



ОБЩЕСТВО С ОГРАНИЧЕННОЙ ОТВЕТСТВЕННОСТЬЮ
"АРХИТЕКТУРНО-ПРОЕКТНОЕ БЮРО"

РЕГИСТРАЦИОННЫЙ НОМЕР В РЕЕСТРЕ ЧЛЕНОВ АСРО "ОПТО" : СРО-0180
ДАТА РЕГИСТРАЦИИ В РЕЕСТРЕ ЧЛЕНОВ: 09.01.2018

Заказчик: Управление по транспорту и дорожному хозяйству
администрации города Тулы

Утвержден

дата _____ № _____

Проект планировки и межевания территории линейного объекта

«Реконструкция автодороги ул. Ложевая, включая
пересечение с автодорогами по ул. Metallургов и
Восточный обход в муниципальном образовании
г. Тула»

Том 3

Проект межевания территории.
Основная утверждаемая часть

2020.00912-СП1-ПМТ1

Общество с ограниченной ответственностью
"АРХИТЕКТУРНО-ПРОЕКТНОЕ БЮРО"

Регистрационный номер в реестре членов АСРО "ОПТО" СРО-0180
Дата регистрации в реестре членов: 09.01.2018

Заказчик: Управление по транспорту и дорожному
хозяйству администрации города Тула

Проект планировки и межевания территории
линейного объекта

«Реконструкция автодороги ул. Ложевая, включая
пересечение с автодорогами по ул. Metallургов и
Восточный обход в муниципальном образовании
г. Тула»

Том 3

Проект межевания территории.
Основная утверждаемая часть

2020.00912-СП1-ПМТ1

Зам. директора

ГАП



А.А. Бессонов

Е.Ю. Фалеева

СОСТАВ ДОКУМЕНТАЦИИ ПО ПЛАНИРОВКЕ ТЕРРИТОРИИ

Номер тома	Обозначение	Наименование	Прим.
1	2020.00912-СП1-ППТ1	Проект планировки территории. Основная утверждаемая часть	
2	2020.00912-СП1-ППТ2	Проект планировки территории. Материалы по обоснованию	
3	2020.00912-СП1-ПМТ1	Проект межевания территории. Основная утверждаемая часть	
4	2020.00912-СП1-ПМТ2	Проект межевания территории. Материалы по обоснованию	

Взам. инв. №		Подп. и дата							
Инв. № подл.									2020.00912-СП1-СП
	Изм.	Кол.уч.	Лист	№ док.	Подп.	Дата			
	Разработал	Трущелева							
Состав проектной документации							Стадия	Лист	Листов
								1	1
							 АРХИТЕКТУРНО-ПРОЕКТНОЕ БЮРО		

Перечень образуемых земельных участков

Проект межевания территории разработан с целью установления границ земельного участка, предназначенного для размещения линейного объекта и размещения зон планируемого переноса контактной сети, в рамках реализации реконструкции автодороги ул. Ложевая, включая пересечение с автодорогами по ул. Metallургов и Восточный обход в муниципальном образовании г. Тула.

Проект межевания разрабатывается в 2 этапа. 1 этап включает в себя установление границ земельного участка, предназначенного для размещения линейного объекта; 2 этап включает в себя установление границ земельного участка, предназначенного для размещения линейного объекта и размещения зон планируемого переноса контактной сети.

1.Этап

1. Изъятие земельных участков

Таблица 1.1

Обозначение участка	Площадь (кв.м.)	Категория земель	Адрес (описание местоположения)	Наименование вида разрешенного использования и код (числовое обозначение) вида разрешенного использования	Условия изъятия/вид вещевое права
:19/зуб (71:30:0302 12:19)	1528,01	Земли населенных пунктов	обл. Тульская, г. Тула, р-н Пролетарский, ул. Ложевая, дом 140	Для эксплуатации временной автозаправочной станции контейнерного типа	Образование земельного участка путем изъятия для государственных или муниципальных нужд/ Общество с ограниченной ответственностью «Газэнергосеть розница», ИНН:6164317329. Собственность, № 71-71/001-71/001/152/2015-848/2 от22.10.2015

Согласовано

Взам. инв. №

Подп. и дата

Инв. № подл.

						2020.00912-СП1-ПМТ1-ПЗ		
Изм.	Кол.уч.	Лист	№док.	Подп.	Дата			
Пояснительная записка						Стадия	Лист	Листов
							1	44
						 АРХИТЕКТУРНО-ПРОЕКТНОЕ БЮРО		

:267/зy4 71:30:03021 2:267	971,86	Земли населенных пунктов	МО город Тула	-	Образование земельного участка путем изъятия для государственных или муниципальных нужд/ Договор аренды – до 11.08.2021 ООО «Парус»
:264/зy5 71:30:03021 5:264	492,24	Земли населенных пунктов	МО город Тула	-	Образование земельного участка путем изъятия для государственных или муниципальных нужд/ Договор аренды – до 11.08.2021 ООО «Парус»
:39/зy7 71:30:03021 2:39	9,01	Земли населенных пунктов	обл. Тульская, г. Тула, р-н Пролетарский, ост. "Трамвайное депо №2", ул. Metallургов	Для размещения и эксплуатации павильона ожидания со встроенной торговой палаткой.	Образование земельного участка путем изъятия для государственных или муниципальных нужд/ Сведения об объекте недвижимости имеют статус «актуальные, ранее учтенные».
:1/зy8 71:30:03021 2:1	8,01	Земли населенных пунктов	обл. Тульская, г. Тула, р-н Пролетарский, ул. Metallургов	Для разм. и экспл. врем. нестач. торг. пав. Купава по пр. хлеба	Образование земельного участка путем изъятия для государственных или муниципальных нужд/ Договор аренды – до 18.08.2022
:265/зy9 71:30:03021 5:265	286,28	Земли населенных пунктов	МО город Тула	-	Образование земельного участка путем изъятия для государственных или муниципальных нужд/ Аренда земельного участка ООО фирма «Пронто» до 11.08.2021г.

Инд. № подл.	Подп. и дата	Взам. инв. №

Изм.	Кол.уч.	Лист	№док.	Подп.	Дата

2020.00912-СП1-ПМТ1-ПЗ

Лист

2

:268/зy10 71:30:03021 2:268	343,29	Земли населенных пунктов	МО город Тула	-	Образование земельного участка путем изъятия для государственных или муниципальных нужд/ Аренда земельного участка ООО фирма «Пронто» до 11.08.2021г.
:21/зy12 71:30:03010 8:21	9,99	Земли населенных пунктов	обл. Тульская, г. Тула, р-н Пролетарский, остановка автобуса "Океан", ул. Ложевая	Для установки и эксплуатации павильона ожидания с торговой палаткой	Образование земельного участка путем изъятия для государственных или муниципальных нужд/ Сведения об объекте недвижимости имеют статус «актуальные, ранее учтенные».
:10477/зy 15 71:30:03011 1:10477	34,25	Земли населенных пунктов	г.Тула, Пролетарский район, по ул.Ложевой	Для временного размещения некапитального объекта (торговый киоск)	Образование земельного участка путем изъятия для государственных или муниципальных нужд/ Договор аренды ООО «Кочеткова» – до 01.18.2022
:10438/зy 17 71:30:03011 1:10438	33,95	Земли населенных пунктов	г.Тула, Пролетарский район, по ул. Ложевой, напротив дома № 133 (остановка «Калинина»)	Для временного размещения некапитального объекта: торговый павильон	Образование земельного участка путем изъятия для государственных или муниципальных нужд/ Договор аренды земельного участка ИП Минакова И.П. от 21.01.2015 №15ПЗ3589 до 12.02.2022
:51/зy19 71:30:03011 1:51	9,63	Земли населенных пунктов	обл. Тульская, г. Тула, р-н Пролетарский, остановка автобусов	Для установки и эксплуатации павильонов ожидания с торговыми палатками (с	Образование земельного участка путем изъятия для государственных или муниципальных нужд/ Договор

Инд. № подл.	Подп. и дата	Взам. инв. №

Изм.	Кол.уч.	Лист	№док.	Подп.	Дата

2020.00912-СП1-ПМТ1-ПЗ

Лист

3

			"Марата", ул. Ложевая	одной встроенной палаткой).	аренды. Срок истечения договора - 29.10.2022.
:50/зп20 71:30:03011 1:50	9,68	Земли населенных пунктов	обл. Тульская, г. Тула, р-н Пролетарский, остановка автобусов "Марата", ул. Ложевая	Для установки и эксплуатации павильонов ожидания с торговыми палатками (с одной встроенной палаткой).	Образование земельного участка путем изъятия для государственных или муниципальных нужд/ Сведения об объекте недвижимости имеют статус «актуальные, ранее учтенные»
:12/зп21 71:30:03010 7:12	6,02	Земли населенных пунктов	обл. Тульская, г. Тула, р-н Пролетарский, на автобусной остановке "Лагуна", ул. Ложевая	Для эксплуатации временной нестационарной торговой палатки, в составе павильона ожидания.	Образование земельного участка путем изъятия для государственных или муниципальных нужд/ Договор аренды №3327 от 22.08.2002г.
:84/зп22 71:30:03010 7:84	35,96	Земли населенных пунктов	обл. Тульская, г. Тула, р-н Пролетарский, в районе магазина "Славянский", ул. Ложевая	Для эксплуатации торгового павильона-магазина из легких металлических конструкций,	Образование земельного участка путем изъятия для государственных или муниципальных нужд/ Договор аренды земельного участка ИП Рубцов Д.В. до 02.02.2022г.
:15/зп23 71:30:03010 7:15	44,01	Земли населенных пунктов	обл. Тульская, г. Тула, р-н Пролетарский, в районе магазина "Славянский", ул. Ложевая	Для временного размещения некапитального объекта павильон-магазин "Кодак"	Образование земельного участка путем изъятия для государственных или муниципальных нужд/ Договор аренды земельного участка ИП Рубцов Д.В. от 20.01.2016 до 20.01.2023г. №16П3762
:36/зп29 71:30:03011 0:36	9,03	Земли населенных пунктов	обл. Тульская, г. Тула, р-н Пролетарский,	Для проведения реконструкции	Образование земельного участка путем изъятия для государственных

Инд. № подл.	Подп. и дата	Взам. инв. №

Изм.	Кол.уч.	Лист	№ док.	Подп.	Дата

2020.00912-СП1-ПМТ1-ПЗ

Лист

4

			перед домом № 123, на пересечении улиц Ложевая-Степанова	существующего остановочного павильона с последующей его эксплуатацией	или муниципальных нужд/ Договор аренды ООО «Магазин 139» – от 14.12.2015 №15ПЗ751 до 27.01.2023
:19/зу30 71:30:03011 0:19	6,23	Земли населенных пунктов	обл. Тульская, г. Тула, р-н Пролетарский, ул. Ложевая	Для временного размещения некапитального объекта: киоск по продаже печатной продукции	Образование земельного участка путем изъятия для государственных или муниципальных нужд/ Договор аренды АО «Роспечать» до 12.01.2023г.
:119/зу31 71:30:03010 7:119	35,29	Земли населенных пунктов	обл. Тульская, г. Тула, р-н Пролетарский, ул. Ложевая, дом 123	Для временного размещения некапитального объекта: торговый павильон с остановочным навесом	Образование земельного участка путем изъятия для государственных или муниципальных нужд/ Сведения об объекте недвижимости имеют статус «актуальные, ранее учтенные».
:90/зу32 71:30:03010 7:90	11,05	Земли населенных пунктов	обл. Тульская, г. Тула, р-н Пролетарский, ост. "Степанова-2", ул. Ложевая	Для размещения и эксплуатации павильона ожидания с торговым павильоном	Образование земельного участка путем изъятия для государственных или муниципальных нужд/ Сведения об объекте недвижимости имеют статус «актуальные, ранее учтенные».

Инд. № подл.	Подп. и дата	Взам. инв. №

Изм.	Кол.уч.	Лист	№док.	Подп.	Дата

2020.00912-СП1-ПМТ1-ПЗ

Лист

5

2. Снятие с учета временных земельных участков, в связи с истечением срока

Таблица 1.2

Обозначение участка	Площадь (кв.м.)	Категория земель	Адрес (описание местоположения)	Наименование вида разрешенного использования и код (числовое обозначение) вида разрешенного использования	Способ образования/вид вещевое права
:2222/зу1 71:30:03021 5:2222	391,07	Земли населенных пунктов	г.Тула, Пролетарский район, по ул.Ложевая	Для строительства троллейбусной линии (1-я очередь)	Снятие с учета временных земельных участков, в связи с истечением срока/ Сведения об объекте недвижимости имеют статус «актуальные, ранее учтенные».
:2223/зу2 71:30:03021 5:2223	40,01	Земли населенных пунктов	г.Тула, Пролетарский район, по ул.Ложевая	Для строительства троллейбусной линии (1-я очередь)	Снятие с учета временных земельных участков, в связи с истечением срока/ Сведения об объекте недвижимости имеют статус «временные». Дата истечения срока действия временного характера – 14.03.2020
:9655/зу3 71:30:03021 2:9655	500,26	Земли населенных пунктов	г.Тула, Пролетарский район, по ул.Ложевая	Для строительства троллейбусной линии (1-я очередь)	Снятие с учета временных земельных участков, в связи с истечением срока/ Сведения об объекте недвижимости имеют статус «временные». Дата истечения срока действия

Инд. № подл.	Подп. и дата	Взам. инв. №

Изм.	Кол.уч.	Лист	№док.	Подп.	Дата

2020.00912-СП1-ПМТ1-ПЗ

Лист

6

					временного характера – 14.03.2020
:10478/зу 13 71:30:03011 1:10478	617,4	Земли населенных пунктов	г.Тула, Пролетарский район, по ул.Ложевая	Для строительства троллейбусной линии (1-я очередь)	Снятие с учета временных земельных участков, в связи с истечением срока/ Сведения об объекте недвижимости имеют статус «временные». Дата истечения срока действия временного характера – 14.03.2020
:10479/зу 16 71:30:03011 1:10479	821,54	Земли населенных пунктов	г.Тула, Пролетарский район, по ул.Ложевая	Для строительства троллейбусной линии (1-я очередь)	Снятие с учета временных земельных участков, в связи с истечением срока/ Сведения об объекте недвижимости имеют статус «временные». Дата истечения срока действия временного характера – 14.03.2020
:816/зу18 71:30:03010 8:816	1132,97	Земли населенных пунктов	г.Тула, Пролетарский район, по ул.Ложевая	Для строительства троллейбусной линии (1-я очередь)	Снятие с учета временных земельных участков, в связи с истечением срока/ Сведения об объекте недвижимости имеют статус «временные». Дата истечения срока действия временного характера – 14.03.2020
:2695/зу25 71:30:03011 0:2695	796,79	Земли населенных пунктов	г.Тула, Пролетарский район, по ул.Ложевая	Для строительства троллейбусной	Снятие с учета временных земельных участков, в связи с истечением срока/

Взам. инв. №
Подп. и дата
Инв. № подл.

Изм.	Кол.уч.	Лист	№док.	Подп.	Дата

2020.00912-СП1-ПМТ1-ПЗ

Лист

7

				линии (1-я очередь)	Сведения об объекте недвижимости имеют статус «временные». Дата истечения срока действия временного характера – 14.03.2020
:6799/зУ28 71:30:03010 7:6799	1045,36	Земли населенных пунктов	г.Тула, Пролетарский район, по ул.Ложевая	Для строительства троллейбусной линии (1-я очередь)	Снятие с учета временных земельных участков, в связи с истечением срока/ Сведения об объекте недвижимости имеют статус «временные». Дата истечения срока действия временного характера – 14.03.2020

3. Образование земельных участков

Таблица 1.3

Обозначение участка	Площадь (кв.м.)	Категория земель	Адрес (описание местоположения)	Наименование вида разрешенного использования и код (числовое обозначение) вида разрешенного использования	Способ образования/вид вещевое права
:ЗУ1(1)	15 465,99	Земли населенных пунктов	МО город Тула	-	Образование земельного участка из земель, находящихся в государственной собственности/ Государственная собственность до разграничения
:ЗУ1(2)	1 755,01	Земли населенных пунктов	МО город Тула	-	Образование земельного участка из земель, находящихся в

Изм.	Кол.уч.	Лист	№док.	Подп.	Дата

Изм.	Кол.уч.	Лист	№док.	Подп.	Дата

2020.00912-СП1-ПМТ1-ПЗ

Лист

8

					государственной собственности/ Государственная собственность до разграничения
:ЗУ1(3)	45,50	Земли населенных пунктов	МО город Тула	-	Образование земельного участка из земель, находящихся в государственной собственности/ Государственная собственность до разграничения
:ЗУ1(4)	54 078,57	Земли населенных пунктов	МО город Тула	-	Образование земельного участка из земель, находящихся в государственной собственности/ Государственная собственность до разграничения
:ЗУ1(5)	10 134,27	Земли населенных пунктов	МО город Тула	-	Образование земельного участка из земель, находящихся в государственной собственности/ Государственная собственность до разграничения
:112597/чзу 11(1) 71:00:00000 0:112597	84,65 Площадь всего участка - 35 944 кв. м	Земли населенных пунктов	г. Тула, Центральный район, Пролетарский район, на участке от ул. Новомосковская до ул. Ложевая	Для строительства линейного объекта (автомобильная дорога)	Образование земельного участка путем раздела/ Сведения об объекте недвижимости имеют статус «актуальные»
:112597/чзу 11(2) 71:00:00000 0:112597	30,13 Площадь всего участка - 35 944 кв. м	Земли населенных пунктов	г. Тула, Центральный район, Пролетарский район, на участке от ул. Новомосковская до ул. Ложевая	Для строительства линейного объекта (автомобильная дорога)	Образование земельного участка путем раздела/ Сведения об объекте недвижимости имеют статус «актуальные»

Инва. № подл.	Подп. и дата	Взам. инв. №

Изм.	Кол.уч.	Лист	№док.	Подп.	Дата

2020.00912-СП1-ПМТ1-ПЗ

Лист

9

:166/чзу14 (1) 71:30:00000 0:166	182,63 Площадь всего участка - 35 058 кв. м	Земли населенных пунктов	г Тула, р-н Пролетарский, автомобильная дорога по ул Калинина	Автомобильная дорога	Образование земельного участка путем раздела/ Муниципальное образование город Тула. Собственность, №71-71- 01/031/2012-712 от 04.06.2012
:166/чзу14 (2) 71:30:00000 0:166	209,19 Площадь всего участка - 35 058 кв. м	Земли населенных пунктов	г Тула, р-н Пролетарский, автомобильная дорога по ул Калинина	Автомобильная дорога	Образование земельного участка путем раздела/ Муниципальное образование город Тула. Собственность, №71-71- 01/031/2012-712 от 04.06.2012
:2581/чзу24 71:30:03011 0:2581	243,69 Площадь всего участка - 902 кв. м	Земли населенных пунктов	г. Тула, по ул. Ложевой	Для строительства здания административ но-торгового назначения	Образование земельного участка путем раздела/ Сведения об объекте недвижимости имеют статус «актуальные»
:74/чзу26 71:30:03011 0:74	35,90 Площадь всего участка - 455 кв. м	Земли населенных пунктов	обл. Тульская, г. Тула, р-н Пролетарский, ул. Ложевая, дом 125	Здание кафе- кулинаруии	Образование земельного участка путем раздела/ Сведения об объекте недвижимости имеют статус «актуальные, ранее учтенные».
:113/чзу27 71:30:03010 7:113	286,69 Площадь всего участка - 340 кв. м	Земли населенных пунктов	обл. Тульская, г. Тула, р-н Пролетарский, ул. Ложевая, дом 124	Для строительства здания торгового назначения	Образование земельного участка путем раздела/ Сведения об объекте недвижимости имеют статус «актуальные, ранее учтенные».

Взам. инв. №
Подп. и дата
Инв. № подл.

Изм.	Кол.уч.	Лист	№док.	Подп.	Дата

2020.00912-СП1-ПМТ1-ПЗ

Лист

10

3	744447,63	265356,09	Картометрический метод; 0,10	—
4	744436,38	265371,90	Картометрический метод; 0,10	—
5	744431,84	265376,25	Картометрический метод; 0,10	—
6	744410,87	265403,49	Картометрический метод; 0,10	—
7	744412,35	265400,21	Картометрический метод; 0,10	—
8	744413,16	265397,41	Картометрический метод; 0,10	—
9	744412,99	265393,54	Картометрический метод; 0,10	—
10	744412,46	265386,34	Картометрический метод; 0,10	—
11	744412,21	265380,23	Картометрический метод; 0,10	—
12	744411,29	265370,23	Картометрический метод; 0,10	—
13	744410,77	265364,63	Картометрический метод; 0,10	—
14	744410,77	265364,63	Картометрический метод; 0,10	—
15	744410,51	265360,35	Картометрический метод; 0,10	—
16	744410,58	265359,86	Картометрический метод; 0,10	—
17	744410,58	265359,86	Картометрический метод; 0,10	—
18	744411,06	265356,38	Картометрический метод; 0,10	—
19	744412,43	265353,01	Картометрический метод; 0,10	—
20	744414,18	265349,98	Картометрический метод; 0,10	—
21	744416,55	265347,44	Картометрический метод; 0,10	—
22	744420,27	265344,52	Картометрический метод; 0,10	—
23	744424,96	265341,99	Картометрический метод; 0,10	—
24	744432,97	265338,71	Картометрический метод; 0,10	—
25	744439,53	265336,30	Картометрический метод; 0,10	—
26	744443,10	265335,28	Картометрический метод; 0,10	—
27	744445,88	265334,72	Картометрический метод; 0,10	—
28	744449,51	265334,29	Картометрический метод; 0,10	—
1	744455,34	265334,04	Картометрический метод; 0,10	—
			Площадь кв.м.:	1528,01
71:30:030212:267/з4				
50	744453,27	265385,69	Картометрический метод; 0,10	—
51	744422,96	265444,90	Картометрический метод; 0,10	—
52	744409,60	265437,77	Картометрический метод; 0,10	—
53	744440,83	265379,08	Картометрический метод; 0,10	—
54	744444,36	265380,95	Картометрический метод; 0,10	—
50	744453,27	265385,69	Картометрический метод; 0,10	—
			Площадь кв.м.:	971,86
46	744460,26	265389,39	Картометрический метод; 0,10	—
47	744429,02	265448,12	Картометрический метод; 0,10	—
48	744422,96	265444,90	Картометрический метод; 0,10	—
49	744453,27	265385,69	Картометрический метод; 0,10	—
46	744460,26	265389,39	Картометрический метод; 0,10	—
			Площадь кв.м.:	492,24
71:30:030212:39/з7				
61	744392,07	265364,17	Картометрический метод; 0,10	—

Взам. инв. №
Подп. и дата
Инв. № подл.

Изм.	Кол.уч.	Лист	№док.	Подп.	Дата
------	---------	------	-------	-------	------

2020.00912-СП1-ПМТ1-ПЗ

Лист

12

62	744392,16	265367,17	Картометрический метод; 0,10	—
63	744389,16	265367,25	Картометрический метод; 0,10	—
64	744389,07	265364,25	Картометрический метод; 0,10	—
61	744392,07	265364,17	Картометрический метод; 0,10	—
			Площадь кв.м.:	9,01
71:30:030212:1/зу8				
55	744392,43	265351,84	Картометрический метод; 0,10	—
56	744392,48	265353,48	Картометрический метод; 0,10	—
57	744392,49	265353,84	Картометрический метод; 0,10	—
58	744388,49	265353,96	Картометрический метод; 0,10	—
59	744388,43	265351,96	Картометрический метод; 0,10	—
60	744391,62	265351,86	Картометрический метод; 0,10	—
55	744392,43	265351,84	Картометрический метод; 0,10	—
			Площадь кв.м.:	8,01
71:30:030215:265/зу9				
38	744476,70	265358,53	Картометрический метод; 0,10	—
39	744460,26	265389,39	Картометрический метод; 0,10	—
40	744453,26	265385,69	Картометрический метод; 0,10	—
41	744469,21	265354,55	Картометрический метод; 0,10	—
38	744476,70	265358,53	Картометрический метод; 0,10	—
			Площадь кв.м.:	286,28
71:30:030212:268/зу10				
42	744469,21	265354,55	Картометрический метод; 0,10	—
43	744453,26	265385,69	Картометрический метод; 0,10	—
44	744444,36	265380,95	Картометрический метод; 0,10	—
45	744460,81	265350,04	Картометрический метод; 0,10	—
42	744469,21	265354,55	Картометрический метод; 0,10	—
			Площадь кв.м.:	343,29
71:30:030108:21/зу12				
65	744522,21	265233,77	Картометрический метод; 0,10	—
66	744520,32	265237,30	Картометрический метод; 0,10	—
67	744518,12	265236,11	Картометрический метод; 0,10	—
68	744520,01	265232,59	Картометрический метод; 0,10	—
65	744522,21	265233,77	Картометрический метод; 0,10	—
			Площадь кв.м.:	9,99
71:30:030111:10477/зу15				
120	744741,09	264894,51	Картометрический метод; 0,10	—
121	744736,91	264902,49	Картометрический метод; 0,10	—
122	744734,67	264901,36	Картометрический метод; 0,10	—
123	744733,94	264899,50	Картометрический метод; 0,10	—
124	744736,89	264893,86	Картометрический метод; 0,10	—
125	744738,87	264893,37	Картометрический метод; 0,10	—
120	744741,09	264894,51	Картометрический метод; 0,10	—
			Площадь кв.м.:	34,25
71:30:030111:10438/зу17				
69	744759,91	264859,28	Картометрический метод; 0,10	—

Взам. инв. №	
Подп. и дата	
Инв. № подл.	

Изм.	Кол.уч.	Лист	№ док.	Подп.	Дата

2020.00912-СП1-ПМТ1-ПЗ

Лист

13

70	744755,70	264867,19	Картометрический метод; 0,10	—
71	744753,40	264865,97	Картометрический метод; 0,10	—
72	744752,83	264863,95	Картометрический метод; 0,10	—
73	744755,57	264858,79	Картометрический метод; 0,10	—
74	744757,80	264858,15	Картометрический метод; 0,10	—
69	744759,91	264859,28	Картометрический метод; 0,10	—
			Площадь кв.м.:	33,95
71:30:030111:51/зп19				
936	744946,69	264511,83	Картометрический метод; 0,10	—
937	744944,65	264515,66	Картометрический метод; 0,10	—
938	744943,22	264514,97	Картометрический метод; 0,10	—
939	744942,68	264514,68	Картометрический метод; 0,10	—
940	744944,75	264510,79	Картометрический метод; 0,10	—
936	744946,69	264511,83	Картометрический метод; 0,10	—
			Площадь кв.м.:	9,63
71:30:030111:50/зп20				
928	744950,46	264504,78	Картометрический метод; 0,10	—
929	744948,39	264508,66	Картометрический метод; 0,10	—
930	744946,45	264507,63	Картометрический метод; 0,10	—
931	744948,52	264503,74	Картометрический метод; 0,10	—
928	744950,46	264504,78	Картометрический метод; 0,10	—
			Площадь кв.м.:	9,68
71:30:030107:12/зп21				
75	744936,39	264436,36	Картометрический метод; 0,10	—
76	744935,47	264438,14	Картометрический метод; 0,10	—
77	744932,81	264436,77	Картометрический метод; 0,10	—
78	744933,72	264434,98	Картометрический метод; 0,10	—
75	744936,39	264436,36	Картометрический метод; 0,10	—
			Площадь кв.м.:	6,02
71:30:030107:84/зп22				
79	744943,60	264423,84	Картометрический метод; 0,10	—
80	744942,12	264428,92	Картометрический метод; 0,10	—
81	744941,64	264428,78	Картометрический метод; 0,10	—
82	744941,37	264429,74	Картометрический метод; 0,10	—
83	744940,91	264429,60	Картометрический метод; 0,10	—
84	744938,73	264432,47	Картометрический метод; 0,10	—
85	744936,07	264430,45	Картометрический метод; 0,10	—
86	744938,06	264427,82	Картометрический метод; 0,10	—
87	744939,57	264422,67	Картометрический метод; 0,10	—
79	744943,60	264423,84	Картометрический метод; 0,10	—
			Площадь кв.м.:	35,96
71:30:030107:15/зп23				
88	744950,00	264411,96	Картометрический метод; 0,10	—
89	744944,99	264421,75	Картометрический метод; 0,10	—
90	744941,43	264419,93	Картометрический метод; 0,10	—

Взам. инв. №
Подп. и дата
Инв. № подл.

Изм.	Кол.уч.	Лист	№ док.	Подп.	Дата

2020.00912-СП1-ПМТ1-ПЗ

Лист

14

71:30:030215:267/чзу1

177	744544,13	265264,23	Картометрический метод; 0,10	—
178	744541,14	265276,21	Картометрический метод; 0,10	—
179	744513,09	265329,69	Картометрический метод; 0,10	—
180	744498,88	265354,90	Картометрический метод; 0,10	—
181	744490,44	265368,10	Картометрический метод; 0,10	—
182	744482,04	265381,85	Картометрический метод; 0,10	—
183	744474,96	265394,92	Картометрический метод; 0,10	—
184	744433,31	265473,69	Картометрический метод; 0,10	—
185	744426,44	265488,52	Картометрический метод; 0,10	—
186	744424,29	265494,25	Картометрический метод; 0,10	—
187	744422,91	265493,65	Картометрический метод; 0,10	—
188	744425,05	265487,92	Картометрический метод; 0,10	—
189	744431,96	265473,02	Картометрический метод; 0,10	—
190	744439,04	265459,63	Картометрический метод; 0,10	—
191	744440,11	265457,58	Картометрический метод; 0,10	—
192	744473,64	265394,20	Картометрический метод; 0,10	—
193	744480,75	265381,09	Картометрический метод; 0,10	—
194	744489,16	265367,30	Картометрический метод; 0,10	—
195	744497,57	265354,19	Картометрический метод; 0,10	—
196	744511,80	265328,93	Картометрический метод; 0,10	—
197	744539,73	265275,65	Картометрический метод; 0,10	—
198	744542,77	265263,48	Картометрический метод; 0,10	—
177	744544,13	265264,23	Картометрический метод; 0,10	—
177	744544,13	265264,23	Картометрический метод; 0,10	—
178	744541,14	265276,21	Картометрический метод; 0,10	—
179	744513,09	265329,69	Картометрический метод; 0,10	—
180	744498,88	265354,90	Картометрический метод; 0,10	—
181	744490,44	265368,10	Картометрический метод; 0,10	—
182	744482,04	265381,85	Картометрический метод; 0,10	—
183	744474,96	265394,92	Картометрический метод; 0,10	—
184	744433,31	265473,69	Картометрический метод; 0,10	—
185	744426,44	265488,52	Картометрический метод; 0,10	—
186	744424,29	265494,25	Картометрический метод; 0,10	—
187	744422,91	265493,65	Картометрический метод; 0,10	—
188	744425,05	265487,92	Картометрический метод; 0,10	—
189	744431,96	265473,02	Картометрический метод; 0,10	—
190	744439,04	265459,63	Картометрический метод; 0,10	—
191	744440,11	265457,58	Картометрический метод; 0,10	—
192	744473,64	265394,20	Картометрический метод; 0,10	—
193	744480,75	265381,09	Картометрический метод; 0,10	—
194	744489,16	265367,30	Картометрический метод; 0,10	—
195	744497,57	265354,19	Картометрический метод; 0,10	—
196	744511,80	265328,93	Картометрический метод; 0,10	—

Взам. инв. №

Подп. и дата

Инв. № подл.

Изм.	Кол.уч.	Лист	№док.	Подп.	Дата

2020.00912-СП1-ПМТ1-ПЗ

Лист

16

197	744539,73	265275,65	Картометрический метод; 0,10	—
198	744542,77	265263,48	Картометрический метод; 0,10	—
177	744544,13	265264,23	Картометрический метод; 0,10	—
			Площадь кв.м.:	391,07
71:30:030215:2223/чзу2				
171	744440,11	265457,58	Картометрический метод; 0,10	—
172	744439,04	265459,63	Картометрический метод; 0,10	—
173	744418,36	265467,20	Картометрический метод; 0,10	—
174	744414,54	265467,41	Картометрический метод; 0,10	—
175	744414,89	265465,89	Картометрический метод; 0,10	—
176	744418,04	265465,72	Картометрический метод; 0,10	—
171	744440,11	265457,58	Картометрический метод; 0,10	—
			Площадь кв.м.:	40,01
71:30:030212:9655/чзу3				
126	744516,70	265248,66	Картометрический метод; 0,10	—
127	744482,65	265307,75	Картометрический метод; 0,10	—
128	744476,65	265316,14	Картометрический метод; 0,10	—
129	744475,13	265317,62	Картометрический метод; 0,10	—
130	744462,57	265325,66	Картометрический метод; 0,10	—
131	744411,94	265335,68	Картометрический метод; 0,10	—
132	744396,52	265339,29	Картометрический метод; 0,10	—
133	744386,99	265339,56	Картометрический метод; 0,10	—
134	744387,29	265340,40	Картометрический метод; 0,10	—
135	744394,38	265353,27	Картометрический метод; 0,10	—
136	744410,58	265359,86	Картометрический метод; 0,10	—
137	744410,58	265359,86	Картометрический метод; 0,10	—
138	744410,51	265360,35	Картометрический метод; 0,10	—
139	744410,64	265362,49	Картометрический метод; 0,10	—
140	744410,77	265364,63	Картометрический метод; 0,10	—
141	744410,77	265364,63	Картометрический метод; 0,10	—
142	744403,78	265423,41	Картометрический метод; 0,10	—
143	744404,11	265445,31	Картометрический метод; 0,10	—
144	744404,81	265459,56	Картометрический метод; 0,10	—
145	744406,36	265462,80	Картометрический метод; 0,10	—
146	744408,90	265464,67	Картометрический метод; 0,10	—
147	744413,45	265465,98	Картометрический метод; 0,10	—
148	744414,89	265465,89	Картометрический метод; 0,10	—
149	744414,54	265467,41	Картометрический метод; 0,10	—
150	744413,28	265467,50	Картометрический метод; 0,10	—
151	744408,22	265466,03	Картометрический метод; 0,10	—
152	744405,16	265463,76	Картометрический метод; 0,10	—
153	744403,33	265459,96	Картометрический метод; 0,10	—
154	744402,61	265445,36	Картометрический метод; 0,10	—
155	744402,27	265423,30	Картометрический метод; 0,10	—

Инд. № подл.	Подп. и дата	Взам. инв. №

Изм.	Кол.уч.	Лист	№док.	Подп.	Дата

2020.00912-СП1-ПМТ1-ПЗ

Лист

17

156	744409,30	265364,52	Картометрический метод; 0,10	—
157	744409,06	265360,95	Картометрический метод; 0,10	—
158	744393,20	265354,83	Картометрический метод; 0,10	—
159	744392,48	265353,48	Картометрический метод; 0,10	—
160	744392,43	265351,84	Картометрический метод; 0,10	—
161	744391,62	265351,86	Картометрический метод; 0,10	—
162	744385,50	265340,40	Картометрический метод; 0,10	—
163	744385,40	265338,16	Картометрический метод; 0,10	—
164	744396,32	265337,81	Картометрический метод; 0,10	—
165	744411,58	265334,24	Картометрический метод; 0,10	—
166	744462,43	265323,70	Картометрический метод; 0,10	—
167	744473,42	265316,70	Картометрический метод; 0,10	—
168	744475,42	265315,26	Картометрический метод; 0,10	—
169	744481,39	265306,91	Картометрический метод; 0,10	—
170	744515,44	265247,86	Картометрический метод; 0,10	—
126	744516,70	265248,66	Картометрический метод; 0,10	—
126	744516,70	265248,66	Картометрический метод; 0,10	—
127	744482,65	265307,75	Картометрический метод; 0,10	—
128	744476,65	265316,14	Картометрический метод; 0,10	—
129	744475,13	265317,62	Картометрический метод; 0,10	—
130	744462,57	265325,66	Картометрический метод; 0,10	—
131	744411,94	265335,68	Картометрический метод; 0,10	—
132	744396,52	265339,29	Картометрический метод; 0,10	—
133	744386,99	265339,56	Картометрический метод; 0,10	—
134	744387,29	265340,40	Картометрический метод; 0,10	—
135	744394,38	265353,27	Картометрический метод; 0,10	—
136	744410,58	265359,86	Картометрический метод; 0,10	—
137	744410,58	265359,86	Картометрический метод; 0,10	—
138	744410,51	265360,35	Картометрический метод; 0,10	—
139	744410,64	265362,49	Картометрический метод; 0,10	—
140	744410,77	265364,63	Картометрический метод; 0,10	—
141	744410,77	265364,63	Картометрический метод; 0,10	—
142	744403,78	265423,41	Картометрический метод; 0,10	—
143	744404,11	265445,31	Картометрический метод; 0,10	—
144	744404,81	265459,56	Картометрический метод; 0,10	—
145	744406,36	265462,80	Картометрический метод; 0,10	—
146	744408,90	265464,67	Картометрический метод; 0,10	—
147	744413,45	265465,98	Картометрический метод; 0,10	—
148	744414,89	265465,89	Картометрический метод; 0,10	—
149	744414,54	265467,41	Картометрический метод; 0,10	—
150	744413,28	265467,50	Картометрический метод; 0,10	—
151	744408,22	265466,03	Картометрический метод; 0,10	—
152	744405,16	265463,76	Картометрический метод; 0,10	—
153	744403,33	265459,96	Картометрический метод; 0,10	—

Взам. инв. №
Подп. и дата
Инв. № подл.

Изм.	Колуч.	Лист	№док.	Подп.	Дата

2020.00912-СП1-ПМТ1-ПЗ

Лист

18

154	744402,61	265445,36	Картометрический метод; 0,10	—
155	744402,27	265423,30	Картометрический метод; 0,10	—
156	744409,30	265364,52	Картометрический метод; 0,10	—
157	744409,06	265360,95	Картометрический метод; 0,10	—
158	744393,20	265354,83	Картометрический метод; 0,10	—
159	744392,48	265353,48	Картометрический метод; 0,10	—
160	744392,43	265351,84	Картометрический метод; 0,10	—
161	744391,62	265351,86	Картометрический метод; 0,10	—
162	744385,50	265340,40	Картометрический метод; 0,10	—
163	744385,40	265338,16	Картометрический метод; 0,10	—
164	744396,32	265337,81	Картометрический метод; 0,10	—
165	744411,58	265334,24	Картометрический метод; 0,10	—
166	744462,43	265323,70	Картометрический метод; 0,10	—
167	744473,42	265316,70	Картометрический метод; 0,10	—
168	744475,42	265315,26	Картометрический метод; 0,10	—
169	744481,39	265306,91	Картометрический метод; 0,10	—
170	744515,44	265247,86	Картометрический метод; 0,10	—
126	744516,70	265248,66	Картометрический метод; 0,10	—
126	744516,70	265248,66	Картометрический метод; 0,10	—
127	744482,65	265307,75	Картометрический метод; 0,10	—
128	744476,65	265316,14	Картометрический метод; 0,10	—
129	744475,13	265317,62	Картометрический метод; 0,10	—
130	744462,57	265325,66	Картометрический метод; 0,10	—
131	744411,94	265335,68	Картометрический метод; 0,10	—
132	744396,52	265339,29	Картометрический метод; 0,10	—
133	744386,99	265339,56	Картометрический метод; 0,10	—
134	744387,29	265340,40	Картометрический метод; 0,10	—
135	744394,38	265353,27	Картометрический метод; 0,10	—
136	744410,58	265359,86	Картометрический метод; 0,10	—
137	744410,58	265359,86	Картометрический метод; 0,10	—
138	744410,51	265360,35	Картометрический метод; 0,10	—
139	744410,64	265362,49	Картометрический метод; 0,10	—
140	744410,77	265364,63	Картометрический метод; 0,10	—
141	744410,77	265364,63	Картометрический метод; 0,10	—
142	744403,78	265423,41	Картометрический метод; 0,10	—
143	744404,11	265445,31	Картометрический метод; 0,10	—
144	744404,81	265459,56	Картометрический метод; 0,10	—
145	744406,36	265462,80	Картометрический метод; 0,10	—
146	744408,90	265464,67	Картометрический метод; 0,10	—
147	744413,45	265465,98	Картометрический метод; 0,10	—
148	744414,89	265465,89	Картометрический метод; 0,10	—
149	744414,54	265467,41	Картометрический метод; 0,10	—
150	744413,28	265467,50	Картометрический метод; 0,10	—
151	744408,22	265466,03	Картометрический метод; 0,10	—

Взам. инв. №
Подп. и дата
Инв. № подл.

Изм.	Колуч.	Лист	№док.	Подп.	Дата

2020.00912-СП1-ПМТ1-ПЗ

Лист

19

152	744405,16	265463,76	Картометрический метод; 0,10	—
153	744403,33	265459,96	Картометрический метод; 0,10	—
154	744402,61	265445,36	Картометрический метод; 0,10	—
155	744402,27	265423,30	Картометрический метод; 0,10	—
156	744409,30	265364,52	Картометрический метод; 0,10	—
157	744409,06	265360,95	Картометрический метод; 0,10	—
158	744393,20	265354,83	Картометрический метод; 0,10	—
159	744392,48	265353,48	Картометрический метод; 0,10	—
160	744392,43	265351,84	Картометрический метод; 0,10	—
161	744391,62	265351,86	Картометрический метод; 0,10	—
162	744385,50	265340,40	Картометрический метод; 0,10	—
163	744385,40	265338,16	Картометрический метод; 0,10	—
164	744396,32	265337,81	Картометрический метод; 0,10	—
165	744411,58	265334,24	Картометрический метод; 0,10	—
166	744462,43	265323,70	Картометрический метод; 0,10	—
167	744473,42	265316,70	Картометрический метод; 0,10	—
168	744475,42	265315,26	Картометрический метод; 0,10	—
169	744481,39	265306,91	Картометрический метод; 0,10	—
170	744515,44	265247,86	Картометрический метод; 0,10	—
126	744516,70	265248,66	Картометрический метод; 0,10	—
			Площадь кв.м.:	500,26
71:30:030111:10478/чз13				
199	744735,99	264902,03	Картометрический метод; 0,10	—
200	744729,03	264915,47	Картометрический метод; 0,10	—
201	744718,69	264927,99	Картометрический метод; 0,10	—
202	744700,89	264963,98	Картометрический метод; 0,10	—
203	744695,73	264973,24	Картометрический метод; 0,10	—
204	744684,35	264994,53	Картометрический метод; 0,10	—
205	744642,37	265074,99	Картометрический метод; 0,10	—
206	744643,35	265077,06	Картометрический метод; 0,10	—
207	744643,31	265078,27	Картометрический метод; 0,10	—
208	744617,48	265126,77	Картометрический метод; 0,10	—
209	744614,14	265128,62	Картометрический метод; 0,10	—
210	744610,05	265136,15	Картометрический метод; 0,10	—
211	744608,60	265140,57	Картометрический метод; 0,10	—
212	744601,91	265151,84	Картометрический метод; 0,10	—
213	744597,56	265164,82	Картометрический метод; 0,10	—
214	744583,76	265191,52	Картометрический метод; 0,10	—
215	744575,59	265203,30	Картометрический метод; 0,10	—
216	744569,81	265215,00	Картометрический метод; 0,10	—
217	744556,74	265238,82	Картометрический метод; 0,10	—
218	744544,35	265263,31	Картометрический метод; 0,10	—
219	744544,13	265264,23	Картометрический метод; 0,10	—
220	744542,77	265263,48	Картометрический метод; 0,10	—

Взам. инв. №
Подп. и дата
Инв. № подл.

Изм.	Кол.уч.	Лист	№док.	Подп.	Дата

2020.00912-СП1-ПМТ1-ПЗ

Лист

20

221	744542,95	265262,80	Картометрический метод; 0,10	—
222	744555,42	265238,10	Картометрический метод; 0,10	—
223	744568,52	265214,25	Картометрический метод; 0,10	—
224	744574,30	265202,54	Картометрический метод; 0,10	—
225	744582,58	265190,55	Картометрический метод; 0,10	—
226	744596,08	265164,50	Картометрический метод; 0,10	—
227	744600,54	265151,24	Картометрический метод; 0,10	—
228	744607,30	265139,77	Картометрический метод; 0,10	—
229	744608,67	265135,56	Картометрический метод; 0,10	—
230	744613,05	265127,47	Картометрический метод; 0,10	—
231	744616,37	265125,78	Картометрический метод; 0,10	—
232	744641,90	265077,67	Картометрический метод; 0,10	—
233	744640,69	265074,95	Картометрический метод; 0,10	—
234	744683,02	264993,82	Картометрический метод; 0,10	—
235	744694,41	264972,49	Картометрический метод; 0,10	—
236	744699,51	264963,38	Картометрический метод; 0,10	—
237	744717,42	264927,16	Картометрический метод; 0,10	—
238	744727,70	264914,80	Картометрический метод; 0,10	—
239	744734,67	264901,36	Картометрический метод; 0,10	—
199	744735,99	264902,03	Картометрический метод; 0,10	—
			Площадь кв.м.:	617,4
71:30:030111:10479/чз16				
485	744992,21	264406,42	Картометрический метод; 0,10	—
486	744956,24	264476,13	Картометрический метод; 0,10	—
487	744952,28	264490,15	Картометрический метод; 0,10	—
488	744932,89	264527,67	Картометрический метод; 0,10	—
489	744923,89	264537,66	Картометрический метод; 0,10	—
490	744903,34	264577,22	Картометрический метод; 0,10	—
491	744891,00	264599,28	Картометрический метод; 0,10	—
492	744805,50	264762,63	Картометрический метод; 0,10	—
493	744763,45	264842,88	Картометрический метод; 0,10	—
494	744751,64	264865,73	Картометрический метод; 0,10	—
495	744747,28	264880,19	Картометрический метод; 0,10	—
496	744740,14	264894,02	Картометрический метод; 0,10	—
497	744738,87	264893,37	Картометрический метод; 0,10	—
498	744738,81	264893,38	Картометрический метод; 0,10	—
499	744745,78	264879,96	Картометрический метод; 0,10	—
500	744750,23	264865,18	Картометрический метод; 0,10	—
501	744762,12	264842,20	Картометрический метод; 0,10	—
502	744804,16	264761,95	Картометрический метод; 0,10	—
503	744889,69	264598,56	Картометрический метод; 0,10	—
504	744902,01	264576,55	Картометрический метод; 0,10	—
505	744922,65	264536,82	Картометрический метод; 0,10	—
506	744931,64	264526,84	Картометрический метод; 0,10	—

Взам. инв. №
Подп. и дата
Инв. № подл.

Изм.	Кол.уч.	Лист	№док.	Подп.	Дата

2020.00912-СП1-ПМТ1-ПЗ

Лист

21

507	744950,76	264489,96	Картометрический метод; 0,10	—
508	744954,84	264475,57	Картометрический метод; 0,10	—
509	744990,85	264405,78	Картометрический метод; 0,10	—
485	744992,21	264406,42	Картометрический метод; 0,10	—
			Площадь кв.м.:	821,54
71:30:030108:816/чз18				
240	744865,21	264579,86	Картометрический метод; 0,10	—
241	744858,58	264592,00	Картометрический метод; 0,10	—
242	744800,63	264704,24	Картометрический метод; 0,10	—
243	744730,36	264840,45	Картометрический метод; 0,10	—
244	744720,63	264851,49	Картометрический метод; 0,10	—
245	744701,28	264888,37	Картометрический метод; 0,10	—
246	744698,09	264902,67	Картометрический метод; 0,10	—
247	744684,20	264929,49	Картометрический метод; 0,10	—
248	744681,22	264934,41	Картометрический метод; 0,10	—
249	744670,44	264955,06	Картометрический метод; 0,10	—
250	744631,50	265030,66	Картометрический метод; 0,10	—
251	744596,78	265096,88	Картометрический метод; 0,10	—
252	744589,20	265112,36	Картометрический метод; 0,10	—
253	744578,70	265132,12	Картометрический метод; 0,10	—
254	744570,25	265143,03	Картометрический метод; 0,10	—
255	744556,51	265175,33	Картометрический метод; 0,10	—
256	744534,43	265215,26	Картометрический метод; 0,10	—
257	744523,48	265236,91	Картометрический метод; 0,10	—
258	744516,70	265248,66	Картометрический метод; 0,10	—
259	744515,44	265247,86	Картометрический метод; 0,10	—
260	744522,16	265236,19	Картометрический метод; 0,10	—
261	744533,10	265214,54	Картометрический метод; 0,10	—
262	744555,16	265174,69	Картометрический метод; 0,10	—
263	744569,16	265141,96	Картометрический метод; 0,10	—
264	744577,44	265131,32	Картометрический метод; 0,10	—
265	744587,86	265111,69	Картометрический метод; 0,10	—
266	744595,46	265096,16	Картометрический метод; 0,10	—
267	744630,16	265029,94	Картометрический метод; 0,10	—
268	744669,11	264954,39	Картометрический метод; 0,10	—
269	744679,94	264933,62	Картометрический метод; 0,10	—
270	744682,89	264928,77	Картометрический метод; 0,10	—
271	744696,67	264902,15	Картометрический метод; 0,10	—
272	744699,81	264888,05	Картометрический метод; 0,10	—
273	744719,26	264850,85	Картометрический метод; 0,10	—
274	744729,11	264839,57	Картометрический метод; 0,10	—
275	744799,29	264703,57	Картометрический метод; 0,10	—
276	744857,24	264591,32	Картометрический метод; 0,10	—
277	744863,86	264579,18	Картометрический метод; 0,10	—

Взам. инв. №
Подп. и дата
Инв. № подл.

Изм.	Кол.уч.	Лист	№док.	Подп.	Дата

2020.00912-СП1-ПМТ1-ПЗ

Лист

22

240	744865,21	264579,86	Картометрический метод; 0,10	—
			Площадь кв.м.:	1132,97
71:30:030110:2695/чзу25				
510	745232,62	263950,94	Картометрический метод; 0,10	—
511	745223,91	263966,94	Картометрический метод; 0,10	—
512	745198,69	264014,45	Картометрический метод; 0,10	—
513	745148,91	264112,17	Картометрический метод; 0,10	—
514	745151,18	264116,38	Картометрический метод; 0,10	—
515	745151,02	264117,78	Картометрический метод; 0,10	—
516	745142,93	264131,77	Картометрический метод; 0,10	—
517	745141,28	264132,53	Картометрический метод; 0,10	—
518	745137,47	264132,30	Картометрический метод; 0,10	—
519	745133,41	264138,15	Картометрический метод; 0,10	—
520	745129,96	264146,01	Картометрический метод; 0,10	—
521	745120,90	264164,81	Картометрический метод; 0,10	—
522	745118,05	264167,54	Картометрический метод; 0,10	—
523	745100,50	264200,61	Картометрический метод; 0,10	—
524	745100,42	264202,01	Картометрический метод; 0,10	—
525	745098,59	264211,79	Картометрический метод; 0,10	—
526	745096,44	264214,87	Картометрический метод; 0,10	—
527	745095,67	264216,27	Картометрический метод; 0,10	—
528	745082,78	264240,13	Картометрический метод; 0,10	—
529	745067,25	264263,67	Картометрический метод; 0,10	—
530	745052,64	264291,65	Картометрический метод; 0,10	—
531	745004,58	264382,45	Картометрический метод; 0,10	—
532	744992,21	264406,42	Картометрический метод; 0,10	—
533	744990,85	264405,78	Картометрический метод; 0,10	—
534	745003,25	264381,77	Картометрический метод; 0,10	—
535	745051,31	264290,93	Картометрический метод; 0,10	—
536	745065,96	264262,92	Картометрический метод; 0,10	—
537	745081,42	264239,49	Картометрический метод; 0,10	—
538	745095,18	264214,08	Картометрический метод; 0,10	—
539	745097,08	264211,55	Картометрический метод; 0,10	—
540	745098,95	264201,74	Картометрический метод; 0,10	—
541	745099,01	264200,22	Картометрический метод; 0,10	—
542	745116,85	264166,62	Картометрический метод; 0,10	—
543	745119,52	264164,17	Картометрический метод; 0,10	—
544	745128,61	264145,38	Картометрический метод; 0,10	—
545	745132,10	264137,40	Картометрический метод; 0,10	—
546	745136,73	264130,74	Картометрический метод; 0,10	—
547	745141,20	264131,05	Картометрический метод; 0,10	—
548	745141,86	264130,73	Картометрический метод; 0,10	—
549	745149,71	264116,94	Картометрический метод; 0,10	—
550	745149,66	264116,46	Картометрический метод; 0,10	—

Взам. инв. №
Подп. и дата
Инв. № подл.

Изм.	Колуч.	Лист	№док.	Подп.	Дата

2020.00912-СП1-ПМТ1-ПЗ

Лист

23

551	745146,93	264111,90	Картометрический метод; 0,10	—
552	745197,37	264013,73	Картометрический метод; 0,10	—
553	745222,72	263966,30	Картометрический метод; 0,10	—
554	745231,29	263950,23	Картометрический метод; 0,10	—
510	745232,62	263950,94	Картометрический метод; 0,10	—
510	745232,62	263950,94	Картометрический метод; 0,10	—
511	745223,91	263966,94	Картометрический метод; 0,10	—
512	745198,69	264014,45	Картометрический метод; 0,10	—
513	745148,91	264112,17	Картометрический метод; 0,10	—
514	745151,18	264116,38	Картометрический метод; 0,10	—
515	745151,02	264117,78	Картометрический метод; 0,10	—
516	745142,93	264131,77	Картометрический метод; 0,10	—
517	745141,28	264132,53	Картометрический метод; 0,10	—
518	745137,47	264132,30	Картометрический метод; 0,10	—
519	745133,41	264138,15	Картометрический метод; 0,10	—
520	745129,96	264146,01	Картометрический метод; 0,10	—
521	745120,90	264164,81	Картометрический метод; 0,10	—
522	745118,05	264167,54	Картометрический метод; 0,10	—
523	745100,50	264200,61	Картометрический метод; 0,10	—
524	745100,42	264202,01	Картометрический метод; 0,10	—
525	745098,59	264211,79	Картометрический метод; 0,10	—
526	745096,44	264214,87	Картометрический метод; 0,10	—
527	745095,67	264216,27	Картометрический метод; 0,10	—
528	745082,78	264240,13	Картометрический метод; 0,10	—
529	745067,25	264263,67	Картометрический метод; 0,10	—
530	745052,64	264291,65	Картометрический метод; 0,10	—
531	745004,58	264382,45	Картометрический метод; 0,10	—
532	744992,21	264406,42	Картометрический метод; 0,10	—
533	744990,85	264405,78	Картометрический метод; 0,10	—
534	745003,25	264381,77	Картометрический метод; 0,10	—
535	745051,31	264290,93	Картометрический метод; 0,10	—
536	745065,96	264262,92	Картометрический метод; 0,10	—
537	745081,42	264239,49	Картометрический метод; 0,10	—
538	745095,18	264214,08	Картометрический метод; 0,10	—
539	745097,08	264211,55	Картометрический метод; 0,10	—
540	745098,95	264201,74	Картометрический метод; 0,10	—
541	745099,01	264200,22	Картометрический метод; 0,10	—
542	745116,85	264166,62	Картометрический метод; 0,10	—
543	745119,52	264164,17	Картометрический метод; 0,10	—
544	745128,61	264145,38	Картометрический метод; 0,10	—
545	745132,10	264137,40	Картометрический метод; 0,10	—
546	745136,73	264130,74	Картометрический метод; 0,10	—
547	745141,20	264131,05	Картометрический метод; 0,10	—
548	745141,86	264130,73	Картометрический метод; 0,10	—

Взам. инв. №
Подп. и дата
Инв. № подл.

Изм.	Колуч.	Лист	№док.	Подп.	Дата

2020.00912-СП1-ПМТ1-ПЗ

Лист

24

549	745149,71	264116,94	Картометрический метод; 0,10	—
550	745149,66	264116,46	Картометрический метод; 0,10	—
551	745146,93	264111,90	Картометрический метод; 0,10	—
552	745197,37	264013,73	Картометрический метод; 0,10	—
553	745222,72	263966,30	Картометрический метод; 0,10	—
554	745231,29	263950,23	Картометрический метод; 0,10	—
510	745232,62	263950,94	Картометрический метод; 0,10	—
			Площадь кв.м.:	796,79
71:30:030107:6799/чзу28				
555	745185,91	263967,93	Картометрический метод; 0,10	—
556	745184,63	263975,22	Картометрический метод; 0,10	—
557	745171,29	263999,31	Картометрический метод; 0,10	—
558	745163,67	264005,53	Картометрический метод; 0,10	—
559	745154,04	264031,46	Картометрический метод; 0,10	—
560	745136,79	264065,17	Картометрический метод; 0,10	—
561	745119,41	264097,04	Картометрический метод; 0,10	—
562	745090,40	264151,76	Картометрический метод; 0,10	—
563	745049,48	264229,45	Картометрический метод; 0,10	—
564	744982,08	264356,69	Картометрический метод; 0,10	—
565	744974,60	264371,44	Картометрический метод; 0,10	—
566	744945,54	264427,16	Картометрический метод; 0,10	—
567	744938,07	264437,71	Картометрический метод; 0,10	—
568	744932,01	264450,38	Картометрический метод; 0,10	—
569	744927,95	264454,55	Картометрический метод; 0,10	—
570	744918,97	264471,18	Картометрический метод; 0,10	—
571	744914,85	264485,52	Картометрический метод; 0,10	—
572	744885,11	264543,41	Картометрический метод; 0,10	—
573	744865,21	264579,86	Картометрический метод; 0,10	—
574	744863,86	264579,18	Картометрический метод; 0,10	—
575	744883,79	264542,74	Картометрический метод; 0,10	—
576	744913,45	264484,97	Картометрический метод; 0,10	—
577	744917,53	264470,75	Картометрический метод; 0,10	—
578	744926,70	264453,83	Картометрический метод; 0,10	—
579	744930,60	264449,90	Картометрический метод; 0,10	—
580	744936,73	264436,91	Картометрический метод; 0,10	—
581	744944,31	264426,28	Картометрический метод; 0,10	—
582	744973,27	264370,73	Картометрический метод; 0,10	—
583	744980,77	264355,98	Картометрический метод; 0,10	—
584	745048,16	264228,73	Картометрический метод; 0,10	—
585	745089,07	264151,04	Картометрический метод; 0,10	—
586	745118,10	264096,33	Картометрический метод; 0,10	—
587	745135,47	264064,46	Картометрический метод; 0,10	—
588	745152,70	264031,10	Картометрический метод; 0,10	—
589	745162,48	264004,86	Картометрический метод; 0,10	—

Взам. инв. №
Подп. и дата
Инв. № подл.

Изм.	Кол.уч.	Лист	№ док.	Подп.	Дата

2020.00912-СП1-ПМТ1-ПЗ

Лист

25

590	745170,10	263998,52	Картометрический метод; 0,10	—
591	745183,30	263974,94	Картометрический метод; 0,10	—
592	745184,59	263968,06	Картометрический метод; 0,10	—
593	745183,90	263963,17	Картометрический метод; 0,10	—
594	745182,44	263959,85	Картометрический метод; 0,10	—
595	745176,76	263956,77	Картометрический метод; 0,10	—
596	745177,39	263955,61	Картометрический метод; 0,10	—
597	745183,49	263958,93	Картометрический метод; 0,10	—
598	745185,35	263962,76	Картометрический метод; 0,10	—
555	745185,91	263967,93	Картометрический метод; 0,10	—
Площадь кв.м.:				1045,36

Таблица 3.4

Перечень координат характерных точек земельных участков, в отношении которых планируется изъятие

Система координат – МСК-71.1

№ точки	X, м	Y, м	Метод определения координат и средняя квадратическая погрешность положения характерной точки (M _t), м	Описание закрепления точки
71:30:000000:3У1(1)				
765	745095,67	264216,27	Картометрический метод; 0,10	—
766	745090,91	264225,10	Картометрический метод; 0,10	—
767	745094,25	264226,89	Картометрический метод; 0,10	—
768	745049,33	264312,69	Картометрический метод; 0,10	—
769	745037,02	264334,82	Картометрический метод; 0,10	—
770	745036,57	264335,66	Картометрический метод; 0,10	—
771	745033,22	264333,81	Картометрический метод; 0,10	—
772	745003,27	264390,91	Картометрический метод; 0,10	—
773	745006,55	264392,69	Картометрический метод; 0,10	—
774	745011,34	264395,29	Картометрический метод; 0,10	—
775	744998,41	264420,57	Картометрический метод; 0,10	—
776	744993,64	264418,00	Картометрический метод; 0,10	—
777	744966,81	264469,59	Картометрический метод; 0,10	—
778	744948,94	264503,96	Картометрический метод; 0,10	—
779	744950,46	264504,77	Картометрический метод; 0,10	—
780	744948,40	264508,66	Картометрический метод; 0,10	—
781	744946,90	264507,88	Картометрический метод; 0,10	—
782	744945,25	264511,05	Картометрический метод; 0,10	—
783	744946,69	264511,83	Картометрический метод; 0,10	—
784	744944,75	264510,79	Картометрический метод; 0,10	—

Взам. инв. №
Подп. и дата
Инв. № подл.

Изм.	Кол.уч.	Лист	№ док.	Подп.	Дата

2020.00912-СП1-ПМТ1-ПЗ

Лист

26

785	744942,68	264514,68	Картометрический метод; 0,10	—
786	744943,22	264514,97	Картометрический метод; 0,10	—
787	744943,21	264514,97	Картометрический метод; 0,10	—
788	744943,21	264514,97	Картометрический метод; 0,10	—
789	744942,76	264515,83	Картометрический метод; 0,10	—
790	744942,77	264515,83	Картометрический метод; 0,10	—
791	744942,76	264515,84	Картометрический метод; 0,10	—
792	744943,98	264516,47	Картометрический метод; 0,10	—
793	744939,18	264525,47	Картометрический метод; 0,10	—
794	744938,43	264525,09	Картометрический метод; 0,10	—
795	744938,08	264524,91	Картометрический метод; 0,10	—
796	744938,05	264524,90	Картометрический метод; 0,10	—
797	744917,95	264563,52	Картометрический метод; 0,10	—
798	744906,48	264586,73	Картометрический метод; 0,10	—
799	744909,48	264588,24	Картометрический метод; 0,10	—
800	744901,40	264603,45	Картометрический метод; 0,10	—
801	744895,18	264615,05	Картометрический метод; 0,10	—
802	744882,50	264638,99	Картометрический метод; 0,10	—
803	744880,06	264637,73	Картометрический метод; 0,10	—
804	744821,28	264750,36	Картометрический метод; 0,10	—
805	744821,89	264750,69	Картометрический метод; 0,10	—
806	744775,38	264837,73	Картометрический метод; 0,10	—
807	744775,62	264837,86	Картометрический метод; 0,10	—
808	744718,04	264948,18	Картометрический метод; 0,10	—
809	744715,28	264952,69	Картометрический метод; 0,10	—
810	744703,16	264972,51	Картометрический метод; 0,10	—
811	744703,12	264972,57	Картометрический метод; 0,10	—
812	744689,92	264997,89	Картометрический метод; 0,10	—
813	744660,37	265054,54	Картометрический метод; 0,10	—
814	744653,54	265067,64	Картометрический метод; 0,10	—
815	744653,84	265067,80	Картометрический метод; 0,10	—
816	744612,60	265147,49	Картометрический метод; 0,10	—
817	744612,03	265147,20	Картометрический метод; 0,10	—
818	744610,52	265150,12	Картометрический метод; 0,10	—
819	744606,15	265158,51	Картометрический метод; 0,10	—
820	744574,18	265221,45	Картометрический метод; 0,10	—
821	744567,15	265234,78	Картометрический метод; 0,10	—
822	744559,51	265249,28	Картометрический метод; 0,10	—
823	744575,74	265258,48	Картометрический метод; 0,10	—
824	744562,59	265284,21	Картометрический метод; 0,10	—
825	744556,09	265280,80	Картометрический метод; 0,10	—
826	744546,70	265276,02	Картометрический метод; 0,10	—
827	744527,27	265312,29	Картометрический метод; 0,10	—
828	744526,53	265311,90	Картометрический метод; 0,10	—

Взам. инв. №
Подп. и дата
Инв. № подл.

Изм.	Кол.уч.	Лист	№док.	Подп.	Дата

2020.00912-СП1-ПМТ1-ПЗ

Лист

27

829	744518,64	265326,96	Картометрический метод; 0,10	—
830	744465,76	265426,28	Картометрический метод; 0,10	—
831	744456,27	265444,45	Картометрический метод; 0,10	—
832	744425,26	265507,06	Картометрический метод; 0,10	—
833	744415,64	265548,81	Картометрический метод; 0,10	—
834	744415,71	265561,01	Картометрический метод; 0,10	—
835	744415,98	265580,06	Картометрический метод; 0,10	—
836	744416,10	265590,25	Картометрический метод; 0,10	—
837	744395,58	265590,95	Картометрический метод; 0,10	—
838	744392,84	265514,36	Картометрический метод; 0,10	—
839	744387,88	265401,00	Картометрический метод; 0,10	—
840	744389,32	265401,53	Картометрический метод; 0,10	—
841	744388,89	265388,04	Картометрический метод; 0,10	—
842	744388,78	265386,53	Картометрический метод; 0,10	—
843	744387,55	265368,12	Картометрический метод; 0,10	—
844	744387,43	265366,27	Картометрический метод; 0,10	—
845	744386,11	265361,43	Картометрический метод; 0,10	—
846	744384,59	265330,47	Картометрический метод; 0,10	—
847	744411,55	265334,24	Картометрический метод; 0,10	—
848	744411,58	265334,24	Картометрический метод; 0,10	—
849	744396,32	265337,81	Картометрический метод; 0,10	—
850	744385,40	265338,16	Картометрический метод; 0,10	—
851	744385,50	265340,40	Картометрический метод; 0,10	—
852	744391,62	265351,86	Картометрический метод; 0,10	—
853	744388,43	265351,96	Картометрический метод; 0,10	—
854	744388,49	265353,96	Картометрический метод; 0,10	—
855	744392,49	265353,84	Картометрический метод; 0,10	—
856	744392,48	265353,48	Картометрический метод; 0,10	—
857	744393,20	265354,83	Картометрический метод; 0,10	—
858	744409,06	265360,95	Картометрический метод; 0,10	—
859	744409,30	265364,52	Картометрический метод; 0,10	—
860	744402,27	265423,30	Картометрический метод; 0,10	—
861	744402,61	265445,36	Картометрический метод; 0,10	—
862	744403,33	265459,96	Картометрический метод; 0,10	—
863	744405,16	265463,76	Картометрический метод; 0,10	—
864	744408,22	265466,03	Картометрический метод; 0,10	—
865	744413,28	265467,50	Картометрический метод; 0,10	—
866	744414,54	265467,41	Картометрический метод; 0,10	—
867	744418,36	265467,20	Картометрический метод; 0,10	—
868	744439,04	265459,63	Картометрический метод; 0,10	—
869	744431,96	265473,02	Картометрический метод; 0,10	—
870	744425,05	265487,92	Картометрический метод; 0,10	—
871	744422,91	265493,65	Картометрический метод; 0,10	—
872	744424,29	265494,25	Картометрический метод; 0,10	—

Взам. инв. №
Подп. и дата
Инв. № подл.

Изм.	Кол.уч.	Лист	№док.	Подп.	Дата

2020.00912-СП1-ПМТ1-ПЗ

Лист

28

873	744426,44	265488,52	Картометрический метод; 0,10	—
874	744433,31	265473,69	Картометрический метод; 0,10	—
875	744474,96	265394,92	Картометрический метод; 0,10	—
876	744482,04	265381,85	Картометрический метод; 0,10	—
877	744490,44	265368,10	Картометрический метод; 0,10	—
878	744498,88	265354,90	Картометрический метод; 0,10	—
879	744513,09	265329,69	Картометрический метод; 0,10	—
880	744541,14	265276,21	Картометрический метод; 0,10	—
881	744544,13	265264,23	Картометрический метод; 0,10	—
882	744544,35	265263,31	Картометрический метод; 0,10	—
883	744556,74	265238,82	Картометрический метод; 0,10	—
884	744569,81	265215,00	Картометрический метод; 0,10	—
885	744575,59	265203,30	Картометрический метод; 0,10	—
886	744583,76	265191,52	Картометрический метод; 0,10	—
887	744597,56	265164,82	Картометрический метод; 0,10	—
888	744601,91	265151,84	Картометрический метод; 0,10	—
889	744608,60	265140,57	Картометрический метод; 0,10	—
890	744610,05	265136,15	Картометрический метод; 0,10	—
891	744614,14	265128,62	Картометрический метод; 0,10	—
892	744617,48	265126,77	Картометрический метод; 0,10	—
893	744643,31	265078,27	Картометрический метод; 0,10	—
894	744643,35	265077,06	Картометрический метод; 0,10	—
895	744642,37	265074,99	Картометрический метод; 0,10	—
896	744684,35	264994,53	Картометрический метод; 0,10	—
897	744695,73	264973,24	Картометрический метод; 0,10	—
898	744700,89	264963,98	Картометрический метод; 0,10	—
899	744718,69	264927,99	Картометрический метод; 0,10	—
900	744729,03	264915,47	Картометрический метод; 0,10	—
901	744735,99	264902,03	Картометрический метод; 0,10	—
902	744734,67	264901,36	Картометрический метод; 0,10	—
903	744736,91	264902,49	Картометрический метод; 0,10	—
904	744741,09	264894,51	Картометрический метод; 0,10	—
905	744738,87	264893,37	Картометрический метод; 0,10	—
906	744740,14	264894,02	Картометрический метод; 0,10	—
907	744747,28	264880,19	Картометрический метод; 0,10	—
908	744751,64	264865,73	Картометрический метод; 0,10	—
909	744763,45	264842,88	Картометрический метод; 0,10	—
910	744805,50	264762,63	Картометрический метод; 0,10	—
911	744891,00	264599,28	Картометрический метод; 0,10	—
912	744903,34	264577,22	Картометрический метод; 0,10	—
913	744923,89	264537,66	Картометрический метод; 0,10	—
914	744932,89	264527,67	Картометрический метод; 0,10	—
915	744952,28	264490,15	Картометрический метод; 0,10	—
916	744956,24	264476,13	Картометрический метод; 0,10	—

Взам. инв. №
Подп. и дата
Инв. № подл.

Изм.	Кол.уч.	Лист	№док.	Подп.	Дата

2020.00912-СП1-ПМТ1-ПЗ

Лист

29

917	744992,21	264406,42	Картометрический метод; 0,10	—
918	745004,58	264382,45	Картометрический метод; 0,10	—
919	745052,64	264291,65	Картометрический метод; 0,10	—
920	745067,25	264263,67	Картометрический метод; 0,10	—
921	745082,78	264240,13	Картометрический метод; 0,10	—
765	745095,67	264216,27	Картометрический метод; 0,10	—
За исключением:				
932	744392,07	265364,17	Картометрический метод; 0,10	—
933	744392,16	265367,17	Картометрический метод; 0,10	—
934	744389,16	265367,25	Картометрический метод; 0,10	—
935	744389,07	265364,25	Картометрический метод; 0,10	—
932	744392,07	265364,17	Картометрический метод; 0,10	—
За исключением:				
922	744759,91	264859,28	Картометрический метод; 0,10	—
923	744755,70	264867,19	Картометрический метод; 0,10	—
924	744753,40	264865,97	Картометрический метод; 0,10	—
925	744752,83	264863,95	Картометрический метод; 0,10	—
926	744755,57	264858,79	Картометрический метод; 0,10	—
927	744757,80	264858,15	Картометрический метод; 0,10	—
922	744759,91	264859,28	Картометрический метод; 0,10	—
За исключением:				
941	744950,46	264504,78	Картометрический метод; 0,10	—
942	744948,39	264508,66	Картометрический метод; 0,10	—
943	744946,45	264507,63	Картометрический метод; 0,10	—
944	744948,52	264503,74	Картометрический метод; 0,10	—
941	744950,46	264504,78	Картометрический метод; 0,10	—
71:30:000000:ЗУ1(2)				
283	745228,06	263974,88	Картометрический метод; 0,10	—
284	745210,10	264008,85	Картометрический метод; 0,10	—
285	745190,21	264046,04	Картометрический метод; 0,10	—
286	745176,00	264072,59	Картометрический метод; 0,10	—
287	745169,02	264085,64	Картометрический метод; 0,10	—
288	745134,88	264149,44	Картометрический метод; 0,10	—
289	745139,94	264152,10	Картометрический метод; 0,10	—
290	745128,84	264173,38	Картометрический метод; 0,10	—
291	745123,69	264170,67	Картометрический метод; 0,10	—
292	745098,65	264217,79	Картометрический метод; 0,10	—
293	745098,64	264217,79	Картометрический метод; 0,10	—
294	745095,68	264216,28	Картометрический метод; 0,10	—
295	745096,44	264214,87	Картометрический метод; 0,10	—
296	745098,59	264211,79	Картометрический метод; 0,10	—
297	745100,42	264202,01	Картометрический метод; 0,10	—
298	745100,50	264200,61	Картометрический метод; 0,10	—
299	745118,05	264167,54	Картометрический метод; 0,10	—

Взам. инв. №
Подп. и дата
Инв. № подл.

Изм.	Кол.уч.	Лист	№док.	Подп.	Дата

2020.00912-СП1-ПМТ1-ПЗ

Лист

30

300	745120,90	264164,81	Картометрический метод; 0,10	—
301	745129,96	264146,01	Картометрический метод; 0,10	—
302	745133,41	264138,15	Картометрический метод; 0,10	—
303	745137,47	264132,30	Картометрический метод; 0,10	—
304	745141,28	264132,53	Картометрический метод; 0,10	—
305	745142,93	264131,77	Картометрический метод; 0,10	—
306	745151,02	264117,78	Картометрический метод; 0,10	—
307	745151,18	264116,38	Картометрический метод; 0,10	—
308	745148,91	264112,17	Картометрический метод; 0,10	—
309	745198,69	264014,45	Картометрический метод; 0,10	—
310	745223,91	263966,94	Картометрический метод; 0,10	—
311	745221,53	263971,45	Картометрический метод; 0,10	—
283	745228,06	263974,88	Картометрический метод; 0,10	—
За исключением:				
945	745155,08	264105,40	Картометрический метод; 0,10	—
946	745153,19	264109,05	Картометрический метод; 0,10	—
947	745151,24	264108,04	Картометрический метод; 0,10	—
948	745153,13	264104,39	Картометрический метод; 0,10	—
945	745155,08	264105,40	Картометрический метод; 0,10	—
За исключением:				
949	745159,43	264096,79	Картометрический метод; 0,10	—
950	745158,01	264099,56	Картометрический метод; 0,10	—
951	745156,41	264098,73	Картометрический метод; 0,10	—
952	745156,60	264097,70	Картометрический метод; 0,10	—
953	745157,11	264096,72	Картометрический метод; 0,10	—
954	745157,83	264095,97	Картометрический метод; 0,10	—
949	745159,43	264096,79	Картометрический метод; 0,10	—
71:30:000000:ЗУ1(3)				
278	745239,89	263954,79	Картометрический метод; 0,10	—
279	745237,08	263959,68	Картометрический метод; 0,10	—
280	745229,99	263955,77	Картометрический метод; 0,10	—
281	745223,91	263966,94	Картометрический метод; 0,10	—
282	745232,62	263950,94	Картометрический метод; 0,10	—
278	745239,89	263954,79	Картометрический метод; 0,10	—
71:30:000000:ЗУ1(4)				
599	745231,29	263950,23	Картометрический метод; 0,10	—
600	745222,72	263966,30	Картометрический метод; 0,10	—
601	745197,37	264013,73	Картометрический метод; 0,10	—
602	745146,93	264111,90	Картометрический метод; 0,10	—
603	745149,66	264116,46	Картометрический метод; 0,10	—
604	745149,71	264116,94	Картометрический метод; 0,10	—
605	745141,86	264130,73	Картометрический метод; 0,10	—
606	745141,20	264131,05	Картометрический метод; 0,10	—
607	745136,73	264130,74	Картометрический метод; 0,10	—

Взам. инв. №
Подп. и дата
Инв. № подл.

Изм.	Колуч.	Лист	№док.	Подп.	Дата

2020.00912-СП1-ПМТ1-ПЗ

Лист

31

608	745132,10	264137,40	Картометрический метод; 0,10	—
609	745128,61	264145,38	Картометрический метод; 0,10	—
610	745119,52	264164,17	Картометрический метод; 0,10	—
611	745116,85	264166,62	Картометрический метод; 0,10	—
612	745099,01	264200,22	Картометрический метод; 0,10	—
613	745098,95	264201,74	Картометрический метод; 0,10	—
614	745097,08	264211,55	Картометрический метод; 0,10	—
615	745095,18	264214,08	Картометрический метод; 0,10	—
616	745081,42	264239,49	Картометрический метод; 0,10	—
617	745065,96	264262,92	Картометрический метод; 0,10	—
618	745051,31	264290,93	Картометрический метод; 0,10	—
619	745003,25	264381,77	Картометрический метод; 0,10	—
620	744990,85	264405,78	Картометрический метод; 0,10	—
621	744954,84	264475,57	Картометрический метод; 0,10	—
622	744950,76	264489,96	Картометрический метод; 0,10	—
623	744931,64	264526,84	Картометрический метод; 0,10	—
624	744922,65	264536,82	Картометрический метод; 0,10	—
625	744902,01	264576,55	Картометрический метод; 0,10	—
626	744889,69	264598,56	Картометрический метод; 0,10	—
627	744804,16	264761,95	Картометрический метод; 0,10	—
628	744762,12	264842,20	Картометрический метод; 0,10	—
629	744750,23	264865,18	Картометрический метод; 0,10	—
630	744745,78	264879,96	Картометрический метод; 0,10	—
631	744738,81	264893,38	Картометрический метод; 0,10	—
632	744736,89	264893,86	Картометрический метод; 0,10	—
633	744733,94	264899,50	Картометрический метод; 0,10	—
634	744734,67	264901,36	Картометрический метод; 0,10	—
635	744727,70	264914,80	Картометрический метод; 0,10	—
636	744717,42	264927,16	Картометрический метод; 0,10	—
637	744699,51	264963,38	Картометрический метод; 0,10	—
638	744694,41	264972,49	Картометрический метод; 0,10	—
639	744683,02	264993,82	Картометрический метод; 0,10	—
640	744640,69	265074,95	Картометрический метод; 0,10	—
641	744641,90	265077,67	Картометрический метод; 0,10	—
642	744616,37	265125,78	Картометрический метод; 0,10	—
643	744613,05	265127,47	Картометрический метод; 0,10	—
644	744608,67	265135,56	Картометрический метод; 0,10	—
645	744607,30	265139,77	Картометрический метод; 0,10	—
646	744600,54	265151,24	Картометрический метод; 0,10	—
647	744596,08	265164,50	Картометрический метод; 0,10	—
648	744582,58	265190,55	Картометрический метод; 0,10	—
649	744574,30	265202,54	Картометрический метод; 0,10	—
650	744568,52	265214,25	Картометрический метод; 0,10	—
651	744555,42	265238,10	Картометрический метод; 0,10	—

Взам. инв. №
Подп. и дата
Инв. № подл.

Изм.	Кол.уч.	Лист	№док.	Подп.	Дата

2020.00912-СП1-ПМТ1-ПЗ

Лист

32

652	744542,95	265262,80	Картометрический метод; 0,10	—
653	744542,77	265263,48	Картометрический метод; 0,10	—
654	744539,73	265275,65	Картометрический метод; 0,10	—
655	744511,80	265328,93	Картометрический метод; 0,10	—
656	744497,57	265354,19	Картометрический метод; 0,10	—
657	744489,16	265367,30	Картометрический метод; 0,10	—
658	744480,75	265381,09	Картометрический метод; 0,10	—
659	744473,64	265394,20	Картометрический метод; 0,10	—
660	744440,11	265457,58	Картометрический метод; 0,10	—
661	744418,04	265465,72	Картометрический метод; 0,10	—
662	744414,89	265465,89	Картометрический метод; 0,10	—
663	744413,45	265465,98	Картометрический метод; 0,10	—
664	744408,90	265464,67	Картометрический метод; 0,10	—
665	744406,36	265462,80	Картометрический метод; 0,10	—
666	744404,81	265459,56	Картометрический метод; 0,10	—
667	744404,11	265445,31	Картометрический метод; 0,10	—
668	744403,78	265423,41	Картометрический метод; 0,10	—
669	744410,77	265364,63	Картометрический метод; 0,10	—
670	744411,29	265370,23	Картометрический метод; 0,10	—
671	744412,21	265380,23	Картометрический метод; 0,10	—
672	744412,46	265386,34	Картометрический метод; 0,10	—
673	744412,99	265393,54	Картометрический метод; 0,10	—
674	744413,16	265397,41	Картометрический метод; 0,10	—
675	744412,35	265400,21	Картометрический метод; 0,10	—
676	744410,87	265403,49	Картометрический метод; 0,10	—
677	744419,38	265392,43	Картометрический метод; 0,10	—
678	744431,84	265376,25	Картометрический метод; 0,10	—
679	744436,38	265371,90	Картометрический метод; 0,10	—
680	744447,63	265356,09	Картометрический метод; 0,10	—
681	744461,47	265334,80	Картометрический метод; 0,10	—
682	744455,34	265334,04	Картометрический метод; 0,10	—
683	744449,51	265334,29	Картометрический метод; 0,10	—
684	744452,18	265334,15	Картометрический метод; 0,10	—
685	744446,13	265328,94	Картометрический метод; 0,10	—
686	744441,14	265329,93	Картометрический метод; 0,10	—
687	744446,58	265334,61	Картометрический метод; 0,10	—
688	744449,51	265334,29	Картометрический метод; 0,10	—
689	744445,88	265334,72	Картометрический метод; 0,10	—
690	744443,10	265335,28	Картометрический метод; 0,10	—
691	744439,53	265336,30	Картометрический метод; 0,10	—
692	744432,97	265338,71	Картометрический метод; 0,10	—
693	744424,96	265341,99	Картометрический метод; 0,10	—
694	744420,27	265344,52	Картометрический метод; 0,10	—
695	744416,55	265347,44	Картометрический метод; 0,10	—

Взам. инв. №
Подп. и дата
Инв. № подл.

Изм.	Кол.уч.	Лист	№док.	Подп.	Дата

2020.00912-СП1-ПМТ1-ПЗ

Лист

33

696	744414,18	265349,98	Картометрический метод; 0,10	—
697	744412,43	265353,01	Картометрический метод; 0,10	—
698	744411,06	265356,38	Картометрический метод; 0,10	—
699	744410,58	265359,86	Картометрический метод; 0,10	—
700	744394,38	265353,27	Картометрический метод; 0,10	—
701	744387,29	265340,40	Картометрический метод; 0,10	—
702	744386,99	265339,56	Картометрический метод; 0,10	—
703	744396,52	265339,29	Картометрический метод; 0,10	—
704	744411,94	265335,68	Картометрический метод; 0,10	—
705	744462,57	265325,66	Картометрический метод; 0,10	—
706	744475,13	265317,62	Картометрический метод; 0,10	—
707	744476,65	265316,14	Картометрический метод; 0,10	—
708	744482,65	265307,75	Картометрический метод; 0,10	—
709	744516,70	265248,66	Картометрический метод; 0,10	—
710	744523,48	265236,91	Картометрический метод; 0,10	—
711	744534,43	265215,26	Картометрический метод; 0,10	—
712	744556,51	265175,33	Картометрический метод; 0,10	—
713	744570,25	265143,03	Картометрический метод; 0,10	—
714	744578,70	265132,12	Картометрический метод; 0,10	—
715	744589,20	265112,36	Картометрический метод; 0,10	—
716	744596,78	265096,88	Картометрический метод; 0,10	—
717	744631,50	265030,66	Картометрический метод; 0,10	—
718	744670,44	264955,06	Картометрический метод; 0,10	—
719	744681,22	264934,41	Картометрический метод; 0,10	—
720	744684,20	264929,49	Картометрический метод; 0,10	—
721	744698,09	264902,67	Картометрический метод; 0,10	—
722	744701,28	264888,37	Картометрический метод; 0,10	—
723	744720,63	264851,49	Картометрический метод; 0,10	—
724	744730,36	264840,45	Картометрический метод; 0,10	—
725	744800,63	264704,24	Картометрический метод; 0,10	—
726	744858,58	264592,00	Картометрический метод; 0,10	—
727	744865,21	264579,86	Картометрический метод; 0,10	—
728	744885,11	264543,41	Картометрический метод; 0,10	—
729	744914,85	264485,52	Картометрический метод; 0,10	—
730	744918,97	264471,18	Картометрический метод; 0,10	—
731	744927,95	264454,55	Картометрический метод; 0,10	—
732	744932,01	264450,38	Картометрический метод; 0,10	—
733	744938,07	264437,71	Картометрический метод; 0,10	—
734	744945,54	264427,16	Картометрический метод; 0,10	—
735	744974,60	264371,44	Картометрический метод; 0,10	—
736	744982,08	264356,69	Картометрический метод; 0,10	—
737	745049,48	264229,45	Картометрический метод; 0,10	—
738	745090,40	264151,76	Картометрический метод; 0,10	—
739	745119,41	264097,04	Картометрический метод; 0,10	—

Взам. инв. №
Подп. и дата
Инв. № подл.

Изм.	Кол.уч.	Лист	№док.	Подп.	Дата

2020.00912-СП1-ПМТ1-ПЗ

Лист

34

740	745136,79	264065,17	Картометрический метод; 0,10	—
741	745154,04	264031,46	Картометрический метод; 0,10	—
742	745163,67	264005,53	Картометрический метод; 0,10	—
743	745171,29	263999,31	Картометрический метод; 0,10	—
744	745184,63	263975,22	Картометрический метод; 0,10	—
745	745185,91	263967,93	Картометрический метод; 0,10	—
746	745185,35	263962,76	Картометрический метод; 0,10	—
747	745183,49	263958,93	Картометрический метод; 0,10	—
748	745177,39	263955,61	Картометрический метод; 0,10	—
749	745184,34	263942,92	Картометрический метод; 0,10	—
750	745192,01	263947,01	Картометрический метод; 0,10	—
751	745199,32	263933,31	Картометрический метод; 0,10	—
599	745231,29	263950,23	Картометрический метод; 0,10	—

За исключением:

752	744476,70	265358,53	Картометрический метод; 0,10	—
753	744460,26	265389,39	Картометрический метод; 0,10	—
754	744429,02	265448,12	Картометрический метод; 0,10	—
755	744422,96	265444,90	Картометрический метод; 0,10	—
756	744409,60	265437,77	Картометрический метод; 0,10	—
757	744440,83	265379,08	Картометрический метод; 0,10	—
758	744444,36	265380,95	Картометрический метод; 0,10	—
759	744460,81	265350,04	Картометрический метод; 0,10	—
760	744469,21	265354,55	Картометрический метод; 0,10	—
752	744476,70	265358,53	Картометрический метод; 0,10	—

За исключением:

761	744478,20	265356,50	Картометрический метод; 0,10	—
762	744476,70	265358,53	Картометрический метод; 0,10	—
763	744456,24	265342,91	Картометрический метод; 0,10	—
764	744458,44	265339,52	Картометрический метод; 0,10	—
761	744478,20	265356,50	Картометрический метод; 0,10	—

71:30:000000:ЗУ1(5)

322	745184,59	263968,06	Картометрический метод; 0,10	—
323	745183,30	263974,94	Картометрический метод; 0,10	—
324	745170,10	263998,52	Картометрический метод; 0,10	—
325	745162,48	264004,86	Картометрический метод; 0,10	—
326	745152,70	264031,10	Картометрический метод; 0,10	—
327	745135,47	264064,46	Картометрический метод; 0,10	—
328	745118,10	264096,33	Картометрический метод; 0,10	—
329	745089,07	264151,04	Картометрический метод; 0,10	—
330	745048,16	264228,73	Картометрический метод; 0,10	—
331	744980,77	264355,98	Картометрический метод; 0,10	—
332	744973,27	264370,73	Картометрический метод; 0,10	—
333	744944,31	264426,28	Картометрический метод; 0,10	—
334	744936,73	264436,91	Картометрический метод; 0,10	—

Инд. № подл. Подп. и дата Взам. инв. №

Изм.	Кол.уч.	Лист	№док.	Подп.	Дата

2020.00912-СП1-ПМТ1-ПЗ

Лист

35

335	744930,60	264449,90	Картометрический метод; 0,10	—
336	744926,70	264453,83	Картометрический метод; 0,10	—
337	744917,53	264470,75	Картометрический метод; 0,10	—
338	744913,45	264484,97	Картометрический метод; 0,10	—
339	744883,79	264542,74	Картометрический метод; 0,10	—
340	744863,86	264579,18	Картометрический метод; 0,10	—
341	744857,24	264591,32	Картометрический метод; 0,10	—
342	744799,29	264703,57	Картометрический метод; 0,10	—
343	744729,11	264839,57	Картометрический метод; 0,10	—
344	744719,26	264850,85	Картометрический метод; 0,10	—
345	744699,81	264888,05	Картометрический метод; 0,10	—
346	744696,67	264902,15	Картометрический метод; 0,10	—
347	744682,89	264928,77	Картометрический метод; 0,10	—
348	744679,94	264933,62	Картометрический метод; 0,10	—
349	744669,11	264954,39	Картометрический метод; 0,10	—
350	744630,16	265029,94	Картометрический метод; 0,10	—
351	744595,46	265096,16	Картометрический метод; 0,10	—
352	744587,86	265111,69	Картометрический метод; 0,10	—
353	744577,44	265131,32	Картометрический метод; 0,10	—
354	744569,16	265141,96	Картометрический метод; 0,10	—
355	744555,16	265174,69	Картометрический метод; 0,10	—
356	744533,10	265214,54	Картометрический метод; 0,10	—
357	744522,16	265236,19	Картометрический метод; 0,10	—
358	744515,44	265247,86	Картометрический метод; 0,10	—
359	744481,39	265306,91	Картометрический метод; 0,10	—
360	744475,42	265315,26	Картометрический метод; 0,10	—
361	744473,42	265316,70	Картометрический метод; 0,10	—
362	744462,43	265323,70	Картометрический метод; 0,10	—
363	744423,93	265331,68	Картометрический метод; 0,10	—
364	744444,35	265327,42	Картометрический метод; 0,10	—
365	744445,28	265319,31	Картометрический метод; 0,10	—
366	744449,56	265314,02	Картометрический метод; 0,10	—
367	744460,48	265323,62	Картометрический метод; 0,10	—
368	744460,46	265323,56	Картометрический метод; 0,10	—
369	744465,91	265313,43	Картометрический метод; 0,10	—
370	744475,62	265295,40	Картометрический метод; 0,10	—
371	744486,13	265277,48	Картометрический метод; 0,10	—
372	744487,89	265273,85	Картометрический метод; 0,10	—
373	744496,04	265257,62	Картометрический метод; 0,10	—
374	744492,74	265256,02	Картометрический метод; 0,10	—
375	744495,75	265249,64	Картометрический метод; 0,10	—
376	744487,14	265246,91	Картометрический метод; 0,10	—
377	744506,57	265213,06	Картометрический метод; 0,10	—
378	744518,97	265219,56	Картометрический метод; 0,10	—

Взам. инв. №
Подп. и дата
Инв. № подл.

Изм.	Кол.уч.	Лист	№док.	Подп.	Дата

2020.00912-СП1-ПМТ1-ПЗ

Лист

36

379	744523,22	265211,51	Картометрический метод; 0,10	—
380	744529,36	265214,87	Картометрический метод; 0,10	—
381	744546,52	265182,36	Картометрический метод; 0,10	—
382	744548,44	265183,35	Картометрический метод; 0,10	—
383	744554,32	265172,08	Картометрический метод; 0,10	—
384	744552,41	265171,09	Картометрический метод; 0,10	—
385	744569,35	265138,27	Картометрический метод; 0,10	—
386	744568,91	265138,05	Картометрический метод; 0,10	—
387	744576,92	265122,62	Картометрический метод; 0,10	—
388	744579,52	265117,59	Картометрический метод; 0,10	—
389	744582,50	265116,64	Картометрический метод; 0,10	—
390	744581,64	265113,51	Картометрический метод; 0,10	—
391	744584,81	265107,39	Картометрический метод; 0,10	—
392	744589,52	265098,32	Картометрический метод; 0,10	—
393	744588,07	265097,56	Картометрический метод; 0,10	—
394	744615,38	265046,45	Картометрический метод; 0,10	—
395	744619,86	265039,85	Картометрический метод; 0,10	—
396	744627,93	265024,29	Картометрический метод; 0,10	—
397	744632,95	265014,61	Картометрический метод; 0,10	—
398	744637,63	265005,54	Картометрический метод; 0,10	—
399	744664,07	264954,34	Картометрический метод; 0,10	—
400	744677,95	264927,74	Картометрический метод; 0,10	—
401	744688,69	264907,15	Картометрический метод; 0,10	—
402	744753,65	264782,68	Картометрический метод; 0,10	—
403	744810,60	264673,57	Картометрический метод; 0,10	—
404	744810,40	264673,46	Картометрический метод; 0,10	—
405	744819,80	264655,35	Картометрический метод; 0,10	—
406	744820,03	264655,48	Картометрический метод; 0,10	—
407	744851,00	264596,17	Картометрический метод; 0,10	—
408	744843,93	264592,66	Картометрический метод; 0,10	—
409	744858,49	264564,46	Картометрический метод; 0,10	—
410	744863,19	264566,90	Картометрический метод; 0,10	—
411	744866,91	264559,42	Картометрический метод; 0,10	—
412	744868,85	264560,43	Картометрический метод; 0,10	—
413	744916,30	264469,15	Картометрический метод; 0,10	—
414	744914,92	264468,47	Картометрический метод; 0,10	—
415	744919,57	264459,05	Картометрический метод; 0,10	—
416	744921,15	264459,83	Картометрический метод; 0,10	—
417	744923,88	264454,60	Картометрический метод; 0,10	—
418	744920,12	264452,64	Картометрический метод; 0,10	—
419	744948,08	264398,49	Картометрический метод; 0,10	—
420	744948,81	264394,70	Картометрический метод; 0,10	—
421	744945,15	264392,80	Картометрический метод; 0,10	—
422	744942,20	264390,23	Картометрический метод; 0,10	—

Взам. инв. №
Подп. и дата
Инв. № подл.

Изм.	Кол.уч.	Лист	№док.	Подп.	Дата

2020.00912-СП1-ПМТ1-ПЗ

Лист

37

423	744958,19	264357,86	Картометрический метод; 0,10	—
424	744961,31	264359,56	Картометрический метод; 0,10	—
425	744963,08	264356,10	Картометрический метод; 0,10	—
426	744966,22	264357,80	Картометрический метод; 0,10	—
427	744973,52	264343,92	Картометрический метод; 0,10	—
428	744972,69	264343,48	Картометрический метод; 0,10	—
429	744995,39	264301,25	Картометрический метод; 0,10	—
430	744994,44	264300,70	Картометрический метод; 0,10	—
431	745004,71	264281,85	Картометрический метод; 0,10	—
432	745009,12	264282,83	Картометрический метод; 0,10	—
433	745040,99	264223,91	Картометрический метод; 0,10	—
434	745042,42	264221,28	Картометрический метод; 0,10	—
435	745050,75	264205,89	Картометрический метод; 0,10	—
436	745053,28	264207,28	Картометрический метод; 0,10	—
437	745053,28	264207,28	Картометрический метод; 0,10	—
438	745056,58	264209,15	Картометрический метод; 0,10	—
439	745089,90	264145,71	Картометрический метод; 0,10	—
440	745080,13	264140,48	Картометрический метод; 0,10	—
441	745081,62	264137,51	Картометрический метод; 0,10	—
442	745086,76	264131,48	Картометрический метод; 0,10	—
443	745094,20	264120,19	Картометрический метод; 0,10	—
444	745097,91	264122,12	Картометрический метод; 0,10	—
445	745111,79	264096,01	Картометрический метод; 0,10	—
446	745147,60	264029,00	Картометрический метод; 0,10	—
447	745150,14	264030,41	Картометрический метод; 0,10	—
448	745151,89	264029,76	Картометрический метод; 0,10	—
449	745154,87	264024,33	Картометрический метод; 0,10	—
450	745154,31	264022,58	Картометрический метод; 0,10	—
451	745151,77	264021,20	Картометрический метод; 0,10	—
452	745153,87	264017,27	Картометрический метод; 0,10	—
453	745152,69	264016,66	Картометрический метод; 0,10	—
454	745155,09	264017,89	Картометрический метод; 0,10	—
455	745156,95	264014,23	Картометрический метод; 0,10	—
456	745154,55	264013,01	Картометрический метод; 0,10	—
457	745155,81	264013,64	Картометрический метод; 0,10	—
458	745168,63	263989,65	Картометрический метод; 0,10	—
459	745167,16	263988,86	Картометрический метод; 0,10	—
460	745177,92	263967,95	Картометрический метод; 0,10	—
461	745182,44	263959,85	Картометрический метод; 0,10	—
462	745183,90	263963,17	Картометрический метод; 0,10	—
322	745184,59	263968,06	Картометрический метод; 0,10	—
За исключением:				
463	744950,00	264411,96	Картометрический метод; 0,10	—
464	744944,99	264421,75	Картометрический метод; 0,10	—

Взам. инв. №
Подп. и дата
Инв. № подл.

Изм.	Кол.уч.	Лист	№доку.	Подп.	Дата

2020.00912-СП1-ПМТ1-ПЗ

Лист

38

465	744941,43	264419,93	Картометрический метод; 0,10	—
466	744946,43	264410,14	Картометрический метод; 0,10	—
463	744950,00	264411,96	Картометрический метод; 0,10	—
За исключением:				
467	744943,60	264423,84	Картометрический метод; 0,10	—
468	744942,12	264428,92	Картометрический метод; 0,10	—
469	744941,64	264428,78	Картометрический метод; 0,10	—
470	744941,54	264429,14	Картометрический метод; 0,10	—
471	744941,37	264429,74	Картометрический метод; 0,10	—
472	744940,91	264429,60	Картометрический метод; 0,10	—
473	744938,73	264432,47	Картометрический метод; 0,10	—
474	744936,07	264430,45	Картометрический метод; 0,10	—
475	744938,06	264427,82	Картометрический метод; 0,10	—
476	744939,57	264422,67	Картометрический метод; 0,10	—
467	744943,60	264423,84	Картометрический метод; 0,10	—
За исключением:				
481	744936,39	264436,36	Картометрический метод; 0,10	—
482	744935,47	264438,14	Картометрический метод; 0,10	—
483	744932,81	264436,77	Картометрический метод; 0,10	—
484	744933,72	264434,98	Картометрический метод; 0,10	—
481	744936,39	264436,36	Картометрический метод; 0,10	—
За исключением:				
477	744522,21	265233,77	Картометрический метод; 0,10	—
478	744520,32	265237,30	Картометрический метод; 0,10	—
479	744518,12	265236,11	Картометрический метод; 0,10	—
480	744520,01	265232,59	Картометрический метод; 0,10	—
477	744522,21	265233,77	Картометрический метод; 0,10	—
			Площадь кв.м.:	81 479,34
71:00:000000:112597/зу11(1)				
29	744478,20	265356,50	Картометрический метод; 0,10	—
30	744476,70	265358,53	Картометрический метод; 0,10	—
31	744456,24	265342,91	Картометрический метод; 0,10	—
32	744458,44	265339,52	Картометрический метод; 0,10	—
29	744478,20	265356,50	Картометрический метод; 0,10	—
			Площадь кв.м.:	84,65
71:00:000000:112597/зу11(2)				
33	744446,13	265328,94	Картометрический метод; 0,10	—
34	744452,18	265334,15	Картометрический метод; 0,10	—
35	744449,51	265334,29	Картометрический метод; 0,10	—
36	744446,58	265334,61	Картометрический метод; 0,10	—
37	744441,14	265329,93	Картометрический метод; 0,10	—
33	744446,13	265328,94	Картометрический метод; 0,10	—
			Площадь кв.м.:	30,13
71:30:000000:166/зу14(1)				
114	744719,19	264954,73	Картометрический метод; 0,10	—

Взам. инв. №
Подп. и дата
Инв. № подл.

Изм.	Кол.уч.	Лист	№ док.	Подп.	Дата

2020.00912-СП1-ПМТ1-ПЗ

Лист

39

115	744717,45	264957,78	Картометрический метод; 0,10	—
116	744720,48	264959,32	Картометрический метод; 0,10	—
117	744711,16	264976,72	Картометрический метод; 0,10	—
118	744703,16	264972,51	Картометрический метод; 0,10	—
119	744715,28	264952,69	Картометрический метод; 0,10	—
114	744719,19	264954,73	Картометрический метод; 0,10	—
			Площадь кв.м.:	182,63
71:30:000000:166/зу14(2)				
108	744677,95	264927,74	Картометрический метод; 0,10	—
109	744664,07	264954,34	Картометрический метод; 0,10	—
110	744660,47	264952,50	Картометрический метод; 0,10	—
111	744663,64	264946,98	Картометрический метод; 0,10	—
112	744660,16	264944,94	Картометрический метод; 0,10	—
113	744670,99	264924,18	Картометрический метод; 0,10	—
108	744677,95	264927,74	Картометрический метод; 0,10	—
			Площадь кв.м.:	209,19
71:30:030110:2581/зу24				
104	745036,57	264335,66	Картометрический метод; 0,10	—
105	745006,55	264392,69	Картометрический метод; 0,10	—
106	745003,27	264390,91	Картометрический метод; 0,10	—
107	745033,22	264333,81	Картометрический метод; 0,10	—
104	745036,57	264335,66	Картометрический метод; 0,10	—
			Площадь кв.м.:	243,69
71:30:030110:74/зу26				
98	745098,65	264217,79	Картометрический метод; 0,10	—
99	745098,64	264217,81	Картометрический метод; 0,10	—
100	745094,25	264226,89	Картометрический метод; 0,10	—
101	745090,91	264225,10	Картометрический метод; 0,10	—
102	745095,67	264216,27	Картометрический метод; 0,10	—
103	745098,64	264217,79	Картометрический метод; 0,10	—
98	745098,65	264217,79	Картометрический метод; 0,10	—
			Площадь кв.м.:	35,90
71:30:030107:113/зу27				
92	745089,90	264145,71	Картометрический метод; 0,10	—
93	745056,58	264209,15	Картометрический метод; 0,10	—
94	745053,28	264207,28	Картометрический метод; 0,10	—
95	745085,70	264145,38	Картометрический метод; 0,10	—
96	745079,36	264142,01	Картометрический метод; 0,10	—
97	745080,13	264140,48	Картометрический метод; 0,10	—
92	745089,90	264145,71	Картометрический метод; 0,10	—
			Площадь кв.м.:	286,69

Взам. инв. №
Подп. и дата
Инв. № подл.

Изм.	Кол.уч.	Лист	№ док.	Подп.	Дата

2020.00912-СП1-ПМТ1-ПЗ

Лист

40

Этап 2

Таблица 4.1

Перечень координат характерных точек образуемых земельных участков

Система координат – МСК-71.1

№ точки	X, м	Y, м	Метод определения координат и средняя квадратическая погрешность положения характерной точки (M _t), м	Описание закрепления точки
71:30:000000:ЗУ1				
1	745199,32	263933,31	Картометрический метод; 0,10	—
2	745231,29	263950,23	Картометрический метод; 0,10	—
3	745232,62	263950,94	Картометрический метод; 0,10	—
4	745239,89	263954,79	Картометрический метод; 0,10	—
5	745237,08	263959,68	Картометрический метод; 0,10	—
6	745229,99	263955,77	Картометрический метод; 0,10	—
7	745223,91	263966,94	Картометрический метод; 0,10	—
8	745221,53	263971,45	Картометрический метод; 0,10	—
9	745228,06	263974,88	Картометрический метод; 0,10	—
10	745210,10	264008,85	Картометрический метод; 0,10	—
11	745190,21	264046,04	Картометрический метод; 0,10	—
12	745176,00	264072,59	Картометрический метод; 0,10	—
13	745169,02	264085,64	Картометрический метод; 0,10	—
14	745134,88	264149,44	Картометрический метод; 0,10	—
15	745139,94	264152,10	Картометрический метод; 0,10	—
16	745128,84	264173,38	Картометрический метод; 0,10	—
17	745123,69	264170,67	Картометрический метод; 0,10	—
18	745098,65	264217,79	Картометрический метод; 0,10	—
19	745098,64	264217,81	Картометрический метод; 0,10	—
20	745094,25	264226,89	Картометрический метод; 0,10	—
21	745049,33	264312,69	Картометрический метод; 0,10	—
22	745037,02	264334,82	Картометрический метод; 0,10	—
23	745036,57	264335,66	Картометрический метод; 0,10	—
24	745006,55	264392,69	Картометрический метод; 0,10	—
25	745011,34	264395,29	Картометрический метод; 0,10	—
26	744998,41	264420,57	Картометрический метод; 0,10	—
27	744996,19	264419,38	Картометрический метод; 0,10	—
28	744996,91	264418,06	Картометрический метод; 0,10	—
29	744995,59	264417,35	Картометрический метод; 0,10	—
30	744994,87	264418,67	Картометрический метод; 0,10	—
31	744993,64	264418,00	Картометрический метод; 0,10	—
32	744966,81	264469,59	Картометрический метод; 0,10	—
33	744948,94	264503,96	Картометрический метод; 0,10	—
34	744950,46	264504,77	Картометрический метод; 0,10	—
35	744948,40	264508,66	Картометрический метод; 0,10	—
36	744946,90	264507,88	Картометрический метод; 0,10	—
37	744945,25	264511,05	Картометрический метод; 0,10	—
38	744946,69	264511,83	Картометрический метод; 0,10	—
39	744944,65	264515,66	Картометрический метод; 0,10	—
40	744943,22	264514,97	Картометрический метод; 0,10	—
41	744943,21	264514,97	Картометрический метод; 0,10	—

Инд. № подл.	Подп. и дата	Взам. инв. №

Изм.	Кол.уч.	Лист	№док.	Подп.	Дата

2020.00912-СП1-ПМТ1-ПЗ

Лист

41

42	744943,21	264514,97	Картометрический метод; 0,10	—
43	744942,76	264515,83	Картометрический метод; 0,10	—
44	744942,77	264515,83	Картометрический метод; 0,10	—
45	744942,76	264515,84	Картометрический метод; 0,10	—
46	744943,98	264516,47	Картометрический метод; 0,10	—
47	744939,18	264525,47	Картометрический метод; 0,10	—
48	744938,43	264525,09	Картометрический метод; 0,10	—
49	744938,08	264524,91	Картометрический метод; 0,10	—
50	744938,05	264524,90	Картометрический метод; 0,10	—
51	744917,95	264563,52	Картометрический метод; 0,10	—
52	744906,48	264586,73	Картометрический метод; 0,10	—
53	744909,48	264588,24	Картометрический метод; 0,10	—
54	744901,40	264603,45	Картометрический метод; 0,10	—
55	744895,18	264615,05	Картометрический метод; 0,10	—
56	744882,50	264638,99	Картометрический метод; 0,10	—
57	744880,06	264637,73	Картометрический метод; 0,10	—
58	744821,28	264750,36	Картометрический метод; 0,10	—
59	744821,89	264750,69	Картометрический метод; 0,10	—
60	744775,38	264837,73	Картометрический метод; 0,10	—
61	744775,62	264837,86	Картометрический метод; 0,10	—
62	744718,04	264948,18	Картометрический метод; 0,10	—
63	744715,28	264952,69	Картометрический метод; 0,10	—
64	744719,19	264954,73	Картометрический метод; 0,10	—
65	744717,45	264957,78	Картометрический метод; 0,10	—
66	744720,48	264959,32	Картометрический метод; 0,10	—
67	744711,16	264976,72	Картометрический метод; 0,10	—
68	744703,16	264972,51	Картометрический метод; 0,10	—
69	744703,12	264972,57	Картометрический метод; 0,10	—
70	744689,92	264997,89	Картометрический метод; 0,10	—
71	744660,37	265054,54	Картометрический метод; 0,10	—
72	744653,54	265067,64	Картометрический метод; 0,10	—
73	744653,84	265067,80	Картометрический метод; 0,10	—
74	744612,60	265147,49	Картометрический метод; 0,10	—
75	744612,03	265147,20	Картометрический метод; 0,10	—
76	744610,52	265150,12	Картометрический метод; 0,10	—
77	744606,15	265158,51	Картометрический метод; 0,10	—
78	744574,18	265221,45	Картометрический метод; 0,10	—
79	744567,15	265234,78	Картометрический метод; 0,10	—
80	744559,51	265249,28	Картометрический метод; 0,10	—
81	744575,74	265258,48	Картометрический метод; 0,10	—
82	744562,59	265284,21	Картометрический метод; 0,10	—
83	744556,09	265280,80	Картометрический метод; 0,10	—
84	744546,70	265276,02	Картометрический метод; 0,10	—
85	744527,27	265312,29	Картометрический метод; 0,10	—
86	744526,53	265311,90	Картометрический метод; 0,10	—
87	744518,64	265326,96	Картометрический метод; 0,10	—
88	744465,76	265426,28	Картометрический метод; 0,10	—
89	744456,27	265444,45	Картометрический метод; 0,10	—
90	744425,26	265507,06	Картометрический метод; 0,10	—
91	744415,64	265548,81	Картометрический метод; 0,10	—
92	744415,71	265561,01	Картометрический метод; 0,10	—

Взам. инв. №

Подп. и дата

Инв. № подл.

Изм.	Кол.уч.	Лист	№док.	Подп.	Дата

2020.00912-СП1-ПМТ1-ПЗ

93	744415,98	265580,06	Картометрический метод; 0,10	—
94	744416,10	265590,25	Картометрический метод; 0,10	—
95	744395,58	265590,95	Картометрический метод; 0,10	—
96	744392,84	265514,36	Картометрический метод; 0,10	—
97	744387,88	265401,00	Картометрический метод; 0,10	—
98	744389,32	265401,53	Картометрический метод; 0,10	—
99	744388,89	265388,04	Картометрический метод; 0,10	—
100	744388,78	265386,53	Картометрический метод; 0,10	—
101	744387,55	265368,12	Картометрический метод; 0,10	—
102	744387,43	265366,27	Картометрический метод; 0,10	—
103	744386,11	265361,43	Картометрический метод; 0,10	—
104	744384,59	265330,47	Картометрический метод; 0,10	—
105	744411,55	265334,24	Картометрический метод; 0,10	—
106	744411,58	265334,24	Картометрический метод; 0,10	—
107	744423,93	265331,68	Картометрический метод; 0,10	—
108	744444,35	265327,42	Картометрический метод; 0,10	—
109	744445,28	265319,31	Картометрический метод; 0,10	—
110	744449,56	265314,02	Картометрический метод; 0,10	—
111	744460,48	265323,62	Картометрический метод; 0,10	—
112	744460,46	265323,56	Картометрический метод; 0,10	—
113	744465,91	265313,43	Картометрический метод; 0,10	—
114	744475,62	265295,40	Картометрический метод; 0,10	—
115	744486,13	265277,48	Картометрический метод; 0,10	—
116	744487,89	265273,85	Картометрический метод; 0,10	—
117	744496,04	265257,62	Картометрический метод; 0,10	—
118	744492,74	265256,02	Картометрический метод; 0,10	—
119	744495,75	265249,64	Картометрический метод; 0,10	—
120	744487,14	265246,91	Картометрический метод; 0,10	—
121	744506,57	265213,06	Картометрический метод; 0,10	—
122	744518,97	265219,56	Картометрический метод; 0,10	—
123	744523,22	265211,51	Картометрический метод; 0,10	—
124	744529,36	265214,87	Картометрический метод; 0,10	—
125	744546,52	265182,36	Картометрический метод; 0,10	—
126	744548,44	265183,35	Картометрический метод; 0,10	—
127	744554,32	265172,08	Картометрический метод; 0,10	—
128	744552,41	265171,09	Картометрический метод; 0,10	—
129	744569,35	265138,27	Картометрический метод; 0,10	—
130	744568,91	265138,05	Картометрический метод; 0,10	—
131	744576,92	265122,62	Картометрический метод; 0,10	—
132	744579,52	265117,59	Картометрический метод; 0,10	—
133	744582,50	265116,64	Картометрический метод; 0,10	—
134	744581,64	265113,51	Картометрический метод; 0,10	—
135	744584,81	265107,39	Картометрический метод; 0,10	—
136	744589,52	265098,32	Картометрический метод; 0,10	—
137	744588,07	265097,56	Картометрический метод; 0,10	—
138	744615,38	265046,45	Картометрический метод; 0,10	—
139	744619,86	265039,85	Картометрический метод; 0,10	—
140	744627,93	265024,29	Картометрический метод; 0,10	—
141	744632,95	265014,61	Картометрический метод; 0,10	—
142	744637,63	265005,54	Картометрический метод; 0,10	—
143	744664,07	264954,34	Картометрический метод; 0,10	—

Взам. инв. №

Подп. и дата

Инв. № подл.

Изм.	Кол.уч.	Лист	№док.	Подп.	Дата

2020.00912-СП1-ПМТ1-ПЗ

Лист

43

144	744660,47	264952,50	Картометрический метод; 0,10	—
145	744663,64	264946,98	Картометрический метод; 0,10	—
146	744660,16	264944,94	Картометрический метод; 0,10	—
147	744670,99	264924,18	Картометрический метод; 0,10	—
148	744677,95	264927,74	Картометрический метод; 0,10	—
149	744688,69	264907,15	Картометрический метод; 0,10	—
150	744753,65	264782,68	Картометрический метод; 0,10	—
151	744810,60	264673,57	Картометрический метод; 0,10	—
152	744810,40	264673,46	Картометрический метод; 0,10	—
153	744819,80	264655,35	Картометрический метод; 0,10	—
154	744820,03	264655,48	Картометрический метод; 0,10	—
155	744851,00	264596,17	Картометрический метод; 0,10	—
156	744843,93	264592,66	Картометрический метод; 0,10	—
157	744858,49	264564,46	Картометрический метод; 0,10	—
158	744863,19	264566,90	Картометрический метод; 0,10	—
159	744866,91	264559,42	Картометрический метод; 0,10	—
160	744868,85	264560,43	Картометрический метод; 0,10	—
161	744916,30	264469,15	Картометрический метод; 0,10	—
162	744914,92	264468,47	Картометрический метод; 0,10	—
163	744919,57	264459,05	Картометрический метод; 0,10	—
164	744921,15	264459,83	Картометрический метод; 0,10	—
165	744923,88	264454,60	Картометрический метод; 0,10	—
166	744920,12	264452,64	Картометрический метод; 0,10	—
167	744948,08	264398,49	Картометрический метод; 0,10	—
168	744948,81	264394,70	Картометрический метод; 0,10	—
169	744945,15	264392,80	Картометрический метод; 0,10	—
170	744942,20	264390,23	Картометрический метод; 0,10	—
171	744958,19	264357,86	Картометрический метод; 0,10	—
172	744961,31	264359,56	Картометрический метод; 0,10	—
173	744963,08	264356,10	Картометрический метод; 0,10	—
174	744966,22	264357,80	Картометрический метод; 0,10	—
175	744973,52	264343,92	Картометрический метод; 0,10	—
176	744972,69	264343,48	Картометрический метод; 0,10	—
177	744995,39	264301,25	Картометрический метод; 0,10	—
178	744994,44	264300,70	Картометрический метод; 0,10	—
179	745004,71	264281,85	Картометрический метод; 0,10	—
180	745009,12	264282,83	Картометрический метод; 0,10	—
181	745040,99	264223,91	Картометрический метод; 0,10	—
182	745042,42	264221,28	Картометрический метод; 0,10	—
183	745050,75	264205,89	Картометрический метод; 0,10	—
184	745053,28	264207,28	Картометрический метод; 0,10	—
185	745085,70	264145,38	Картометрический метод; 0,10	—
186	745079,36	264142,01	Картометрический метод; 0,10	—
187	745080,13	264140,48	Картометрический метод; 0,10	—
188	745081,62	264137,51	Картометрический метод; 0,10	—
189	745086,76	264131,48	Картометрический метод; 0,10	—
190	745094,20	264120,19	Картометрический метод; 0,10	—
191	745097,91	264122,12	Картометрический метод; 0,10	—
192	745111,79	264096,01	Картометрический метод; 0,10	—
193	745147,60	264029,00	Картометрический метод; 0,10	—
194	745151,77	264021,20	Картометрический метод; 0,10	—

Взам. инв. №
Подп. и дата
Инв. № подл.

Изм.	Кол.уч.	Лист	№док.	Подп.	Дата

2020.00912-СП1-ПМТ1-ПЗ

Лист

44

195	745153,87	264017,27	Картометрический метод; 0,10	—
196	745152,69	264016,66	Картометрический метод; 0,10	—
197	745154,55	264013,01	Картометрический метод; 0,10	—
198	745155,81	264013,64	Картометрический метод; 0,10	—
199	745168,63	263989,65	Картометрический метод; 0,10	—
200	745167,16	263988,86	Картометрический метод; 0,10	—
201	745177,92	263967,95	Картометрический метод; 0,10	—
202	745182,44	263959,85	Картометрический метод; 0,10	—
203	745176,76	263956,77	Картометрический метод; 0,10	—
204	745177,39	263955,61	Картометрический метод; 0,10	—
205	745184,34	263942,92	Картометрический метод; 0,10	—
206	745192,01	263947,01	Картометрический метод; 0,10	—
1	745199,32	263933,31	Картометрический метод; 0,10	—
За исключением:				
207	744629,70	265104,27	Картометрический метод; 0,10	—
208	744631,03	265104,97	Картометрический метод; 0,10	—
209	744630,33	265106,30	Картометрический метод; 0,10	—
210	744629,00	265105,60	Картометрический метод; 0,10	—
207	744629,70	265104,27	Картометрический метод; 0,10	—
За исключением:				
211	744465,92	265366,47	Картометрический метод; 0,10	—
212	744467,25	265367,17	Картометрический метод; 0,10	—
213	744466,55	265368,50	Картометрический метод; 0,10	—
214	744465,22	265367,80	Картометрический метод; 0,10	—
211	744465,92	265366,47	Картометрический метод; 0,10	—
За исключением:				
215	744533,48	265210,96	Картометрический метод; 0,10	—
216	744534,81	265211,66	Картометрический метод; 0,10	—
217	744534,11	265212,99	Картометрический метод; 0,10	—
218	744532,78	265212,29	Картометрический метод; 0,10	—
215	744533,48	265210,96	Картометрический метод; 0,10	—
За исключением:				
219	744662,70	265039,54	Картометрический метод; 0,10	—
220	744664,03	265040,24	Картометрический метод; 0,10	—
221	744663,33	265041,56	Картометрический метод; 0,10	—
222	744662,00	265040,86	Картометрический метод; 0,10	—
219	744662,70	265039,54	Картометрический метод; 0,10	—
За исключением:				
223	744901,93	264505,55	Картометрический метод; 0,10	—
224	744903,25	264506,25	Картометрический метод; 0,10	—
225	744902,55	264507,58	Картометрический метод; 0,10	—
226	744901,23	264506,88	Картометрический метод; 0,10	—
223	744901,93	264505,55	Картометрический метод; 0,10	—
За исключением:				
227	744445,05	265356,66	Картометрический метод; 0,10	—
228	744446,38	265357,36	Картометрический метод; 0,10	—
229	744445,68	265358,68	Картометрический метод; 0,10	—
230	744444,35	265357,98	Картометрический метод; 0,10	—
227	744445,05	265356,66	Картометрический метод; 0,10	—
За исключением:				
231	744988,48	264421,15	Картометрический метод; 0,10	—
232	744989,81	264421,85	Картометрический метод; 0,10	—

Взам. инв. №

Подп. и дата

Инв. № подл.

Изм.	Кол.уч.	Лист	№док.	Подп.	Дата

233	744989,11	264423,18	Картометрический метод; 0,10	—
234	744987,78	264422,48	Картометрический метод; 0,10	—
231	744988,48	264421,15	Картометрический метод; 0,10	—
За исключением:				
235	745005,51	264305,73	Картометрический метод; 0,10	—
236	745006,84	264306,43	Картометрический метод; 0,10	—
237	745006,13	264307,75	Картометрический метод; 0,10	—
238	745004,81	264307,05	Картометрический метод; 0,10	—
235	745005,51	264305,73	Картометрический метод; 0,10	—
За исключением:				
239	744598,04	265087,10	Картометрический метод; 0,10	—
240	744599,37	265087,80	Картометрический метод; 0,10	—
241	744598,67	265089,13	Картометрический метод; 0,10	—
242	744597,34	265088,43	Картометрический метод; 0,10	—
239	744598,04	265087,10	Картометрический метод; 0,10	—
За исключением:				
243	745086,34	264229,87	Картометрический метод; 0,10	—
244	745087,67	264230,57	Картометрический метод; 0,10	—
245	745086,97	264231,90	Картометрический метод; 0,10	—
246	745085,64	264231,20	Картометрический метод; 0,10	—
243	745086,34	264229,87	Картометрический метод; 0,10	—
За исключением:				
247	745188,75	264037,41	Картометрический метод; 0,10	—
248	745190,08	264038,11	Картометрический метод; 0,10	—
249	745189,38	264039,44	Картометрический метод; 0,10	—
250	745188,05	264038,74	Картометрический метод; 0,10	—
247	745188,75	264037,41	Картометрический метод; 0,10	—
За исключением:				
251	744772,59	264752,72	Картометрический метод; 0,10	—
252	744773,91	264753,42	Картометрический метод; 0,10	—
253	744773,21	264754,75	Картометрический метод; 0,10	—
254	744771,89	264754,05	Картометрический метод; 0,10	—
251	744772,59	264752,72	Картометрический метод; 0,10	—
За исключением:				
255	744581,43	265119,50	Картометрический метод; 0,10	—
256	744582,76	265120,20	Картометрический метод; 0,10	—
257	744582,06	265121,53	Картометрический метод; 0,10	—
258	744580,73	265120,83	Картометрический метод; 0,10	—
255	744581,43	265119,50	Картометрический метод; 0,10	—
За исключением:				
259	745102,02	264123,47	Картометрический метод; 0,10	—
260	745103,35	264124,17	Картометрический метод; 0,10	—
261	745102,65	264125,49	Картометрический метод; 0,10	—
262	745101,32	264124,79	Картометрический метод; 0,10	—
259	745102,02	264123,47	Картометрический метод; 0,10	—
За исключением:				
263	744481,33	265373,35	Картометрический метод; 0,10	—
264	744482,66	265374,05	Картометрический метод; 0,10	—
265	744481,96	265375,37	Картометрический метод; 0,10	—
266	744480,63	265374,67	Картометрический метод; 0,10	—
263	744481,33	265373,35	Картометрический метод; 0,10	—
За исключением:				

Инд. № подл.
Подп. и дата
Взам. инв. №

Изм.	Кол.уч.	Лист	№док.	Подп.	Дата
------	---------	------	-------	-------	------

2020.00912-СП1-ПМТ1-ПЗ

Лист

46

Формат А4

267	744954,59	264403,39	Картометрический метод; 0,10	—
268	744955,92	264404,09	Картометрический метод; 0,10	—
269	744955,22	264405,42	Картометрический метод; 0,10	—
270	744953,89	264404,72	Картометрический метод; 0,10	—
267	744954,59	264403,39	Картометрический метод; 0,10	—
За исключением:				
271	745211,99	263988,40	Картометрический метод; 0,10	—
272	745213,32	263989,10	Картометрический метод; 0,10	—
273	745212,62	263990,43	Картометрический метод; 0,10	—
274	745211,29	263989,72	Картометрический метод; 0,10	—
271	745211,99	263988,40	Картометрический метод; 0,10	—
За исключением:				
275	744989,47	264372,45	Картометрический метод; 0,10	—
276	744990,80	264373,15	Картометрический метод; 0,10	—
277	744990,10	264374,47	Картометрический метод; 0,10	—
278	744988,77	264373,77	Картометрический метод; 0,10	—
275	744989,47	264372,45	Картометрический метод; 0,10	—
За исключением:				
279	744739,41	264894,93	Картометрический метод; 0,10	—
280	744740,74	264895,63	Картометрический метод; 0,10	—
281	744740,04	264896,95	Картометрический метод; 0,10	—
282	744738,71	264896,25	Картометрический метод; 0,10	—
279	744739,41	264894,93	Картометрический метод; 0,10	—
За исключением:				
283	744570,76	265213,02	Картометрический метод; 0,10	—
284	744572,08	265213,72	Картометрический метод; 0,10	—
285	744571,38	265215,05	Картометрический метод; 0,10	—
286	744570,06	265214,35	Картометрический метод; 0,10	—
283	744570,76	265213,02	Картометрический метод; 0,10	—
За исключением:				
287	744781,80	264807,73	Картометрический метод; 0,10	—
288	744783,12	264808,43	Картометрический метод; 0,10	—
289	744782,42	264809,76	Картометрический метод; 0,10	—
290	744781,10	264809,06	Картометрический метод; 0,10	—
287	744781,80	264807,73	Картометрический метод; 0,10	—
За исключением:				
291	745036,51	264241,81	Картометрический метод; 0,10	—
292	745037,84	264242,51	Картометрический метод; 0,10	—
293	745037,14	264243,84	Картометрический метод; 0,10	—
294	745035,81	264243,14	Картометрический метод; 0,10	—
291	745036,51	264241,81	Картометрический метод; 0,10	—
За исключением:				
295	745204,70	264007,49	Картометрический метод; 0,10	—
296	745206,02	264008,19	Картометрический метод; 0,10	—
297	745205,32	264009,52	Картометрический метод; 0,10	—
298	745203,99	264008,82	Картометрический метод; 0,10	—
295	745204,70	264007,49	Картометрический метод; 0,10	—
За исключением:				
299	744804,71	264690,78	Картометрический метод; 0,10	—
300	744806,03	264691,48	Картометрический метод; 0,10	—
301	744805,33	264692,81	Картометрический метод; 0,10	—
302	744804,01	264692,11	Картометрический метод; 0,10	—

Взам. инв. №

Подп. и дата

Инв. № подл.

Изм.	Кол.уч.	Лист	№док.	Подп.	Дата

2020.00912-СП1-ПМТ1-ПЗ

Лист

47

Формат А4

299	744804,71	264690,78	Картометрический метод; 0,10	—
За исключением:				
303	744710,69	264867,38	Картометрический метод; 0,10	—
304	744712,02	264868,08	Картометрический метод; 0,10	—
305	744711,32	264869,40	Картометрический метод; 0,10	—
306	744709,99	264868,70	Картометрический метод; 0,10	—
303	744710,69	264867,38	Картометрический метод; 0,10	—
За исключением:				
307	744583,98	265193,73	Картометрический метод; 0,10	—
308	744585,31	265194,43	Картометрический метод; 0,10	—
309	744584,61	265195,75	Картометрический метод; 0,10	—
310	744583,28	265195,05	Картометрический метод; 0,10	—
307	744583,98	265193,73	Картометрический метод; 0,10	—
За исключением:				
311	744740,46	264814,67	Картометрический метод; 0,10	—
312	744741,79	264815,37	Картометрический метод; 0,10	—
313	744741,09	264816,69	Картометрический метод; 0,10	—
314	744739,76	264815,99	Картометрический метод; 0,10	—
311	744740,46	264814,67	Картометрический метод; 0,10	—
За исключением:				
315	744816,90	264740,21	Картометрический метод; 0,10	—
316	744818,23	264740,91	Картометрический метод; 0,10	—
317	744817,53	264742,24	Картометрический метод; 0,10	—
318	744816,20	264741,54	Картометрический метод; 0,10	—
315	744816,90	264740,21	Картометрический метод; 0,10	—
За исключением:				
319	744990,28	264334,59	Картометрический метод; 0,10	—
320	744991,60	264335,29	Картометрический метод; 0,10	—
321	744990,90	264336,61	Картометрический метод; 0,10	—
322	744989,57	264335,91	Картометрический метод; 0,10	—
319	744990,28	264334,59	Картометрический метод; 0,10	—
За исключением:				
323	744464,43	265333,39	Картометрический метод; 0,10	—
324	744465,76	265334,09	Картометрический метод; 0,10	—
325	744465,06	265335,42	Картометрический метод; 0,10	—
326	744463,73	265334,72	Картометрический метод; 0,10	—
323	744464,43	265333,39	Картометрический метод; 0,10	—
За исключением:				
327	744632,36	265022,55	Картометрический метод; 0,10	—
328	744633,69	265023,26	Картометрический метод; 0,10	—
329	744632,99	265024,58	Картометрический метод; 0,10	—
330	744631,66	265023,88	Картометрический метод; 0,10	—
327	744632,36	265022,55	Картометрический метод; 0,10	—
За исключением:				
331	745221,00	263971,49	Картометрический метод; 0,10	—
332	745222,32	263972,19	Картометрический метод; 0,10	—
333	745221,62	263973,52	Картометрический метод; 0,10	—
334	745220,30	263972,82	Картометрический метод; 0,10	—
331	745221,00	263971,49	Картометрический метод; 0,10	—
За исключением:				
335	744598,80	265165,20	Картометрический метод; 0,10	—
336	744600,12	265165,90	Картометрический метод; 0,10	—

Взам. инв. №

Подп. и дата

Инв. № подл.

Изм.	Кол.уч.	Лист	№ док.	Подп.	Дата

2020.00912-СП1-ПМТ1-ПЗ

Лист

48

Формат А4

337	744599,42	265167,23	Картометрический метод; 0,10	—
338	744598,10	265166,53	Картометрический метод; 0,10	—
335	744598,80	265165,20	Картометрический метод; 0,10	—
За исключением:				
339	745054,57	264289,99	Картометрический метод; 0,10	—
340	745055,90	264290,69	Картометрический метод; 0,10	—
341	745055,20	264292,01	Картометрический метод; 0,10	—
342	745053,87	264291,31	Картометрический метод; 0,10	—
339	745054,57	264289,99	Картометрический метод; 0,10	—
За исключением:				
343	744959,57	264471,41	Картометрический метод; 0,10	—
344	744960,89	264472,12	Картометрический метод; 0,10	—
345	744960,19	264473,44	Картометрический метод; 0,10	—
346	744958,87	264472,74	Картометрический метод; 0,10	—
343	744959,57	264471,41	Картометрический метод; 0,10	—
За исключением:				
347	744649,68	264989,40	Картометрический метод; 0,10	—
348	744651,00	264990,10	Картометрический метод; 0,10	—
349	744650,30	264991,43	Картометрический метод; 0,10	—
350	744648,98	264990,73	Картометрический метод; 0,10	—
347	744649,68	264989,40	Картометрический метод; 0,10	—
За исключением:				
351	744916,65	264477,20	Картометрический метод; 0,10	—
352	744917,97	264477,90	Картометрический метод; 0,10	—
353	744917,27	264479,23	Картометрический метод; 0,10	—
354	744915,94	264478,53	Картометрический метод; 0,10	—
351	744916,65	264477,20	Картометрический метод; 0,10	—
За исключением:				
355	744976,81	264397,22	Картометрический метод; 0,10	—
356	744978,14	264397,93	Картометрический метод; 0,10	—
357	744977,44	264399,25	Картометрический метод; 0,10	—
358	744976,11	264398,55	Картометрический метод; 0,10	—
355	744976,81	264397,22	Картометрический метод; 0,10	—
За исключением:				
359	744724,36	264845,72	Картометрический метод; 0,10	—
360	744725,69	264846,42	Картометрический метод; 0,10	—
361	744724,99	264847,74	Картометрический метод; 0,10	—
362	744723,66	264847,04	Картометрический метод; 0,10	—
359	744724,36	264845,72	Картометрический метод; 0,10	—
За исключением:				
363	744950,11	264390,76	Картометрический метод; 0,10	—
364	744951,43	264391,46	Картометрический метод; 0,10	—
365	744950,73	264392,78	Картометрический метод; 0,10	—
366	744949,40	264392,08	Картометрический метод; 0,10	—
363	744950,11	264390,76	Картометрический метод; 0,10	—
За исключением:				
367	744697,63	264891,98	Картометрический метод; 0,10	—
368	744698,96	264892,68	Картометрический метод; 0,10	—
369	744698,26	264894,00	Картометрический метод; 0,10	—
370	744696,93	264893,30	Картометрический метод; 0,10	—
367	744697,63	264891,98	Картометрический метод; 0,10	—
За исключением:				

Взам. инв. №

Подп. и дата

Инв. № подл.

Изм.	Кол.уч.	Лист	№док.	Подп.	Дата

2020.00912-СП1-ПМТ1-ПЗ

Лист

49

371	745068,03	264182,24	Картометрический метод; 0,10	—
372	745069,35	264182,94	Картометрический метод; 0,10	—
373	745068,65	264184,27	Картометрический метод; 0,10	—
374	745067,33	264183,57	Картометрический метод; 0,10	—
371	745068,03	264182,24	Картометрический метод; 0,10	—
За исключением:				
375	745004,41	264380,26	Картометрический метод; 0,10	—
376	745005,74	264380,96	Картометрический метод; 0,10	—
377	745005,04	264382,29	Картометрический метод; 0,10	—
378	745003,71	264381,59	Картометрический метод; 0,10	—
375	745004,41	264380,26	Картометрический метод; 0,10	—
За исключением:				
379	744788,65	264721,75	Картометрический метод; 0,10	—
380	744789,97	264722,45	Картометрический метод; 0,10	—
381	744789,27	264723,78	Картометрический метод; 0,10	—
382	744787,95	264723,08	Картометрический метод; 0,10	—
379	744788,65	264721,75	Картометрический метод; 0,10	—
За исключением:				
383	744725,71	264921,27	Картометрический метод; 0,10	—
384	744727,04	264921,97	Картометрический метод; 0,10	—
385	744726,34	264923,29	Картометрический метод; 0,10	—
386	744725,01	264922,59	Картометрический метод; 0,10	—
383	744725,71	264921,27	Картометрический метод; 0,10	—
За исключением:				
387	744679,20	265006,48	Картометрический метод; 0,10	—
388	744680,53	265007,18	Картометрический метод; 0,10	—
389	744679,83	265008,50	Картометрический метод; 0,10	—
390	744678,50	265007,80	Картометрический метод; 0,10	—
387	744679,20	265006,48	Картометрический метод; 0,10	—
За исключением:				
391	745007,36	264393,31	Картометрический метод; 0,10	—
392	745008,68	264394,01	Картометрический метод; 0,10	—
393	745007,98	264395,34	Картометрический метод; 0,10	—
394	745006,66	264394,64	Картометрический метод; 0,10	—
391	745007,36	264393,31	Картометрический метод; 0,10	—
За исключением:				
395	745129,40	264144,85	Картометрический метод; 0,10	—
396	745130,72	264145,55	Картометрический метод; 0,10	—
397	745130,02	264146,87	Картометрический метод; 0,10	—
398	745128,70	264146,17	Картометрический метод; 0,10	—
395	745129,40	264144,85	Картометрический метод; 0,10	—
За исключением:				
399	744929,17	264447,63	Картометрический метод; 0,10	—
400	744930,50	264448,33	Картометрический метод; 0,10	—
401	744929,80	264449,66	Картометрический метод; 0,10	—
402	744928,47	264448,96	Картометрический метод; 0,10	—
399	744929,17	264447,63	Картометрический метод; 0,10	—
За исключением:				
403	744517,14	265240,17	Картометрический метод; 0,10	—
404	744518,47	265240,87	Картометрический метод; 0,10	—
405	744517,77	265242,20	Картометрический метод; 0,10	—
406	744516,44	265241,50	Картометрический метод; 0,10	—

Взам. инв. №

Подп. и дата

Инв. № подл.

Изм.	Кол.уч.	Лист	№ док.	Подп.	Дата

2020.00912-СП1-ПМТ1-ПЗ

Лист

50

Формат А4

403	744517,14	265240,17	Картометрический метод; 0,10	—
За исключением:				
407	744614,88	265054,72	Картометрический метод; 0,10	—
408	744616,21	265055,42	Картометрический метод; 0,10	—
409	744615,51	265056,75	Картометрический метод; 0,10	—
410	744614,18	265056,05	Картометрический метод; 0,10	—
407	744614,88	265054,72	Картометрический метод; 0,10	—
За исключением:				
411	745211,99	263952,58	Картометрический метод; 0,10	—
412	745213,32	263953,28	Картометрический метод; 0,10	—
413	745212,62	263954,61	Картометрический метод; 0,10	—
414	745211,29	263953,91	Картометрический метод; 0,10	—
411	745211,99	263952,58	Картометрический метод; 0,10	—
За исключением:				
415	745054,53	264213,12	Картометрический метод; 0,10	—
416	745055,85	264213,82	Картометрический метод; 0,10	—
417	745055,15	264215,14	Картометрический метод; 0,10	—
418	745053,83	264214,44	Картометрический метод; 0,10	—
415	745054,53	264213,12	Картометрический метод; 0,10	—
За исключением:				
419	744513,99	265314,78	Картометрический метод; 0,10	—
420	744515,31	265315,48	Картометрический метод; 0,10	—
421	744514,61	265316,81	Картометрический метод; 0,10	—
422	744513,29	265316,11	Картометрический метод; 0,10	—
419	744513,99	265314,78	Картометрический метод; 0,10	—
За исключением:				
423	744683,54	264924,43	Картометрический метод; 0,10	—
424	744684,87	264925,13	Картометрический метод; 0,10	—
425	744684,17	264926,45	Картометрический метод; 0,10	—
426	744682,84	264925,75	Картометрический метод; 0,10	—
423	744683,54	264924,43	Картометрический метод; 0,10	—
За исключением:				
427	744963,59	264385,02	Картометрический метод; 0,10	—
428	744964,92	264385,72	Картометрический метод; 0,10	—
429	744964,22	264387,05	Картометрический метод; 0,10	—
430	744962,89	264386,35	Картометрический метод; 0,10	—
427	744963,59	264385,02	Картометрический метод; 0,10	—
За исключением:				
431	745173,85	263988,66	Картометрический метод; 0,10	—
432	745175,18	263989,36	Картометрический метод; 0,10	—
433	745174,48	263990,69	Картометрический метод; 0,10	—
434	745173,15	263989,99	Картометрический метод; 0,10	—
431	745173,85	263988,66	Картометрический метод; 0,10	—
За исключением:				
435	744854,23	264595,98	Картометрический метод; 0,10	—
436	744855,55	264596,68	Картометрический метод; 0,10	—
437	744854,85	264598,00	Картометрический метод; 0,10	—
438	744853,53	264597,30	Картометрический метод; 0,10	—
435	744854,23	264595,98	Картометрический метод; 0,10	—
За исключением:				
439	744478,73	265309,10	Картометрический метод; 0,10	—
440	744480,06	265309,80	Картометрический метод; 0,10	—

Взам. инв. №

Подп. и дата

Инв. № подл.

Изм.	Кол.уч.	Лист	№ док.	Подп.	Дата

2020.00912-СП1-ПМТ1-ПЗ

Лист

51

Формат А4

441	744479,36	265311,13	Картометрический метод; 0,10	—
442	744478,03	265310,43	Картометрический метод; 0,10	—
439	744478,73	265309,10	Картометрический метод; 0,10	—
За исключением:				
443	745170,36	264066,55	Картометрический метод; 0,10	—
444	745171,69	264067,25	Картометрический метод; 0,10	—
445	745170,99	264068,57	Картометрический метод; 0,10	—
446	745169,66	264067,87	Картометрический метод; 0,10	—
443	745170,36	264066,55	Картометрический метод; 0,10	—
За исключением:				
447	744528,17	265290,04	Картометрический метод; 0,10	—
448	744529,50	265290,74	Картометрический метод; 0,10	—
449	744528,80	265292,07	Картометрический метод; 0,10	—
450	744527,47	265291,37	Картометрический метод; 0,10	—
447	744528,17	265290,04	Картометрический метод; 0,10	—
За исключением:				
451	744867,79	264642,05	Картометрический метод; 0,10	—
452	744869,12	264642,75	Картометрический метод; 0,10	—
453	744868,42	264644,07	Картометрический метод; 0,10	—
454	744867,09	264643,37	Картометрический метод; 0,10	—
451	744867,79	264642,05	Картометрический метод; 0,10	—
За исключением:				
455	744486,57	265289,94	Картометрический метод; 0,10	—
456	744487,90	265290,64	Картометрический метод; 0,10	—
457	744487,20	265291,96	Картометрический метод; 0,10	—
458	744485,87	265291,26	Картометрический метод; 0,10	—
455	744486,57	265289,94	Картометрический метод; 0,10	—
За исключением:				
459	745157,59	264095,80	Картометрический метод; 0,10	—
460	745158,92	264096,50	Картометрический метод; 0,10	—
461	745158,22	264097,83	Картометрический метод; 0,10	—
462	745156,89	264097,13	Картометрический метод; 0,10	—
459	745157,59	264095,80	Картометрический метод; 0,10	—
За исключением:				
463	744947,81	264496,42	Картометрический метод; 0,10	—
464	744949,14	264497,13	Картометрический метод; 0,10	—
465	744948,44	264498,45	Картометрический метод; 0,10	—
466	744947,11	264497,75	Картометрический метод; 0,10	—
463	744947,81	264496,42	Картометрический метод; 0,10	—
За исключением:				
467	745115,53	264172,41	Картометрический метод; 0,10	—
468	745116,85	264173,11	Картометрический метод; 0,10	—
469	745116,15	264174,44	Картометрический метод; 0,10	—
470	745114,83	264173,73	Картометрический метод; 0,10	—
467	745115,53	264172,41	Картометрический метод; 0,10	—
За исключением:				
471	744425,43	265393,62	Картометрический метод; 0,10	—
472	744426,76	265394,32	Картометрический метод; 0,10	—
473	744426,06	265395,64	Картометрический метод; 0,10	—
474	744424,73	265394,94	Картометрический метод; 0,10	—
471	744425,43	265393,62	Картометрический метод; 0,10	—
За исключением:				

Инд. № подл.
Подп. и дата
Взам. инв. №

Изм.	Кол.уч.	Лист	№док.	Подп.	Дата
------	---------	------	-------	-------	------

2020.00912-СП1-ПМТ1-ПЗ

Лист

52

Формат А4

475	744993,32	264403,07	Картометрический метод; 0,10	—
476	744994,65	264403,77	Картометрический метод; 0,10	—
477	744993,94	264405,10	Картометрический метод; 0,10	—
478	744992,62	264404,40	Картометрический метод; 0,10	—
475	744993,32	264403,07	Картометрический метод; 0,10	—
За исключением:				
479	744496,80	265345,61	Картометрический метод; 0,10	—
480	744498,12	265346,31	Картометрический метод; 0,10	—
481	744497,42	265347,63	Картометрический метод; 0,10	—
482	744496,09	265346,93	Картометрический метод; 0,10	—
479	744496,80	265345,61	Картометрический метод; 0,10	—
За исключением:				
483	744500,39	265261,64	Картометрический метод; 0,10	—
484	744501,72	265262,34	Картометрический метод; 0,10	—
485	744501,02	265263,67	Картометрический метод; 0,10	—
486	744499,69	265262,97	Картометрический метод; 0,10	—
483	744500,39	265261,64	Картометрический метод; 0,10	—
За исключением:				
487	744975,69	264362,83	Картометрический метод; 0,10	—
488	744977,01	264363,53	Картометрический метод; 0,10	—
489	744976,31	264364,86	Картометрический метод; 0,10	—
490	744974,99	264364,16	Картометрический метод; 0,10	—
487	744975,69	264362,83	Картометрический метод; 0,10	—
За исключением:				
491	745038,50	264320,27	Картометрический метод; 0,10	—
492	745039,83	264320,97	Картометрический метод; 0,10	—
493	745039,13	264322,29	Картометрический метод; 0,10	—
494	745037,80	264321,59	Картометрический метод; 0,10	—
491	745038,50	264320,27	Картометрический метод; 0,10	—
За исключением:				
495	744756,53	264783,70	Картометрический метод; 0,10	—
496	744757,85	264784,40	Картометрический метод; 0,10	—
497	744757,15	264785,72	Картометрический метод; 0,10	—
498	744755,82	264785,02	Картометрический метод; 0,10	—
495	744756,53	264783,70	Картометрический метод; 0,10	—
За исключением:				
499	744547,69	265185,04	Картометрический метод; 0,10	—
500	744549,02	265185,74	Картометрический метод; 0,10	—
501	744548,32	265187,07	Картометрический метод; 0,10	—
502	744546,99	265186,37	Картометрический метод; 0,10	—
499	744547,69	265185,04	Картометрический метод; 0,10	—
За исключением:				
503	744883,60	264612,10	Картометрический метод; 0,10	—
504	744884,92	264612,80	Картометрический метод; 0,10	—
505	744884,22	264614,12	Картометрический метод; 0,10	—
506	744882,90	264613,42	Картометрический метод; 0,10	—
503	744883,60	264612,10	Картометрический метод; 0,10	—
За исключением:				
507	744666,23	264957,82	Картометрический метод; 0,10	—
508	744667,56	264958,52	Картометрический метод; 0,10	—
509	744666,86	264959,84	Картометрический метод; 0,10	—
510	744665,53	264959,14	Картометрический метод; 0,10	—

Взам. инв. №

Подп. и дата

Инв. № подл.

Изм.	Кол.уч.	Лист	№док.	Подп.	Дата

2020.00912-СП1-ПМТ1-ПЗ

Лист

53

Формат А4

507	744666,23	264957,82	Картометрический метод; 0,10	—
За исключением:				
511	745140,46	264126,99	Картометрический метод; 0,10	—
512	745141,79	264127,69	Картометрический метод; 0,10	—
513	745141,09	264129,02	Картометрический метод; 0,10	—
514	745139,76	264128,31	Картометрический метод; 0,10	—
511	745140,46	264126,99	Картометрический метод; 0,10	—
За исключением:				
515	744695,38	264974,39	Картометрический метод; 0,10	—
516	744696,70	264975,09	Картометрический метод; 0,10	—
517	744696,00	264976,42	Картометрический метод; 0,10	—
518	744694,68	264975,72	Картометрический метод; 0,10	—
515	744695,38	264974,39	Картометрический метод; 0,10	—
За исключением:				
519	744612,65	265136,97	Картометрический метод; 0,10	—
520	744613,98	265137,67	Картометрический метод; 0,10	—
521	744613,28	265139,00	Картометрический метод; 0,10	—
522	744611,95	265138,30	Картометрический метод; 0,10	—
519	744612,65	265136,97	Картометрический метод; 0,10	—
За исключением:				
523	745183,76	263961,16	Картометрический метод; 0,10	—
524	745185,08	263961,86	Картометрический метод; 0,10	—
525	745184,38	263963,19	Картометрический метод; 0,10	—
526	745183,06	263962,49	Картометрический метод; 0,10	—
523	745183,76	263961,16	Картометрический метод; 0,10	—
За исключением:				
527	744935,83	264518,63	Картометрический метод; 0,10	—
528	744937,16	264519,33	Картометрический метод; 0,10	—
529	744936,46	264520,66	Картометрический метод; 0,10	—
530	744935,13	264519,96	Картометрический метод; 0,10	—
527	744935,83	264518,63	Картометрический метод; 0,10	—
За исключением:				
531	744941,50	264423,90	Картометрический метод; 0,10	—
532	744942,83	264424,60	Картометрический метод; 0,10	—
533	744942,13	264425,93	Картометрический метод; 0,10	—
534	744940,80	264425,23	Картометрический метод; 0,10	—
531	744941,50	264423,90	Картометрический метод; 0,10	—
За исключением:				
535	744539,91	265268,46	Картометрический метод; 0,10	—
536	744541,24	265269,16	Картометрический метод; 0,10	—
537	744540,54	265270,49	Картометрический метод; 0,10	—
538	744539,21	265269,79	Картометрический метод; 0,10	—
535	744539,91	265268,46	Картометрический метод; 0,10	—
За исключением:				
539	745182,04	263972,88	Картометрический метод; 0,10	—
540	745183,37	263973,58	Картометрический метод; 0,10	—
541	745182,67	263974,90	Картометрический метод; 0,10	—
542	745181,34	263974,20	Картометрический метод; 0,10	—
539	745182,04	263972,88	Картометрический метод; 0,10	—
За исключением:				
543	744886,96	264534,42	Картометрический метод; 0,10	—
544	744888,29	264535,12	Картометрический метод; 0,10	—

Взам. инв. №

Подп. и дата

Инв. № подл.

Изм.	Кол.уч.	Лист	№док.	Подп.	Дата

2020.00912-СП1-ПМТ1-ПЗ

Лист

54

Формат А4

545	744887,59	264536,44	Картометрический метод; 0,10	—
546	744886,26	264535,74	Картометрический метод; 0,10	—
543	744886,96	264534,42	Картометрический метод; 0,10	—
За исключением:				
547	744564,95	265152,47	Картометрический метод; 0,10	—
548	744566,28	265153,17	Картометрический метод; 0,10	—
549	744565,58	265154,50	Картометрический метод; 0,10	—
550	744564,25	265153,80	Картометрический метод; 0,10	—
547	744564,95	265152,47	Картометрический метод; 0,10	—
За исключением:				
551	744752,82	264863,68	Картометрический метод; 0,10	—
552	744754,15	264864,38	Картометрический метод; 0,10	—
553	744753,44	264865,70	Картометрический метод; 0,10	—
554	744752,12	264865,00	Картометрический метод; 0,10	—
551	744752,82	264863,68	Картометрический метод; 0,10	—
За исключением:				
555	745162,23	264005,13	Картометрический метод; 0,10	—
556	745163,56	264005,84	Картометрический метод; 0,10	—
557	745162,86	264007,16	Картометрический метод; 0,10	—
558	745161,53	264006,46	Картометрический метод; 0,10	—
555	745162,23	264005,13	Картометрический метод; 0,10	—
За исключением:				
559	745119,31	264091,00	Картометрический метод; 0,10	—
560	745120,64	264091,70	Картометрический метод; 0,10	—
561	745119,94	264093,02	Картометрический метод; 0,10	—
562	745118,61	264092,32	Картометрический метод; 0,10	—
559	745119,31	264091,00	Картометрический метод; 0,10	—
За исключением:				
563	745135,95	264059,84	Картометрический метод; 0,10	—
564	745137,27	264060,54	Картометрический метод; 0,10	—
565	745136,57	264061,86	Картометрический метод; 0,10	—
566	745135,25	264061,16	Картометрический метод; 0,10	—
563	745135,95	264059,84	Картометрический метод; 0,10	—
За исключением:				
567	744556,61	265239,17	Картометрический метод; 0,10	—
568	744557,93	265239,87	Картометрический метод; 0,10	—
569	744557,23	265241,20	Картометрический метод; 0,10	—
570	744555,91	265240,50	Картометрический метод; 0,10	—
567	744556,61	265239,17	Картометрический метод; 0,10	—
За исключением:				
571	745101,58	264199,48	Картометрический метод; 0,10	—
572	745102,91	264200,18	Картометрический метод; 0,10	—
573	745102,21	264201,50	Картометрический метод; 0,10	—
574	745100,88	264200,80	Картометрический метод; 0,10	—
571	745101,58	264199,48	Картометрический метод; 0,10	—
За исключением:				
575	745020,70	264271,69	Картометрический метод; 0,10	—
576	745022,03	264272,39	Картометрический метод; 0,10	—
577	745021,33	264273,71	Картометрический метод; 0,10	—
578	745020,00	264273,01	Картометрический метод; 0,10	—
575	745020,70	264271,69	Картометрический метод; 0,10	—
За исключением:				

Взам. инв. №
Подп. и дата
Инв. № подл.

Изм.	Кол.уч.	Лист	№док.	Подп.	Дата
------	---------	------	-------	-------	------

579	744836,17	264708,22	Картометрический метод; 0,10	—
580	744837,50	264708,92	Картометрический метод; 0,10	—
581	744836,80	264710,24	Картометрический метод; 0,10	—
582	744835,47	264709,54	Картометрический метод; 0,10	—
579	744836,17	264708,22	Картометрический метод; 0,10	—
За исключением:				
583	744467,21	265406,97	Картометрический метод; 0,10	—
584	744468,54	265407,67	Картометрический метод; 0,10	—
585	744467,84	265408,99	Картометрический метод; 0,10	—
586	744466,51	265408,29	Картометрический метод; 0,10	—
583	744467,21	265406,97	Картометрический метод; 0,10	—
За исключением:				
587	744974,08	264443,70	Картометрический метод; 0,10	—
588	744975,41	264444,40	Картометрический метод; 0,10	—
589	744974,71	264445,72	Картометрический метод; 0,10	—
590	744973,38	264445,02	Картометрический метод; 0,10	—
587	744974,08	264443,70	Картометрический метод; 0,10	—
За исключением:				
591	744921,91	264545,75	Картометрический метод; 0,10	—
592	744923,23	264546,45	Картометрический метод; 0,10	—
593	744922,53	264547,78	Картометрический метод; 0,10	—
594	744921,21	264547,08	Картометрический метод; 0,10	—
591	744921,91	264545,75	Картометрический метод; 0,10	—
За исключением:				
595	745149,69	264028,68	Картометрический метод; 0,10	—
596	745151,02	264029,38	Картометрический метод; 0,10	—
597	745150,31	264030,71	Картометрический метод; 0,10	—
598	745148,99	264030,01	Картометрический метод; 0,10	—
595	745149,69	264028,68	Картометрический метод; 0,10	—
За исключением:				
599	744479,58	265385,24	Картометрический метод; 0,10	—
600	744480,90	265385,94	Картометрический метод; 0,10	—
601	744480,20	265387,27	Картометрический метод; 0,10	—
602	744478,88	265386,57	Картометрический метод; 0,10	—
599	744479,58	265385,24	Картометрический метод; 0,10	—
За исключением:				
603	744820,76	264659,80	Картометрический метод; 0,10	—
604	744822,08	264660,50	Картометрический метод; 0,10	—
605	744821,38	264661,83	Картометрический метод; 0,10	—
606	744820,06	264661,13	Картометрический метод; 0,10	—
603	744820,76	264659,80	Картометрический метод; 0,10	—
За исключением:				
607	744799,43	264773,84	Картометрический метод; 0,10	—
608	744800,76	264774,54	Картометрический метод; 0,10	—
609	744800,05	264775,87	Картометрический метод; 0,10	—
610	744798,73	264775,17	Картометрический метод; 0,10	—
607	744799,43	264773,84	Картометрический метод; 0,10	—
За исключением:				
611	744871,49	264563,80	Картометрический метод; 0,10	—
612	744872,81	264564,50	Картометрический метод; 0,10	—
613	744872,11	264565,83	Картометрический метод; 0,10	—
614	744870,79	264565,12	Картометрический метод; 0,10	—

Взам. инв. №

Подп. и дата

Инв. № подл.

Изм.	Кол.уч.	Лист	№док.	Подп.	Дата

2020.00912-СП1-ПМТ1-ПЗ

Лист

56

Формат А4

611	744871,49	264563,80	Картометрический метод; 0,10	—
За исключением:				
615	745086,88	264151,82	Картометрический метод; 0,10	—
616	745088,21	264152,52	Картометрический метод; 0,10	—
617	745087,51	264153,84	Картометрический метод; 0,10	—
618	745086,18	264153,14	Картометрический метод; 0,10	—
615	745086,88	264151,82	Картометрический метод; 0,10	—
За исключением:				
619	744710,75	264945,78	Картометрический метод; 0,10	—
620	744712,08	264946,48	Картометрический метод; 0,10	—
621	744711,37	264947,81	Картометрический метод; 0,10	—
622	744710,05	264947,10	Картометрический метод; 0,10	—
619	744710,75	264945,78	Картометрический метод; 0,10	—
За исключением:				
623	744444,69	265405,60	Картометрический метод; 0,10	—
624	744446,02	265406,30	Картометрический метод; 0,10	—
625	744445,31	265407,63	Картометрический метод; 0,10	—
626	744443,99	265406,93	Картометрический метод; 0,10	—
623	744444,69	265405,60	Картометрический метод; 0,10	—
За исключением:				
627	744903,45	264575,21	Картометрический метод; 0,10	—
628	744904,78	264575,91	Картометрический метод; 0,10	—
629	744904,08	264577,24	Картометрический метод; 0,10	—
630	744902,75	264576,54	Картометрический метод; 0,10	—
627	744903,45	264575,21	Картометрический метод; 0,10	—
За исключением:				
631	744437,07	265378,40	Картометрический метод; 0,10	—
632	744438,40	265379,10	Картометрический метод; 0,10	—
633	744437,70	265380,42	Картометрический метод; 0,10	—
634	744436,37	265379,72	Картометрический метод; 0,10	—
631	744437,07	265378,40	Картометрический метод; 0,10	—
За исключением:				
635	744646,12	265072,39	Картометрический метод; 0,10	—
636	744647,44	265073,09	Картометрический метод; 0,10	—
637	744646,74	265074,42	Картометрический метод; 0,10	—
638	744645,42	265073,72	Картометрический метод; 0,10	—
635	744646,12	265072,39	Картометрический метод; 0,10	—
За исключением:				
639	744835,33	264626,72	Картометрический метод; 0,10	—
640	744836,66	264627,42	Картометрический метод; 0,10	—
641	744835,96	264628,75	Картометрический метод; 0,10	—
642	744834,63	264628,04	Картометрический метод; 0,10	—
639	744835,33	264626,72	Картометрический метод; 0,10	—
За исключением:				
643	744853,04	264675,77	Картометрический метод; 0,10	—
644	744854,36	264676,47	Картометрический метод; 0,10	—
645	744853,66	264677,80	Картометрический метод; 0,10	—
646	744852,34	264677,10	Картометрический метод; 0,10	—
643	744853,04	264675,77	Картометрический метод; 0,10	—
За исключением:				
647	745070,44	264259,99	Картометрический метод; 0,10	—
648	745071,76	264260,69	Картометрический метод; 0,10	—

Взам. инв. №

Подп. и дата

Инв. № подл.

Изм.	Кол.уч.	Лист	№док.	Подп.	Дата

2020.00912-СП1-ПМТ1-ПЗ

Лист

57

Формат А4

649	745071,06	264262,01	Картометрический метод; 0,10	—
650	745069,74	264261,31	Картометрический метод; 0,10	—
647	745070,44	264259,99	Картометрический метод; 0,10	—
За исключением:				
651	744764,36	264841,47	Картометрический метод; 0,10	—
652	744765,69	264842,17	Картометрический метод; 0,10	—
653	744764,99	264843,50	Картометрический метод; 0,10	—
654	744763,66	264842,80	Картометрический метод; 0,10	—
651	744764,36	264841,47	Картометрический метод; 0,10	—
За исключением:				
655	745020,50	264349,23	Картометрический метод; 0,10	—
656	745021,83	264349,93	Картометрический метод; 0,10	—
657	745021,13	264351,26	Картометрический метод; 0,10	—
658	745019,80	264350,56	Картометрический метод; 0,10	—
655	745020,50	264349,23	Картометрический метод; 0,10	—
За исключением:				
659	744964,19	264367,56	Картометрический метод; 0,10	—
660	744965,52	264368,26	Картометрический метод; 0,10	—
661	744964,82	264369,58	Картометрический метод; 0,10	—
662	744963,49	264368,88	Картометрический метод; 0,10	—
659	744964,19	264367,56	Картометрический метод; 0,10	—
			Площадь кв.м.:	91 522,04
71:30:000000:3У2				
663	744425,43	265393,62	Картометрический метод; 0,10	—
664	744426,76	265394,32	Картометрический метод; 0,10	—
665	744426,06	265395,64	Картометрический метод; 0,10	—
666	744424,73	265394,94	Картометрический метод; 0,10	—
663	744425,43	265393,62	Картометрический метод; 0,10	—
667	744446,02	265406,30	Картометрический метод; 0,10	—
668	744445,31	265407,63	Картометрический метод; 0,10	—
669	744443,99	265406,93	Картометрический метод; 0,10	—
670	744444,69	265405,60	Картометрический метод; 0,10	—
667	744446,02	265406,30	Картометрический метод; 0,10	—
671	744438,40	265379,10	Картометрический метод; 0,10	—
672	744437,70	265380,42	Картометрический метод; 0,10	—
673	744436,37	265379,72	Картометрический метод; 0,10	—
674	744437,07	265378,40	Картометрический метод; 0,10	—
671	744438,40	265379,10	Картометрический метод; 0,10	—
675	744467,21	265406,97	Картометрический метод; 0,10	—
676	744468,54	265407,67	Картометрический метод; 0,10	—
677	744467,84	265408,99	Картометрический метод; 0,10	—
678	744466,51	265408,29	Картометрический метод; 0,10	—
675	744467,21	265406,97	Картометрический метод; 0,10	—
679	744446,38	265357,36	Картометрический метод; 0,10	—
680	744445,68	265358,68	Картометрический метод; 0,10	—
681	744444,35	265357,98	Картометрический метод; 0,10	—
682	744445,05	265356,66	Картометрический метод; 0,10	—

Взам. инв. №
Подп. и дата
Инв. № подл.

Изм.	Кол.уч.	Лист	№док.	Подп.	Дата
------	---------	------	-------	-------	------

2020.00912-СП1-ПМТ1-ПЗ

Лист

58

679	744446,38	265357,36	Картометрический метод; 0,10	—
683	744467,25	265367,17	Картометрический метод; 0,10	—
684	744466,55	265368,50	Картометрический метод; 0,10	—
685	744465,22	265367,80	Картометрический метод; 0,10	—
686	744465,92	265366,47	Картометрический метод; 0,10	—
683	744467,25	265367,17	Картометрический метод; 0,10	—
687	744479,58	265385,24	Картометрический метод; 0,10	—
688	744480,90	265385,94	Картометрический метод; 0,10	—
689	744480,20	265387,27	Картометрический метод; 0,10	—
690	744478,88	265386,57	Картометрический метод; 0,10	—
687	744479,58	265385,24	Картометрический метод; 0,10	—
691	744482,66	265374,05	Картометрический метод; 0,10	—
692	744481,96	265375,37	Картометрический метод; 0,10	—
693	744480,63	265374,67	Картометрический метод; 0,10	—
694	744481,33	265373,35	Картометрический метод; 0,10	—
691	744482,66	265374,05	Картометрический метод; 0,10	—
695	744464,43	265333,39	Картометрический метод; 0,10	—
696	744465,76	265334,09	Картометрический метод; 0,10	—
697	744465,06	265335,42	Картометрический метод; 0,10	—
698	744463,73	265334,72	Картометрический метод; 0,10	—
695	744464,43	265333,39	Картометрический метод; 0,10	—
699	744496,80	265345,61	Картометрический метод; 0,10	—
700	744498,12	265346,31	Картометрический метод; 0,10	—
701	744497,42	265347,63	Картометрический метод; 0,10	—
702	744496,09	265346,93	Картометрический метод; 0,10	—
699	744496,80	265345,61	Картометрический метод; 0,10	—
703	744480,06	265309,80	Картометрический метод; 0,10	—
704	744479,36	265311,13	Картометрический метод; 0,10	—
705	744478,03	265310,43	Картометрический метод; 0,10	—
706	744478,73	265309,10	Картометрический метод; 0,10	—
703	744480,06	265309,80	Картометрический метод; 0,10	—
707	744513,99	265314,78	Картометрический метод; 0,10	—
708	744515,31	265315,48	Картометрический метод; 0,10	—
709	744514,61	265316,81	Картометрический метод; 0,10	—
710	744513,29	265316,11	Картометрический метод; 0,10	—
707	744513,99	265314,78	Картометрический метод; 0,10	—
711	744486,57	265289,94	Картометрический метод; 0,10	—
712	744487,90	265290,64	Картометрический метод; 0,10	—
713	744487,20	265291,96	Картометрический метод; 0,10	—
714	744485,87	265291,26	Картометрический метод; 0,10	—
711	744486,57	265289,94	Картометрический метод; 0,10	—
715	744500,39	265261,64	Картометрический метод; 0,10	—

Взам. инв. №

Подп. и дата

Инв. № подл.

Изм.	Кол.уч.	Лист	№док.	Подп.	Дата

2020.00912-СП1-ПМТ1-ПЗ

Лист

59

Формат А4

716	744501,72	265262,34	Картометрический метод; 0,10	—
717	744501,02	265263,67	Картометрический метод; 0,10	—
718	744499,69	265262,97	Картометрический метод; 0,10	—
715	744500,39	265261,64	Картометрический метод; 0,10	—
719	744529,50	265290,74	Картометрический метод; 0,10	—
720	744528,80	265292,07	Картометрический метод; 0,10	—
721	744527,47	265291,37	Картометрический метод; 0,10	—
722	744528,17	265290,04	Картометрический метод; 0,10	—
719	744529,50	265290,74	Картометрический метод; 0,10	—
723	744539,91	265268,46	Картометрический метод; 0,10	—
724	744541,24	265269,16	Картометрический метод; 0,10	—
725	744540,54	265270,49	Картометрический метод; 0,10	—
726	744539,21	265269,79	Картометрический метод; 0,10	—
723	744539,91	265268,46	Картометрический метод; 0,10	—
727	744517,14	265240,17	Картометрический метод; 0,10	—
728	744518,47	265240,87	Картометрический метод; 0,10	—
729	744517,77	265242,20	Картометрический метод; 0,10	—
730	744516,44	265241,50	Картометрический метод; 0,10	—
727	744517,14	265240,17	Картометрический метод; 0,10	—
731	744534,81	265211,66	Картометрический метод; 0,10	—
732	744534,11	265212,99	Картометрический метод; 0,10	—
733	744532,78	265212,29	Картометрический метод; 0,10	—
734	744533,48	265210,96	Картометрический метод; 0,10	—
731	744534,81	265211,66	Картометрический метод; 0,10	—
735	744556,61	265239,17	Картометрический метод; 0,10	—
736	744557,93	265239,87	Картометрический метод; 0,10	—
737	744557,23	265241,20	Картометрический метод; 0,10	—
738	744555,91	265240,50	Картометрический метод; 0,10	—
735	744556,61	265239,17	Картометрический метод; 0,10	—
739	744572,08	265213,72	Картометрический метод; 0,10	—
740	744571,38	265215,05	Картометрический метод; 0,10	—
741	744570,06	265214,35	Картометрический метод; 0,10	—
742	744570,76	265213,02	Картометрический метод; 0,10	—
739	744572,08	265213,72	Картометрический метод; 0,10	—
743	744547,69	265185,04	Картометрический метод; 0,10	—
744	744549,02	265185,74	Картометрический метод; 0,10	—
745	744548,32	265187,07	Картометрический метод; 0,10	—
746	744546,99	265186,37	Картометрический метод; 0,10	—
743	744547,69	265185,04	Картометрический метод; 0,10	—
747	744585,31	265194,43	Картометрический метод; 0,10	—
748	744584,61	265195,75	Картометрический метод; 0,10	—
749	744583,28	265195,05	Картометрический метод; 0,10	—
750	744583,98	265193,73	Картометрический метод; 0,10	—

Взам. инв. №
Подп. и дата
Инв. № подл.

Изм.	Кол.уч.	Лист	№док.	Подп.	Дата
------	---------	------	-------	-------	------

2020.00912-СП1-ПМТ1-ПЗ

Лист

60

747	744585,31	265194,43	Картометрический метод; 0,10	—
751	744564,95	265152,47	Картометрический метод; 0,10	—
752	744566,28	265153,17	Картометрический метод; 0,10	—
753	744565,58	265154,50	Картометрический метод; 0,10	—
754	744564,25	265153,80	Картометрический метод; 0,10	—
751	744564,95	265152,47	Картометрический метод; 0,10	—
755	744598,80	265165,20	Картометрический метод; 0,10	—
756	744600,12	265165,90	Картометрический метод; 0,10	—
757	744599,42	265167,23	Картометрический метод; 0,10	—
758	744598,10	265166,53	Картометрический метод; 0,10	—
755	744598,80	265165,20	Картометрический метод; 0,10	—
759	744581,43	265119,50	Картометрический метод; 0,10	—
760	744582,76	265120,20	Картометрический метод; 0,10	—
761	744582,06	265121,53	Картометрический метод; 0,10	—
762	744580,73	265120,83	Картометрический метод; 0,10	—
759	744581,43	265119,50	Картометрический метод; 0,10	—
763	744613,98	265137,67	Картометрический метод; 0,10	—
764	744613,28	265139,00	Картометрический метод; 0,10	—
765	744611,95	265138,30	Картометрический метод; 0,10	—
766	744612,65	265136,97	Картометрический метод; 0,10	—
763	744613,98	265137,67	Картометрический метод; 0,10	—
767	744598,04	265087,10	Картометрический метод; 0,10	—
768	744599,37	265087,80	Картометрический метод; 0,10	—
769	744598,67	265089,13	Картометрический метод; 0,10	—
770	744597,34	265088,43	Картометрический метод; 0,10	—
767	744598,04	265087,10	Картометрический метод; 0,10	—
771	744629,70	265104,27	Картометрический метод; 0,10	—
772	744631,03	265104,97	Картометрический метод; 0,10	—
773	744630,33	265106,30	Картометрический метод; 0,10	—
774	744629,00	265105,60	Картометрический метод; 0,10	—
771	744629,70	265104,27	Картометрический метод; 0,10	—
775	744616,21	265055,42	Картометрический метод; 0,10	—
776	744615,51	265056,75	Картометрический метод; 0,10	—
777	744614,18	265056,05	Картометрический метод; 0,10	—
778	744614,88	265054,72	Картометрический метод; 0,10	—
775	744616,21	265055,42	Картометрический метод; 0,10	—
779	744647,44	265073,09	Картометрический метод; 0,10	—
780	744646,74	265074,42	Картометрический метод; 0,10	—
781	744645,42	265073,72	Картометрический метод; 0,10	—
782	744646,12	265072,39	Картометрический метод; 0,10	—
779	744647,44	265073,09	Картометрический метод; 0,10	—
783	744664,03	265040,24	Картометрический метод; 0,10	—

Взам. инв. №
Подп. и дата
Инв. № подл.

Изм.	Кол.уч.	Лист	№док.	Подп.	Дата

2020.00912-СП1-ПМТ1-ПЗ

Лист

61

784	744663,33	265041,56	Картометрический метод; 0,10	—
785	744662,00	265040,86	Картометрический метод; 0,10	—
786	744662,70	265039,54	Картометрический метод; 0,10	—
783	744664,03	265040,24	Картометрический метод; 0,10	—
787	744633,69	265023,26	Картометрический метод; 0,10	—
788	744632,99	265024,58	Картометрический метод; 0,10	—
789	744631,66	265023,88	Картометрический метод; 0,10	—
790	744632,36	265022,55	Картометрический метод; 0,10	—
787	744633,69	265023,26	Картометрический метод; 0,10	—
791	744651,00	264990,10	Картометрический метод; 0,10	—
792	744650,30	264991,43	Картометрический метод; 0,10	—
793	744648,98	264990,73	Картометрический метод; 0,10	—
794	744649,68	264989,40	Картометрический метод; 0,10	—
791	744651,00	264990,10	Картометрический метод; 0,10	—
795	744680,53	265007,18	Картометрический метод; 0,10	—
796	744679,83	265008,50	Картометрический метод; 0,10	—
797	744678,50	265007,80	Картометрический метод; 0,10	—
798	744679,20	265006,48	Картометрический метод; 0,10	—
795	744680,53	265007,18	Картометрический метод; 0,10	—
799	744696,70	264975,09	Картометрический метод; 0,10	—
800	744696,00	264976,42	Картометрический метод; 0,10	—
801	744694,68	264975,72	Картометрический метод; 0,10	—
802	744695,38	264974,39	Картометрический метод; 0,10	—
799	744696,70	264975,09	Картометрический метод; 0,10	—
803	744666,23	264957,82	Картометрический метод; 0,10	—
804	744667,56	264958,52	Картометрический метод; 0,10	—
805	744666,86	264959,84	Картометрический метод; 0,10	—
806	744665,53	264959,14	Картометрический метод; 0,10	—
803	744666,23	264957,82	Картометрический метод; 0,10	—
807	744712,08	264946,48	Картометрический метод; 0,10	—
808	744711,37	264947,81	Картометрический метод; 0,10	—
809	744710,05	264947,10	Картометрический метод; 0,10	—
810	744710,75	264945,78	Картометрический метод; 0,10	—
807	744712,08	264946,48	Картометрический метод; 0,10	—
811	744683,54	264924,43	Картометрический метод; 0,10	—
812	744684,87	264925,13	Картометрический метод; 0,10	—
813	744684,17	264926,45	Картометрический метод; 0,10	—
814	744682,84	264925,75	Картометрический метод; 0,10	—
811	744683,54	264924,43	Картометрический метод; 0,10	—
815	744725,71	264921,27	Картометрический метод; 0,10	—
816	744727,04	264921,97	Картометрический метод; 0,10	—
817	744726,34	264923,29	Картометрический метод; 0,10	—
818	744725,01	264922,59	Картометрический метод; 0,10	—

Взам. инв. №
Подп. и дата
Инв. № подл.

Изм.	Кол.уч.	Лист	№док.	Подп.	Дата
------	---------	------	-------	-------	------

2020.00912-СП1-ПМТ1-ПЗ

Лист

62

815	744725,71	264921,27	Картометрический метод; 0,10	—
819	744697,63	264891,98	Картометрический метод; 0,10	—
820	744698,96	264892,68	Картометрический метод; 0,10	—
821	744698,26	264894,00	Картометрический метод; 0,10	—
822	744696,93	264893,30	Картометрический метод; 0,10	—
819	744697,63	264891,98	Картометрический метод; 0,10	—
823	744740,74	264895,63	Картометрический метод; 0,10	—
824	744740,04	264896,95	Картометрический метод; 0,10	—
825	744738,71	264896,25	Картометрический метод; 0,10	—
826	744739,41	264894,93	Картометрический метод; 0,10	—
823	744740,74	264895,63	Картометрический метод; 0,10	—
827	744710,69	264867,38	Картометрический метод; 0,10	—
828	744712,02	264868,08	Картометрический метод; 0,10	—
829	744711,32	264869,40	Картометрический метод; 0,10	—
830	744709,99	264868,70	Картометрический метод; 0,10	—
827	744710,69	264867,38	Картометрический метод; 0,10	—
831	744725,69	264846,42	Картометрический метод; 0,10	—
832	744724,99	264847,74	Картометрический метод; 0,10	—
833	744723,66	264847,04	Картометрический метод; 0,10	—
834	744724,36	264845,72	Картометрический метод; 0,10	—
831	744725,69	264846,42	Картометрический метод; 0,10	—
835	744754,15	264864,38	Картометрический метод; 0,10	—
836	744753,44	264865,70	Картометрический метод; 0,10	—
837	744752,12	264865,00	Картометрический метод; 0,10	—
838	744752,82	264863,68	Картометрический метод; 0,10	—
835	744754,15	264864,38	Картометрический метод; 0,10	—
839	744765,69	264842,17	Картометрический метод; 0,10	—
840	744764,99	264843,50	Картометрический метод; 0,10	—
841	744763,66	264842,80	Картометрический метод; 0,10	—
842	744764,36	264841,47	Картометрический метод; 0,10	—
839	744765,69	264842,17	Картометрический метод; 0,10	—
843	744740,46	264814,67	Картометрический метод; 0,10	—
844	744741,79	264815,37	Картометрический метод; 0,10	—
845	744741,09	264816,69	Картометрический метод; 0,10	—
846	744739,76	264815,99	Картометрический метод; 0,10	—
843	744740,46	264814,67	Картометрический метод; 0,10	—
847	744783,12	264808,43	Картометрический метод; 0,10	—
848	744782,42	264809,76	Картометрический метод; 0,10	—
849	744781,10	264809,06	Картометрический метод; 0,10	—
850	744781,80	264807,73	Картометрический метод; 0,10	—
847	744783,12	264808,43	Картометрический метод; 0,10	—
851	744757,85	264784,40	Картометрический метод; 0,10	—

Взам. инв. №

Подп. и дата

Инв. № подл.

Изм.	Кол.уч.	Лист	№док.	Подп.	Дата

2020.00912-СП1-ПМТ1-ПЗ

Лист

63

Формат А4

852	744757,15	264785,72	Картометрический метод; 0,10	—
853	744755,82	264785,02	Картометрический метод; 0,10	—
854	744756,53	264783,70	Картометрический метод; 0,10	—
851	744757,85	264784,40	Картометрический метод; 0,10	—
855	744772,59	264752,72	Картометрический метод; 0,10	—
856	744773,91	264753,42	Картометрический метод; 0,10	—
857	744773,21	264754,75	Картометрический метод; 0,10	—
858	744771,89	264754,05	Картометрический метод; 0,10	—
855	744772,59	264752,72	Картометрический метод; 0,10	—
859	744800,76	264774,54	Картометрический метод; 0,10	—
860	744800,05	264775,87	Картометрический метод; 0,10	—
861	744798,73	264775,17	Картометрический метод; 0,10	—
862	744799,43	264773,84	Картометрический метод; 0,10	—
859	744800,76	264774,54	Картометрический метод; 0,10	—
863	744818,23	264740,91	Картометрический метод; 0,10	—
864	744817,53	264742,24	Картометрический метод; 0,10	—
865	744816,20	264741,54	Картометрический метод; 0,10	—
866	744816,90	264740,21	Картометрический метод; 0,10	—
863	744818,23	264740,91	Картометрический метод; 0,10	—
867	744788,65	264721,75	Картометрический метод; 0,10	—
868	744789,97	264722,45	Картометрический метод; 0,10	—
869	744789,27	264723,78	Картометрический метод; 0,10	—
870	744787,95	264723,08	Картометрический метод; 0,10	—
867	744788,65	264721,75	Картометрический метод; 0,10	—
871	744806,03	264691,48	Картометрический метод; 0,10	—
872	744805,33	264692,81	Картометрический метод; 0,10	—
873	744804,01	264692,11	Картометрический метод; 0,10	—
874	744804,71	264690,78	Картометрический метод; 0,10	—
871	744806,03	264691,48	Картометрический метод; 0,10	—
875	744836,17	264708,22	Картометрический метод; 0,10	—
876	744837,50	264708,92	Картометрический метод; 0,10	—
877	744836,80	264710,24	Картометрический метод; 0,10	—
878	744835,47	264709,54	Картометрический метод; 0,10	—
875	744836,17	264708,22	Картометрический метод; 0,10	—
879	744854,36	264676,47	Картометрический метод; 0,10	—
880	744853,66	264677,80	Картометрический метод; 0,10	—
881	744852,34	264677,10	Картометрический метод; 0,10	—
882	744853,04	264675,77	Картометрический метод; 0,10	—
879	744854,36	264676,47	Картометрический метод; 0,10	—
883	744822,08	264660,50	Картометрический метод; 0,10	—
884	744821,38	264661,83	Картометрический метод; 0,10	—
885	744820,06	264661,13	Картометрический метод; 0,10	—
886	744820,76	264659,80	Картометрический метод; 0,10	—

Взам. инв. №

Подп. и дата

Инв. № подл.

Изм.	Кол.уч.	Лист	№док.	Подп.	Дата

2020.00912-СП1-ПМТ1-ПЗ

Лист

64

Формат А4

883	744822,08	264660,50	Картометрический метод; 0,10	—
887	744836,66	264627,42	Картометрический метод; 0,10	—
888	744835,96	264628,75	Картометрический метод; 0,10	—
889	744834,63	264628,04	Картометрический метод; 0,10	—
890	744835,33	264626,72	Картометрический метод; 0,10	—
887	744836,66	264627,42	Картометрический метод; 0,10	—
891	744867,79	264642,05	Картометрический метод; 0,10	—
892	744869,12	264642,75	Картометрический метод; 0,10	—
893	744868,42	264644,07	Картометрический метод; 0,10	—
894	744867,09	264643,37	Картометрический метод; 0,10	—
891	744867,79	264642,05	Картометрический метод; 0,10	—
895	744883,60	264612,10	Картометрический метод; 0,10	—
896	744884,92	264612,80	Картометрический метод; 0,10	—
897	744884,22	264614,12	Картометрический метод; 0,10	—
898	744882,90	264613,42	Картометрический метод; 0,10	—
895	744883,60	264612,10	Картометрический метод; 0,10	—
899	744854,23	264595,98	Картометрический метод; 0,10	—
900	744855,55	264596,68	Картометрический метод; 0,10	—
901	744854,85	264598,00	Картометрический метод; 0,10	—
902	744853,53	264597,30	Картометрический метод; 0,10	—
899	744854,23	264595,98	Картометрический метод; 0,10	—
903	744872,81	264564,50	Картометрический метод; 0,10	—
904	744872,11	264565,83	Картометрический метод; 0,10	—
905	744870,79	264565,12	Картометрический метод; 0,10	—
906	744871,49	264563,80	Картометрический метод; 0,10	—
903	744872,81	264564,50	Картометрический метод; 0,10	—
907	744904,78	264575,91	Картометрический метод; 0,10	—
908	744904,08	264577,24	Картометрический метод; 0,10	—
909	744902,75	264576,54	Картометрический метод; 0,10	—
910	744903,45	264575,21	Картометрический метод; 0,10	—
907	744904,78	264575,91	Картометрический метод; 0,10	—
911	744888,29	264535,12	Картометрический метод; 0,10	—
912	744887,59	264536,44	Картометрический метод; 0,10	—
913	744886,26	264535,74	Картометрический метод; 0,10	—
914	744886,96	264534,42	Картометрический метод; 0,10	—
911	744888,29	264535,12	Картометрический метод; 0,10	—
915	744921,91	264545,75	Картометрический метод; 0,10	—
916	744923,23	264546,45	Картометрический метод; 0,10	—
917	744922,53	264547,78	Картометрический метод; 0,10	—
918	744921,21	264547,08	Картометрический метод; 0,10	—
915	744921,91	264545,75	Картометрический метод; 0,10	—
919	744937,16	264519,33	Картометрический метод; 0,10	—

Взам. инв. №
Подп. и дата
Инв. № подл.

Изм.	Кол.уч.	Лист	№док.	Подп.	Дата
------	---------	------	-------	-------	------

2020.00912-СП1-ПМТ1-ПЗ

Лист

65

920	744936,46	264520,66	Картометрический метод; 0,10	—
921	744935,13	264519,96	Картометрический метод; 0,10	—
922	744935,83	264518,63	Картометрический метод; 0,10	—
919	744937,16	264519,33	Картометрический метод; 0,10	—
923	744903,25	264506,25	Картометрический метод; 0,10	—
924	744902,55	264507,58	Картометрический метод; 0,10	—
925	744901,23	264506,88	Картометрический метод; 0,10	—
926	744901,93	264505,55	Картометрический метод; 0,10	—
923	744903,25	264506,25	Картометрический метод; 0,10	—
927	744916,65	264477,20	Картометрический метод; 0,10	—
928	744917,97	264477,90	Картометрический метод; 0,10	—
929	744917,27	264479,23	Картометрический метод; 0,10	—
930	744915,94	264478,53	Картометрический метод; 0,10	—
927	744916,65	264477,20	Картометрический метод; 0,10	—
931	744947,81	264496,42	Картометрический метод; 0,10	—
932	744949,14	264497,13	Картометрический метод; 0,10	—
933	744948,44	264498,45	Картометрический метод; 0,10	—
934	744947,11	264497,75	Картометрический метод; 0,10	—
931	744947,81	264496,42	Картометрический метод; 0,10	—
935	744959,57	264471,41	Картометрический метод; 0,10	—
936	744960,89	264472,12	Картометрический метод; 0,10	—
937	744960,19	264473,44	Картометрический метод; 0,10	—
938	744958,87	264472,74	Картометрический метод; 0,10	—
935	744959,57	264471,41	Картометрический метод; 0,10	—
939	744929,17	264447,63	Картометрический метод; 0,10	—
940	744930,50	264448,33	Картометрический метод; 0,10	—
941	744929,80	264449,66	Картометрический метод; 0,10	—
942	744928,47	264448,96	Картометрический метод; 0,10	—
939	744929,17	264447,63	Картометрический метод; 0,10	—
943	744941,50	264423,90	Картометрический метод; 0,10	—
944	744942,83	264424,60	Картометрический метод; 0,10	—
945	744942,13	264425,93	Картометрический метод; 0,10	—
946	744940,80	264425,23	Картометрический метод; 0,10	—
943	744941,50	264423,90	Картометрический метод; 0,10	—
947	744975,41	264444,40	Картометрический метод; 0,10	—
948	744974,71	264445,72	Картометрический метод; 0,10	—
949	744973,38	264445,02	Картометрический метод; 0,10	—
950	744974,08	264443,70	Картометрический метод; 0,10	—
947	744975,41	264444,40	Картометрический метод; 0,10	—
951	744988,48	264421,15	Картометрический метод; 0,10	—
952	744989,81	264421,85	Картометрический метод; 0,10	—
953	744989,11	264423,18	Картометрический метод; 0,10	—
954	744987,78	264422,48	Картометрический метод; 0,10	—

Взам. инв. №

Подп. и дата

Инв. № подл.

Изм.	Кол.уч.	Лист	№док.	Подп.	Дата

2020.00912-СП1-ПМТ1-ПЗ

Лист

66

951	744988,48	264421,15	Картометрический метод; 0,10	—
955	744955,92	264404,09	Картометрический метод; 0,10	—
956	744955,22	264405,42	Картометрический метод; 0,10	—
957	744953,89	264404,72	Картометрический метод; 0,10	—
958	744954,59	264403,39	Картометрический метод; 0,10	—
955	744955,92	264404,09	Картометрический метод; 0,10	—
959	744950,11	264390,76	Картометрический метод; 0,10	—
960	744951,43	264391,46	Картометрический метод; 0,10	—
961	744950,73	264392,78	Картометрический метод; 0,10	—
962	744949,40	264392,08	Картометрический метод; 0,10	—
959	744950,11	264390,76	Картометрический метод; 0,10	—
963	744964,92	264385,72	Картометрический метод; 0,10	—
964	744964,22	264387,05	Картометрический метод; 0,10	—
965	744962,89	264386,35	Картометрический метод; 0,10	—
966	744963,59	264385,02	Картометрический метод; 0,10	—
963	744964,92	264385,72	Картометрический метод; 0,10	—
967	744978,14	264397,93	Картометрический метод; 0,10	—
968	744977,44	264399,25	Картометрический метод; 0,10	—
969	744976,11	264398,55	Картометрический метод; 0,10	—
970	744976,81	264397,22	Картометрический метод; 0,10	—
967	744978,14	264397,93	Картометрический метод; 0,10	—
971	744994,65	264403,77	Картометрический метод; 0,10	—
972	744993,94	264405,10	Картометрический метод; 0,10	—
973	744992,62	264404,40	Картометрический метод; 0,10	—
974	744993,32	264403,07	Картометрический метод; 0,10	—
971	744994,65	264403,77	Картометрический метод; 0,10	—
975	744965,52	264368,26	Картометрический метод; 0,10	—
976	744964,82	264369,58	Картометрический метод; 0,10	—
977	744963,49	264368,88	Картометрический метод; 0,10	—
978	744964,19	264367,56	Картометрический метод; 0,10	—
975	744965,52	264368,26	Картометрический метод; 0,10	—
979	744975,69	264362,83	Картометрический метод; 0,10	—
980	744977,01	264363,53	Картометрический метод; 0,10	—
981	744976,31	264364,86	Картометрический метод; 0,10	—
982	744974,99	264364,16	Картометрический метод; 0,10	—
979	744975,69	264362,83	Картометрический метод; 0,10	—
983	744990,80	264373,15	Картометрический метод; 0,10	—
984	744990,10	264374,47	Картометрический метод; 0,10	—
985	744988,77	264373,77	Картометрический метод; 0,10	—
986	744989,47	264372,45	Картометрический метод; 0,10	—
983	744990,80	264373,15	Картометрический метод; 0,10	—
987	745004,41	264380,26	Картометрический метод; 0,10	—

Взам. инв. №

Подл. и дата

Инв. № подл.

Изм.	Кол.уч.	Лист	№док.	Подп.	Дата

2020.00912-СП1-ПМТ1-ПЗ

Лист

67

Формат А4

988	745005,74	264380,96	Картометрический метод; 0,10	—
989	745005,04	264382,29	Картометрический метод; 0,10	—
990	745003,71	264381,59	Картометрический метод; 0,10	—
987	745004,41	264380,26	Картометрический метод; 0,10	—
991	745008,68	264394,01	Картометрический метод; 0,10	—
992	745007,98	264395,34	Картометрический метод; 0,10	—
993	745006,66	264394,64	Картометрический метод; 0,10	—
994	745007,36	264393,31	Картометрический метод; 0,10	—
991	745008,68	264394,01	Картометрический метод; 0,10	—
995	744990,28	264334,59	Картометрический метод; 0,10	—
996	744991,60	264335,29	Картометрический метод; 0,10	—
997	744990,90	264336,61	Картометрический метод; 0,10	—
998	744989,57	264335,91	Картометрический метод; 0,10	—
995	744990,28	264334,59	Картометрический метод; 0,10	—
999	745021,83	264349,93	Картометрический метод; 0,10	—
1000	745021,13	264351,26	Картометрический метод; 0,10	—
1001	745019,80	264350,56	Картометрический метод; 0,10	—
1002	745020,50	264349,23	Картометрический метод; 0,10	—
999	745021,83	264349,93	Картометрический метод; 0,10	—
1003	745005,51	264305,73	Картометрический метод; 0,10	—
1004	745006,84	264306,43	Картометрический метод; 0,10	—
1005	745006,13	264307,75	Картометрический метод; 0,10	—
1006	745004,81	264307,05	Картометрический метод; 0,10	—
1003	745005,51	264305,73	Картометрический метод; 0,10	—
1007	745039,83	264320,97	Картометрический метод; 0,10	—
1008	745039,13	264322,29	Картометрический метод; 0,10	—
1009	745037,80	264321,59	Картометрический метод; 0,10	—
1010	745038,50	264320,27	Картометрический метод; 0,10	—
1007	745039,83	264320,97	Картометрический метод; 0,10	—
1011	745055,90	264290,69	Картометрический метод; 0,10	—
1012	745055,20	264292,01	Картометрический метод; 0,10	—
1013	745053,87	264291,31	Картометрический метод; 0,10	—
1014	745054,57	264289,99	Картометрический метод; 0,10	—
1011	745055,90	264290,69	Картометрический метод; 0,10	—
1015	745020,70	264271,69	Картометрический метод; 0,10	—
1016	745022,03	264272,39	Картометрический метод; 0,10	—
1017	745021,33	264273,71	Картометрический метод; 0,10	—
1018	745020,00	264273,01	Картометрический метод; 0,10	—
1015	745020,70	264271,69	Картометрический метод; 0,10	—
1019	745036,51	264241,81	Картометрический метод; 0,10	—
1020	745037,84	264242,51	Картометрический метод; 0,10	—
1021	745037,14	264243,84	Картометрический метод; 0,10	—
1022	745035,81	264243,14	Картометрический метод; 0,10	—

Взам. инв. №

Подп. и дата

Инв. № подл.

Изм.	Кол.уч.	Лист	№док.	Подп.	Дата

2020.00912-СП1-ПМТ1-ПЗ

Лист

68

Формат А4

1019	745036,51	264241,81	Картометрический метод; 0,10	—
1023	745071,76	264260,69	Картометрический метод; 0,10	—
1024	745071,06	264262,01	Картометрический метод; 0,10	—
1025	745069,74	264261,31	Картометрический метод; 0,10	—
1026	745070,44	264259,99	Картометрический метод; 0,10	—
1023	745071,76	264260,69	Картометрический метод; 0,10	—
1027	745055,85	264213,82	Картометрический метод; 0,10	—
1028	745055,15	264215,14	Картометрический метод; 0,10	—
1029	745053,83	264214,44	Картометрический метод; 0,10	—
1030	745054,53	264213,12	Картометрический метод; 0,10	—
1027	745055,85	264213,82	Картометрический метод; 0,10	—
1031	745086,34	264229,87	Картометрический метод; 0,10	—
1032	745087,67	264230,57	Картометрический метод; 0,10	—
1033	745086,97	264231,90	Картометрический метод; 0,10	—
1034	745085,64	264231,20	Картометрический метод; 0,10	—
1031	745086,34	264229,87	Картометрический метод; 0,10	—
1035	745101,58	264199,48	Картометрический метод; 0,10	—
1036	745102,91	264200,18	Картометрический метод; 0,10	—
1037	745102,21	264201,50	Картометрический метод; 0,10	—
1038	745100,88	264200,80	Картометрический метод; 0,10	—
1035	745101,58	264199,48	Картометрический метод; 0,10	—
1039	745068,03	264182,24	Картометрический метод; 0,10	—
1040	745069,35	264182,94	Картометрический метод; 0,10	—
1041	745068,65	264184,27	Картометрический метод; 0,10	—
1042	745067,33	264183,57	Картометрический метод; 0,10	—
1039	745068,03	264182,24	Картометрический метод; 0,10	—
1043	745116,85	264173,11	Картометрический метод; 0,10	—
1044	745116,15	264174,44	Картометрический метод; 0,10	—
1045	745114,83	264173,73	Картометрический метод; 0,10	—
1046	745115,53	264172,41	Картометрический метод; 0,10	—
1043	745116,85	264173,11	Картометрический метод; 0,10	—
1047	745088,21	264152,52	Картометрический метод; 0,10	—
1048	745087,51	264153,84	Картометрический метод; 0,10	—
1049	745086,18	264153,14	Картометрический метод; 0,10	—
1050	745086,88	264151,82	Картометрический метод; 0,10	—
1047	745088,21	264152,52	Картометрический метод; 0,10	—
1051	745102,02	264123,47	Картометрический метод; 0,10	—
1052	745103,35	264124,17	Картометрический метод; 0,10	—
1053	745102,65	264125,49	Картометрический метод; 0,10	—
1054	745101,32	264124,79	Картометрический метод; 0,10	—
1051	745102,02	264123,47	Картометрический метод; 0,10	—
1055	745129,40	264144,85	Картометрический метод; 0,10	—

Взам. инв. №

Подл. и дата

Инв. № подл.

Изм.	Кол.уч.	Лист	№док.	Подп.	Дата

2020.00912-СП1-ПМТ1-ПЗ

Лист

69

Формат А4

1056	745130,72	264145,55	Картометрический метод; 0,10	—
1057	745130,02	264146,87	Картометрический метод; 0,10	—
1058	745128,70	264146,17	Картометрический метод; 0,10	—
1055	745129,40	264144,85	Картометрический метод; 0,10	—
1059	745141,79	264127,69	Картометрический метод; 0,10	—
1060	745141,09	264129,02	Картометрический метод; 0,10	—
1061	745139,76	264128,31	Картометрический метод; 0,10	—
1062	745140,46	264126,99	Картометрический метод; 0,10	—
1059	745141,79	264127,69	Картометрический метод; 0,10	—
1063	745119,31	264091,00	Картометрический метод; 0,10	—
1064	745120,64	264091,70	Картометрический метод; 0,10	—
1065	745119,94	264093,02	Картометрический метод; 0,10	—
1066	745118,61	264092,32	Картометрический метод; 0,10	—
1063	745119,31	264091,00	Картометрический метод; 0,10	—
1067	745137,27	264060,54	Картометрический метод; 0,10	—
1068	745136,57	264061,86	Картометрический метод; 0,10	—
1069	745135,25	264061,16	Картометрический метод; 0,10	—
1070	745135,95	264059,84	Картометрический метод; 0,10	—
1067	745137,27	264060,54	Картометрический метод; 0,10	—
1071	745158,92	264096,50	Картометрический метод; 0,10	—
1072	745158,22	264097,83	Картометрический метод; 0,10	—
1073	745156,89	264097,13	Картометрический метод; 0,10	—
1074	745157,59	264095,80	Картометрический метод; 0,10	—
1071	745158,92	264096,50	Картометрический метод; 0,10	—
1075	745171,69	264067,25	Картометрический метод; 0,10	—
1076	745170,99	264068,57	Картометрический метод; 0,10	—
1077	745169,66	264067,87	Картометрический метод; 0,10	—
1078	745170,36	264066,55	Картометрический метод; 0,10	—
1075	745171,69	264067,25	Картометрический метод; 0,10	—
1079	745149,69	264028,68	Картометрический метод; 0,10	—
1080	745151,02	264029,38	Картометрический метод; 0,10	—
1081	745150,31	264030,71	Картометрический метод; 0,10	—
1082	745148,99	264030,01	Картометрический метод; 0,10	—
1079	745149,69	264028,68	Картометрический метод; 0,10	—
1083	745188,75	264037,41	Картометрический метод; 0,10	—
1084	745190,08	264038,11	Картометрический метод; 0,10	—
1085	745189,38	264039,44	Картометрический метод; 0,10	—
1086	745188,05	264038,74	Картометрический метод; 0,10	—
1083	745188,75	264037,41	Картометрический метод; 0,10	—
1087	745162,23	264005,13	Картометрический метод; 0,10	—
1088	745163,56	264005,84	Картометрический метод; 0,10	—
1089	745162,86	264007,16	Картометрический метод; 0,10	—
1090	745161,53	264006,46	Картометрический метод; 0,10	—

Взам. инв. №

Подп. и дата

Инв. № подл.

Изм.	Кол.уч.	Лист	№док.	Подп.	Дата

2020.00912-СП1-ПМТ1-ПЗ

Лист

70

Формат А4

1087	745162,23	264005,13	Картометрический метод; 0,10	—
1091	745175,18	263989,36	Картометрический метод; 0,10	—
1092	745174,48	263990,69	Картометрический метод; 0,10	—
1093	745173,15	263989,99	Картометрический метод; 0,10	—
1094	745173,85	263988,66	Картометрический метод; 0,10	—
1091	745175,18	263989,36	Картометрический метод; 0,10	—
1095	745204,70	264007,49	Картометрический метод; 0,10	—
1096	745206,02	264008,19	Картометрический метод; 0,10	—
1097	745205,32	264009,52	Картометрический метод; 0,10	—
1098	745203,99	264008,82	Картометрический метод; 0,10	—
1095	745204,70	264007,49	Картометрический метод; 0,10	—
1099	745182,04	263972,88	Картометрический метод; 0,10	—
1100	745183,37	263973,58	Картометрический метод; 0,10	—
1101	745182,67	263974,90	Картометрический метод; 0,10	—
1102	745181,34	263974,20	Картометрический метод; 0,10	—
1099	745182,04	263972,88	Картометрический метод; 0,10	—
1103	745183,76	263961,16	Картометрический метод; 0,10	—
1104	745185,08	263961,86	Картометрический метод; 0,10	—
1105	745184,38	263963,19	Картометрический метод; 0,10	—
1106	745183,06	263962,49	Картометрический метод; 0,10	—
1103	745183,76	263961,16	Картометрический метод; 0,10	—
1107	745213,32	263989,10	Картометрический метод; 0,10	—
1108	745212,62	263990,43	Картометрический метод; 0,10	—
1109	745211,29	263989,72	Картометрический метод; 0,10	—
1110	745211,99	263988,40	Картометрический метод; 0,10	—
1107	745213,32	263989,10	Картометрический метод; 0,10	—
1111	745222,32	263972,19	Картометрический метод; 0,10	—
1112	745221,62	263973,52	Картометрический метод; 0,10	—
1113	745220,30	263972,82	Картометрический метод; 0,10	—
1114	745221,00	263971,49	Картометрический метод; 0,10	—
1111	745222,32	263972,19	Картометрический метод; 0,10	—
1115	745211,99	263952,58	Картометрический метод; 0,10	—
1116	745213,32	263953,28	Картометрический метод; 0,10	—
1117	745212,62	263954,61	Картометрический метод; 0,10	—
1118	745211,29	263953,91	Картометрический метод; 0,10	—
1115	745211,99	263952,58	Картометрический метод; 0,10	—
1119	745175,27	263953,66	Картометрический метод; 0,10	—
1120	745174,57	263954,98	Картометрический метод; 0,10	—
1121	745173,24	263954,28	Картометрический метод; 0,10	—
1122	745173,94	263952,96	Картометрический метод; 0,10	—
1119	745175,27	263953,66	Картометрический метод; 0,10	—
1123	745202,69	263919,39	Картометрический метод; 0,10	—

Инд. № подл.	Подп. и дата	Взам. инв. №

Изм.	Кол.уч.	Лист	№док.	Подп.	Дата

2020.00912-СП1-ПМТ1-ПЗ

Лист

71

1124	745204,02	263920,09	Картометрический метод; 0,10	—
1125	745203,32	263921,41	Картометрический метод; 0,10	—
1126	745201,99	263920,71	Картометрический метод; 0,10	—
1123	745202,69	263919,39	Картометрический метод; 0,10	—
1127	745207,78	263921,53	Картометрический метод; 0,10	—
1128	745209,11	263922,23	Картометрический метод; 0,10	—
1129	745208,41	263923,56	Картометрический метод; 0,10	—
1130	745207,08	263922,86	Картометрический метод; 0,10	—
1127	745207,78	263921,53	Картометрический метод; 0,10	—
1131	745242,95	263940,37	Картометрический метод; 0,10	—
1132	745244,28	263941,07	Картометрический метод; 0,10	—
1133	745243,58	263942,40	Картометрический метод; 0,10	—
1134	745242,25	263941,70	Картометрический метод; 0,10	—
1131	745242,95	263940,37	Картометрический метод; 0,10	—
1135	744995,59	264417,35	Картометрический метод; 0,10	—
1136	744996,91	264418,06	Картометрический метод; 0,10	—
1137	744996,19	264419,38	Картометрический метод; 0,10	—
1138	744994,87	264418,67	Картометрический метод; 0,10	—
1135	744995,59	264417,35	Картометрический метод; 0,10	—
			Площадь кв.м.:	267,75

Ив. № подл.	Подп. и дата	Взам. инв. №

Изм.	Кол.уч.	Лист	№ док.	Подп.	Дата

2020.00912-СП1-ПМТ1-ПЗ

Лист

72

Сведения о границах территории, применительно к которой осуществляется подготовка проекта межевания, содержащие перечень координат характерных точек таких границ в системе координат, используемой для ведения Единого государственного реестра недвижимости. Координаты характерных точек границ территории, применительно к которой осуществляется подготовка проекта межевания

Система координат – МСК-71.1

Таблица 5.1.

№ точки	X, м	Y, м	Метод определения координат и средняя квадратическая погрешность положения характерной точки (M _t), м	Описание закрепления точки
1	745199,32	263933,31	Картометрический метод; 0,10	—
2	745231,29	263950,23	Картометрический метод; 0,10	—
3	745232,62	263950,94	Картометрический метод; 0,10	—
4	745239,89	263954,79	Картометрический метод; 0,10	—
5	745237,08	263959,68	Картометрический метод; 0,10	—
6	745229,99	263955,77	Картометрический метод; 0,10	—
7	745223,91	263966,94	Картометрический метод; 0,10	—
8	745221,53	263971,45	Картометрический метод; 0,10	—
9	745228,06	263974,88	Картометрический метод; 0,10	—
10	745210,10	264008,85	Картометрический метод; 0,10	—
11	745190,21	264046,04	Картометрический метод; 0,10	—
12	745176,00	264072,59	Картометрический метод; 0,10	—
13	745169,02	264085,64	Картометрический метод; 0,10	—
14	745134,88	264149,44	Картометрический метод; 0,10	—
15	745139,94	264152,10	Картометрический метод; 0,10	—
16	745128,84	264173,38	Картометрический метод; 0,10	—
17	745123,69	264170,67	Картометрический метод; 0,10	—
18	745098,65	264217,79	Картометрический метод; 0,10	—
19	745098,64	264217,81	Картометрический метод; 0,10	—
20	745094,25	264226,89	Картометрический метод; 0,10	—
21	745049,33	264312,69	Картометрический метод; 0,10	—
22	745037,02	264334,82	Картометрический метод; 0,10	—
23	745036,57	264335,66	Картометрический метод; 0,10	—
24	745006,55	264392,69	Картометрический метод; 0,10	—
25	745011,34	264395,29	Картометрический метод; 0,10	—
26	744998,41	264420,57	Картометрический метод; 0,10	—
27	744993,64	264418,00	Картометрический метод; 0,10	—
28	744966,81	264469,59	Картометрический метод; 0,10	—
29	744948,94	264503,96	Картометрический метод; 0,10	—
30	744950,46	264504,77	Картометрический метод; 0,10	—

Ив. № подл.	Подп. и дата	Взам. инв. №

Изм.	Кол.уч.	Лист	№док.	Подп.	Дата
------	---------	------	-------	-------	------

2020.00912-СП1-ПМТ1-ПЗ

Лист

73

31	744948,40	264508,66	Картометрический метод; 0,10	—
32	744946,90	264507,88	Картометрический метод; 0,10	—
33	744945,25	264511,05	Картометрический метод; 0,10	—
34	744946,69	264511,83	Картометрический метод; 0,10	—
35	744944,65	264515,66	Картометрический метод; 0,10	—
36	744943,22	264514,97	Картометрический метод; 0,10	—
37	744943,21	264514,97	Картометрический метод; 0,10	—
38	744943,21	264514,97	Картометрический метод; 0,10	—
39	744942,76	264515,83	Картометрический метод; 0,10	—
40	744942,77	264515,83	Картометрический метод; 0,10	—
41	744942,76	264515,84	Картометрический метод; 0,10	—
42	744943,98	264516,47	Картометрический метод; 0,10	—
43	744939,18	264525,47	Картометрический метод; 0,10	—
44	744938,43	264525,09	Картометрический метод; 0,10	—
45	744938,08	264524,91	Картометрический метод; 0,10	—
46	744938,05	264524,90	Картометрический метод; 0,10	—
47	744917,95	264563,52	Картометрический метод; 0,10	—
48	744906,48	264586,73	Картометрический метод; 0,10	—
49	744909,48	264588,24	Картометрический метод; 0,10	—
50	744901,40	264603,45	Картометрический метод; 0,10	—
51	744895,18	264615,05	Картометрический метод; 0,10	—
52	744882,50	264638,99	Картометрический метод; 0,10	—
53	744880,06	264637,73	Картометрический метод; 0,10	—
54	744821,28	264750,36	Картометрический метод; 0,10	—
55	744821,89	264750,69	Картометрический метод; 0,10	—
56	744775,38	264837,73	Картометрический метод; 0,10	—
57	744775,62	264837,86	Картометрический метод; 0,10	—
58	744718,04	264948,18	Картометрический метод; 0,10	—
59	744715,28	264952,69	Картометрический метод; 0,10	—
60	744719,19	264954,73	Картометрический метод; 0,10	—
61	744717,45	264957,78	Картометрический метод; 0,10	—
62	744720,48	264959,32	Картометрический метод; 0,10	—
63	744711,16	264976,72	Картометрический метод; 0,10	—
64	744703,16	264972,51	Картометрический метод; 0,10	—
65	744703,12	264972,57	Картометрический метод; 0,10	—
66	744689,92	264997,89	Картометрический метод; 0,10	—
67	744660,37	265054,54	Картометрический метод; 0,10	—
68	744653,54	265067,64	Картометрический метод; 0,10	—
69	744653,84	265067,80	Картометрический метод; 0,10	—
70	744612,60	265147,49	Картометрический метод; 0,10	—
71	744612,03	265147,20	Картометрический метод; 0,10	—
72	744610,52	265150,12	Картометрический метод; 0,10	—
73	744606,15	265158,51	Картометрический метод; 0,10	—
74	744574,18	265221,45	Картометрический метод; 0,10	—

Взам. инв. №
Подп. и дата
Инв. № подл.

Изм.	Кол.уч.	Лист	№док.	Подп.	Дата

2020.00912-СП1-ПМТ1-ПЗ

Лист

74

75	744567,15	265234,78	Картометрический метод; 0,10	—
76	744559,51	265249,28	Картометрический метод; 0,10	—
77	744575,74	265258,48	Картометрический метод; 0,10	—
78	744562,59	265284,21	Картометрический метод; 0,10	—
79	744556,09	265280,80	Картометрический метод; 0,10	—
80	744546,70	265276,02	Картометрический метод; 0,10	—
81	744527,27	265312,29	Картометрический метод; 0,10	—
82	744526,53	265311,90	Картометрический метод; 0,10	—
83	744518,64	265326,96	Картометрический метод; 0,10	—
84	744465,76	265426,28	Картометрический метод; 0,10	—
85	744456,27	265444,45	Картометрический метод; 0,10	—
86	744425,26	265507,06	Картометрический метод; 0,10	—
87	744415,64	265548,81	Картометрический метод; 0,10	—
88	744415,71	265561,01	Картометрический метод; 0,10	—
89	744415,98	265580,06	Картометрический метод; 0,10	—
90	744416,10	265590,25	Картометрический метод; 0,10	—
91	744395,58	265590,95	Картометрический метод; 0,10	—
92	744392,84	265514,36	Картометрический метод; 0,10	—
93	744387,88	265401,00	Картометрический метод; 0,10	—
94	744389,32	265401,53	Картометрический метод; 0,10	—
95	744388,89	265388,04	Картометрический метод; 0,10	—
96	744388,78	265386,53	Картометрический метод; 0,10	—
97	744387,55	265368,12	Картометрический метод; 0,10	—
98	744387,43	265366,27	Картометрический метод; 0,10	—
99	744386,11	265361,43	Картометрический метод; 0,10	—
100	744384,59	265330,47	Картометрический метод; 0,10	—
101	744411,55	265334,24	Картометрический метод; 0,10	—
102	744411,58	265334,24	Картометрический метод; 0,10	—
103	744423,93	265331,68	Картометрический метод; 0,10	—
104	744444,35	265327,42	Картометрический метод; 0,10	—
105	744445,28	265319,31	Картометрический метод; 0,10	—
106	744449,56	265314,02	Картометрический метод; 0,10	—
107	744460,48	265323,62	Картометрический метод; 0,10	—
108	744460,46	265323,56	Картометрический метод; 0,10	—
109	744465,91	265313,43	Картометрический метод; 0,10	—
110	744475,62	265295,40	Картометрический метод; 0,10	—
111	744486,13	265277,48	Картометрический метод; 0,10	—
112	744487,89	265273,85	Картометрический метод; 0,10	—
113	744496,04	265257,62	Картометрический метод; 0,10	—
114	744492,74	265256,02	Картометрический метод; 0,10	—
115	744495,75	265249,64	Картометрический метод; 0,10	—
116	744487,14	265246,91	Картометрический метод; 0,10	—
117	744506,57	265213,06	Картометрический метод; 0,10	—
118	744518,97	265219,56	Картометрический метод; 0,10	—

Взам. инв. №
Подп. и дата
Инв. № подл.

Изм.	Колуч.	Лист	№док.	Подп.	Дата

2020.00912-СП1-ПМТ1-ПЗ

Лист

75

119	744523,22	265211,51	Картометрический метод; 0,10	—
120	744529,36	265214,87	Картометрический метод; 0,10	—
121	744546,52	265182,36	Картометрический метод; 0,10	—
122	744548,44	265183,35	Картометрический метод; 0,10	—
123	744554,32	265172,08	Картометрический метод; 0,10	—
124	744552,41	265171,09	Картометрический метод; 0,10	—
125	744569,35	265138,27	Картометрический метод; 0,10	—
126	744568,91	265138,05	Картометрический метод; 0,10	—
127	744576,92	265122,62	Картометрический метод; 0,10	—
128	744579,52	265117,59	Картометрический метод; 0,10	—
129	744582,50	265116,64	Картометрический метод; 0,10	—
130	744581,64	265113,51	Картометрический метод; 0,10	—
131	744584,81	265107,39	Картометрический метод; 0,10	—
132	744589,52	265098,32	Картометрический метод; 0,10	—
133	744588,07	265097,56	Картометрический метод; 0,10	—
134	744615,38	265046,45	Картометрический метод; 0,10	—
135	744619,86	265039,85	Картометрический метод; 0,10	—
136	744627,93	265024,29	Картометрический метод; 0,10	—
137	744632,95	265014,61	Картометрический метод; 0,10	—
138	744637,63	265005,54	Картометрический метод; 0,10	—
139	744664,07	264954,34	Картометрический метод; 0,10	—
140	744660,47	264952,50	Картометрический метод; 0,10	—
141	744663,64	264946,98	Картометрический метод; 0,10	—
142	744660,16	264944,94	Картометрический метод; 0,10	—
143	744670,99	264924,18	Картометрический метод; 0,10	—
144	744677,95	264927,74	Картометрический метод; 0,10	—
145	744688,69	264907,15	Картометрический метод; 0,10	—
146	744753,65	264782,68	Картометрический метод; 0,10	—
147	744810,60	264673,57	Картометрический метод; 0,10	—
148	744810,40	264673,46	Картометрический метод; 0,10	—
149	744819,80	264655,35	Картометрический метод; 0,10	—
150	744820,03	264655,48	Картометрический метод; 0,10	—
151	744851,00	264596,17	Картометрический метод; 0,10	—
152	744843,93	264592,66	Картометрический метод; 0,10	—
153	744858,49	264564,46	Картометрический метод; 0,10	—
154	744863,19	264566,90	Картометрический метод; 0,10	—
155	744866,91	264559,42	Картометрический метод; 0,10	—
156	744868,85	264560,43	Картометрический метод; 0,10	—
157	744916,30	264469,15	Картометрический метод; 0,10	—
158	744914,92	264468,47	Картометрический метод; 0,10	—
159	744919,57	264459,05	Картометрический метод; 0,10	—
160	744921,15	264459,83	Картометрический метод; 0,10	—
161	744923,88	264454,60	Картометрический метод; 0,10	—
162	744920,12	264452,64	Картометрический метод; 0,10	—

Взам. инв. №

Подп. и дата

Инв. № подл.

Изм.	Колуч.	Лист	№док.	Подп.	Дата

2020.00912-СП1-ПМТ1-ПЗ

Лист

76

163	744948,08	264398,49	Картометрический метод; 0,10	—
164	744948,81	264394,70	Картометрический метод; 0,10	—
165	744945,15	264392,80	Картометрический метод; 0,10	—
166	744942,20	264390,23	Картометрический метод; 0,10	—
167	744958,19	264357,86	Картометрический метод; 0,10	—
168	744961,31	264359,56	Картометрический метод; 0,10	—
169	744963,08	264356,10	Картометрический метод; 0,10	—
170	744966,22	264357,80	Картометрический метод; 0,10	—
171	744973,52	264343,92	Картометрический метод; 0,10	—
172	744972,69	264343,48	Картометрический метод; 0,10	—
173	744995,39	264301,25	Картометрический метод; 0,10	—
174	744994,44	264300,70	Картометрический метод; 0,10	—
175	745004,71	264281,85	Картометрический метод; 0,10	—
176	745009,12	264282,83	Картометрический метод; 0,10	—
177	745040,99	264223,91	Картометрический метод; 0,10	—
178	745042,42	264221,28	Картометрический метод; 0,10	—
179	745050,75	264205,89	Картометрический метод; 0,10	—
180	745053,28	264207,28	Картометрический метод; 0,10	—
181	745085,70	264145,38	Картометрический метод; 0,10	—
182	745079,36	264142,01	Картометрический метод; 0,10	—
183	745080,13	264140,48	Картометрический метод; 0,10	—
184	745081,62	264137,51	Картометрический метод; 0,10	—
185	745086,76	264131,48	Картометрический метод; 0,10	—
186	745094,20	264120,19	Картометрический метод; 0,10	—
187	745097,91	264122,12	Картометрический метод; 0,10	—
188	745111,79	264096,01	Картометрический метод; 0,10	—
189	745147,60	264029,00	Картометрический метод; 0,10	—
190	745151,77	264021,20	Картометрический метод; 0,10	—
191	745153,87	264017,27	Картометрический метод; 0,10	—
192	745152,69	264016,66	Картометрический метод; 0,10	—
193	745154,55	264013,01	Картометрический метод; 0,10	—
194	745155,81	264013,64	Картометрический метод; 0,10	—
195	745168,63	263989,65	Картометрический метод; 0,10	—
196	745167,16	263988,86	Картометрический метод; 0,10	—
197	745177,92	263967,95	Картометрический метод; 0,10	—
198	745182,44	263959,85	Картометрический метод; 0,10	—
199	745176,76	263956,77	Картометрический метод; 0,10	—
200	745177,39	263955,61	Картометрический метод; 0,10	—
201	745184,34	263942,92	Картометрический метод; 0,10	—
202	745192,01	263947,01	Картометрический метод; 0,10	—
1	745199,32	263933,31	Картометрический метод; 0,10	—
203	745175,27	263953,66	Картометрический метод; 0,10	—
204	745174,57	263954,98	Картометрический метод; 0,10	—

Взам. инв. №
Подп. и дата
Инв. № подл.

Изм.	Колуч.	Лист	№док.	Подп.	Дата

2020.00912-СП1-ПМТ1-ПЗ

Лист

77

205	745173,24	263954,28	Картометрический метод; 0,10	—
206	745173,94	263952,96	Картометрический метод; 0,10	—
203	745175,27	263953,66	Картометрический метод; 0,10	—
207	745202,69	263919,39	Картометрический метод; 0,10	—
208	745204,02	263920,09	Картометрический метод; 0,10	—
209	745203,32	263921,41	Картометрический метод; 0,10	—
210	745201,99	263920,71	Картометрический метод; 0,10	—
207	745202,69	263919,39	Картометрический метод; 0,10	—
211	745207,78	263921,53	Картометрический метод; 0,10	—
212	745209,11	263922,23	Картометрический метод; 0,10	—
213	745208,41	263923,56	Картометрический метод; 0,10	—
214	745207,08	263922,86	Картометрический метод; 0,10	—
211	745207,78	263921,53	Картометрический метод; 0,10	—
215	745242,95	263940,37	Картометрический метод; 0,10	—
216	745244,28	263941,07	Картометрический метод; 0,10	—
217	745243,58	263942,40	Картометрический метод; 0,10	—
218	745242,25	263941,70	Картометрический метод; 0,10	—
215	745242,95	263940,37	Картометрический метод; 0,10	—
			Площадь кв.м.	91 790

Инд. № подл.	Подп. и дата	Взам. инв. №

Изм.	Кол.уч.	Лист	№док.	Подп.	Дата

2020.00912-СП1-ПМТ1-ПЗ

Лист

78

Вид разрешенного использования образуемых земельных участков, предназначенных для размещения линейных объектов и объектов капитального строительства, проектируемых в составе линейного объекта, а также существующих земельных участков, занятых линейными объектами и объектами капитального строительства, входящими в состав линейных объектов, в соответствии с проектом планировки территории

1 этап

Таблица 6.1. Земельные участки, предполагаемые к изъятию для государственных и муниципальных нужд

Обозначение з.у.	Кадастровый номер з.у.	Местоположение (адрес)	Категория земель	Площадь кв.м.	Разрешенное использование
:19/зуб	71:30:030212:19	МО город Тула	Земли населенных пунктов	1528,01	Для реконструкции линейного объекта
:267/чзу4	71:30:030212:267	МО город Тула	Земли населенных пунктов	971,86	Для реконструкции линейного объекта
:264/чзу5	71:30:030215:264	МО город Тула	Земли населенных пунктов	492,24	Для реконструкции линейного объекта
:39/чзу7	71:30:030212:39	МО город Тула	Земли населенных пунктов	9,01	Для реконструкции линейного объекта
:1/чзу8	71:30:030212:1	МО город Тула	Земли населенных пунктов	8,01	Для реконструкции линейного объекта
:265/чзу9	71:30:030215:265	МО город Тула	Земли населенных пунктов	286,28	Для реконструкции линейного объекта
:268/чзу10	71:30:030212:268	МО город Тула	Земли населенных пунктов	343,29	Для реконструкции линейного объекта
:21/чзу12	71:30:030108:21	МО город Тула	Земли населенных пунктов	9,99	Для реконструкции линейного объекта
:10477/чзу15	71:30:030111:10477	МО город Тула	Земли населенных пунктов	34,25	Для реконструкции линейного объекта
:10438/чзу17	71:30:030111:10438	МО город Тула	Земли населенных пунктов	33,95	Для реконструкции линейного объекта
:51/чзу19	71:30:030111:51	МО город Тула	Земли населенных пунктов	9,63	Для реконструкции линейного объекта
:50/чзу20	71:30:030111:50	МО город Тула	Земли населенных пунктов	9,68	Для реконструкции линейного объекта

Инд. № подл.	Взам. инв. №
	Подп. и дата

Изм.	Кол.уч.	Лист	№ док.	Подп.	Дата
------	---------	------	--------	-------	------

2020.00912-СП1-ПМТ1-ПЗ

Лист

79

:12/чзу21	71:30:030107:12	МО город Тула	Земли населенных пунктов	6,02	Для реконструкции линейного объекта
:84/чзу22	71:30:030107:84	МО город Тула	Земли населенных пунктов	35,96	Для реконструкции линейного объекта
:15/чзу23	71:30:030107:15	МО город Тула	Земли населенных пунктов	44,01	Для реконструкции линейного объекта
:36/чзу29	71:30:030110:36	МО город Тула	Земли населенных пунктов	9,03	Для реконструкции линейного объекта
:19/чзу30	71:30:030110:19	МО город Тула	Земли населенных пунктов	6,23	Для реконструкции линейного объекта
:119/чзу31	71:30:030107:119	МО город Тула	Земли населенных пунктов	35,29	Для реконструкции линейного объекта
:90/чзу32	71:30:030107:90	МО город Тула	Земли населенных пунктов	11,05	Для реконструкции линейного объекта

Таблица 6.2. Временные земельные участки, предполагаемые к снятию с учета, в связи с истечением срока

Обозначение з.у.	Кадастровый номер з.у.	Местоположение (адрес)	Категория земель	Площадь кв.м.	Разрешенное использование
:267/зу1	71:30:030215:267	МО город Тула	Земли населенных пунктов	391,07	Для реконструкции линейного объекта
:2223/зу2	71:30:030215:2223	МО город Тула	Земли населенных пунктов	40,01	Для реконструкции линейного объекта
:9655/зу3	71:30:030212:9655	МО город Тула	Земли населенных пунктов	500,26	Для реконструкции линейного объекта
:10478/зу13	71:30:030111:10478	МО город Тула	Земли населенных пунктов	617,4	Для реконструкции линейного объекта
:10479/зу16	71:30:030111:10479	МО город Тула	Земли населенных пунктов	821,54	Для реконструкции линейного объекта
:816/зу18	71:30:030108:816	МО город Тула	Земли населенных пунктов	1132,97	Для реконструкции линейного объекта
:2695/зу25	71:30:030110:2695	МО город Тула	Земли населенных пунктов	796,79	Для реконструкции линейного объекта

Инд. № подл.	Подп. и дата	Взам. инв. №

Изм.	Кол.уч.	Лист	№ док.	Подп.	Дата

2020.00912-СП1-ПМТ1-ПЗ

Лист

80

:6799/зу28	71:30:030107:6799	МО город Тула	Земли населенных пунктов	1045,36	Для реконструкции линейного объекта
------------	-------------------	---------------	--------------------------	---------	-------------------------------------

Таблица 6.3. Образуемые земельные участки

№ ЗУ	Условный номер	Местоположение (адрес)	Категория земель	Площадь кв.м.	Разрешенное использование
:ЗУ1	71:30:000000:ЗУ1	МО город Тула	Земли населенных пунктов	81 479,34	Для реконструкции линейного объекта
:ЗУ1(1)	71:30:000000:ЗУ1	-	-	15 465,99	-
:ЗУ1(2)	71:30:000000:ЗУ1	-	-	1 755,01	-
:ЗУ1(3)	71:30:000000:ЗУ1	-	-	45,50	-
:ЗУ1(4)	71:30:000000:ЗУ1	-	-	54 078,57	-
:ЗУ1(5)	71:30:000000:ЗУ1	-	-	10 134,27	-
:112597/чзу11(1)	71:00:000000:112597	МО город Тула	Земли населенных пунктов	84,65	Для реконструкции линейного объекта
:112597/чзу11(2)	71:00:000000:112597	МО город Тула	Земли населенных пунктов	30,13	Для реконструкции линейного объекта
:166/чзу14(1)	71:30:000000:166	МО город Тула	Земли населенных пунктов	182,63	Для реконструкции линейного объекта
:166/чзу14(2)	71:30:000000:166	МО город Тула	Земли населенных пунктов	209,19	Для реконструкции линейного объекта
:2581/чзу24	71:30:030110:2581	МО город Тула	Земли населенных пунктов	243,69	Для реконструкции линейного объекта
:74/чзу26	71:30:030110:74	МО город Тула	Земли населенных пунктов	35,90	Для реконструкции линейного объекта
:113/чзу27	71:30:030107:113	МО город Тула	Земли населенных пунктов	286,69	Для реконструкции линейного объекта

Этап 2

Таблица 6.4. Образуемые земельные участки

№ ЗУ	Условный номер	Местоположение (адрес)	Категория земель	Площадь кв.м.	Разрешенное использование
:ЗУ1	71:30:000000:ЗУ1	МО город Тула	Земли населенных пунктов	91 522,04	Для реконструкции линейного объекта
:ЗУ2	71:30:000000:ЗУ2	МО город Тула	Земли населенных пунктов	267,75	Для размещения контактной сети

Инд. № подл. Подп. и дата Взам. инв. №

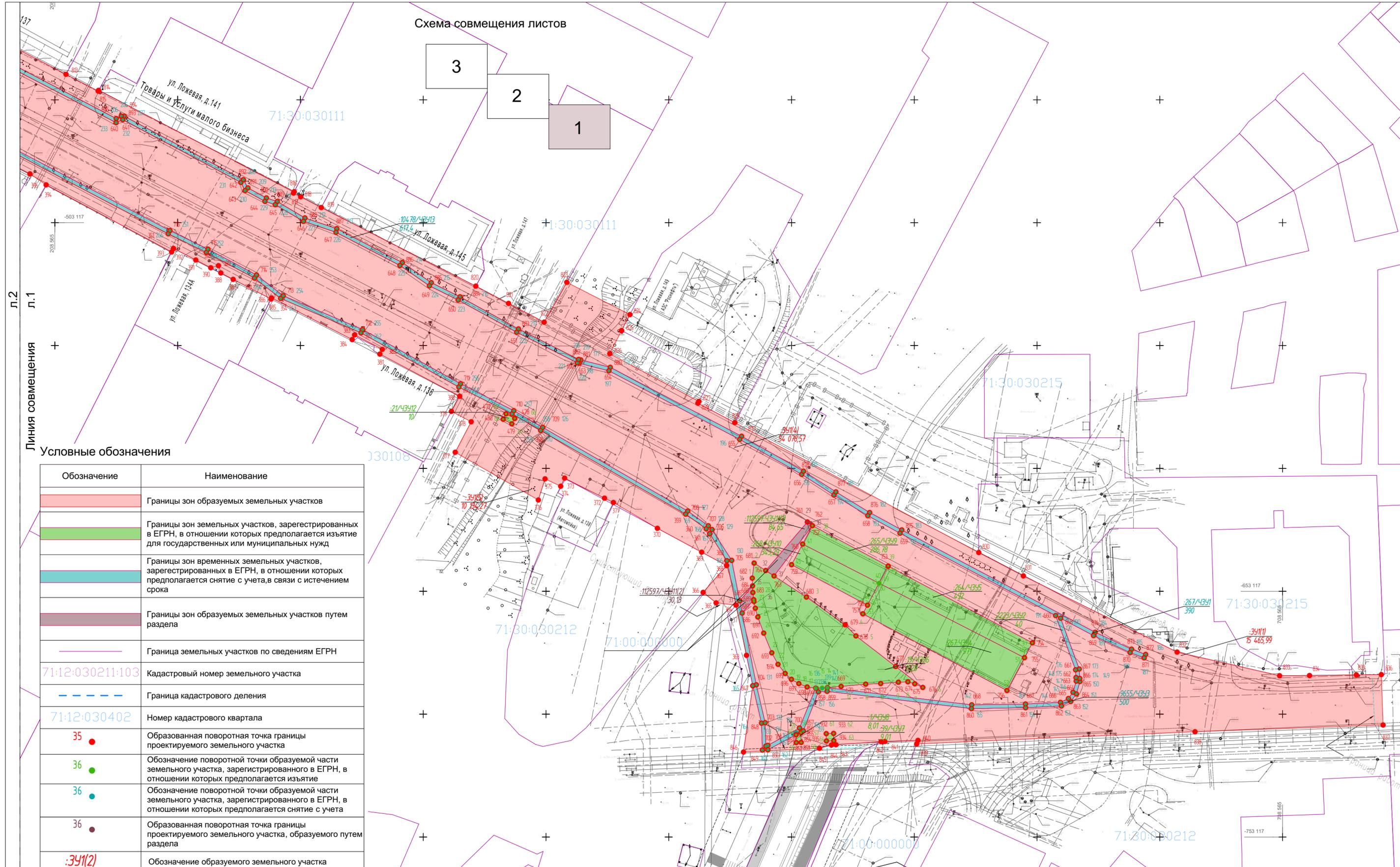
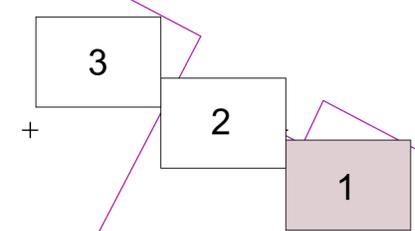
Изм.	Кол.уч.	Лист	№док.	Подп.	Дата
------	---------	------	-------	-------	------

2020.00912-СП1-ПМТ1-ПЗ

Лист

81

Схема совмещения листов

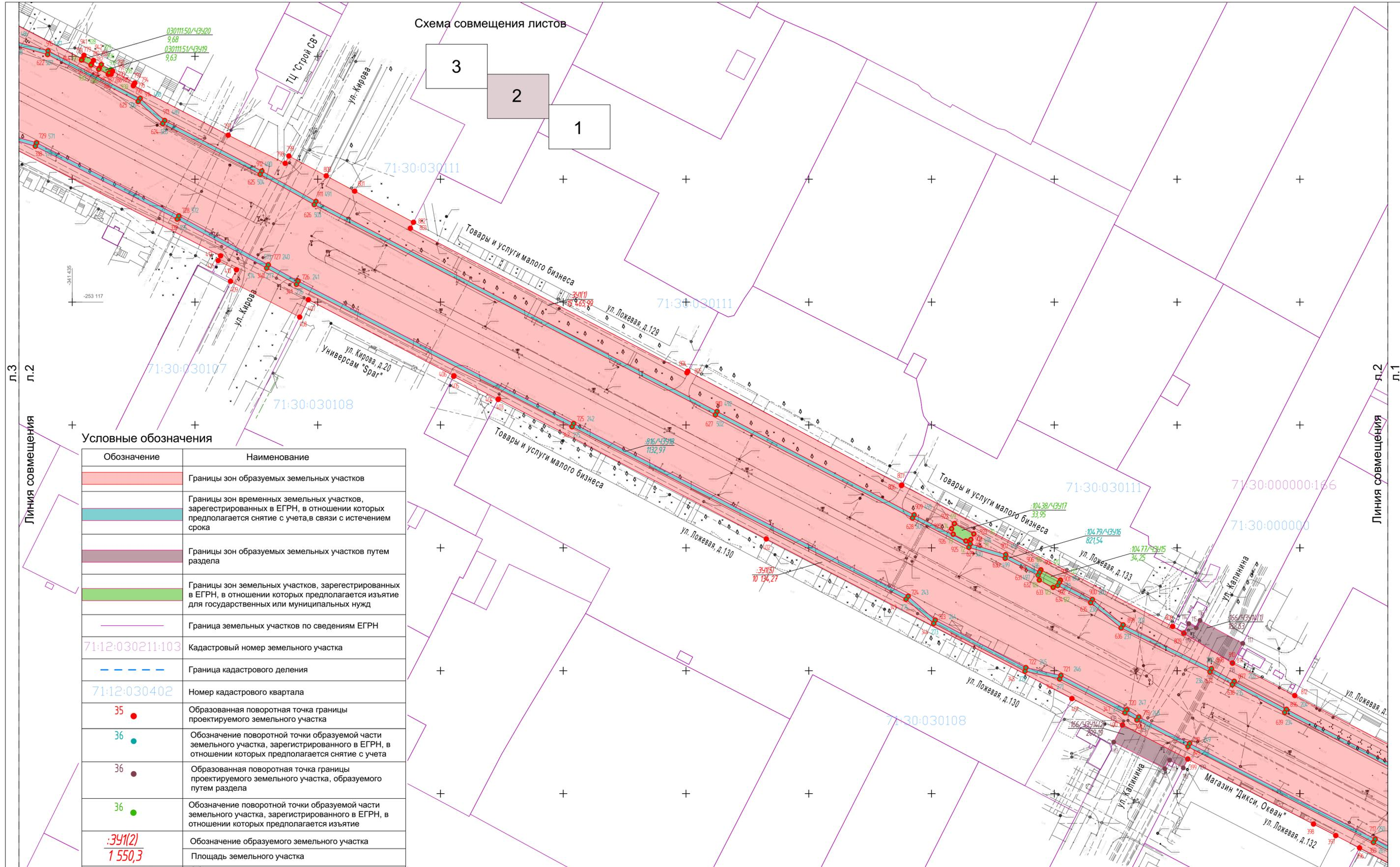
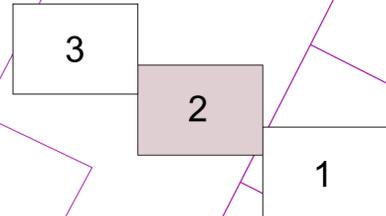


Условные обозначения

Обозначение	Наименование
	Границы зон образуемых земельных участков
	Границы зон земельных участков, зарегистрированных в ЕГРН, в отношении которых предполагается изъятие для государственных или муниципальных нужд
	Границы зон временных земельных участков, зарегистрированных в ЕГРН, в отношении которых предполагается снятие с учета, в связи с истечением срока
	Границы зон образуемых земельных участков путем раздела
	Граница земельных участков по сведениям ЕГРН
71:12:030211:103	Кадастровый номер земельного участка
	Граница кадастрового деления
71:12:030402	Номер кадастрового квартала
35 ●	Образованная поворотная точка границы проектируемого земельного участка
36 ●	Обозначение поворотной точки образуемой части земельного участка, зарегистрированного в ЕГРН, в отношении которых предполагается изъятие
36 ●	Обозначение поворотной точки образуемой части земельного участка, зарегистрированного в ЕГРН, в отношении которых предполагается снятие с учета
36 ●	Образованная поворотная точка границы проектируемого земельного участка, образуемого путем раздела
<u>391(2)</u> 1 550,3	Обозначение образуемого земельного участка Площадь образуемого земельного участка
<u>111:391(2)</u> 550	Обозначение земельного участка, в отношении которого предполагается изъятие Площадь земельного участка
<u>111:434(2)</u> 550	Обозначение земельного участка, в отношении которого предполагается снятие с учета Площадь земельного участка
<u>111:434(2)</u> 550	Обозначение образуемого земельного участка путем раздела Площадь образуемого земельного участка
	Граница красных линий

Изм.						Колуч.						Лист						№ док.						Подпись						Дата					
Этап 1																		Студия			Лист			Листов											
Разработчик: Груцелова																		п			1			6											
Проверил: Фалеева																																			
Н.контр.: Фалеева																																			
«Реконструкция автодороги ул. Ложевая, включая пересечение с автодорогами по ул. Металлургов и Восточный обход в муниципальном образовании г. Тула» Основной чертеж проекта межевания территории М 1:1000																		2020.00912-СП1-ПМТ1																	
																		АРХИТЕКТУРНО-ПРОЕКТНОЕ БЮРО																	

Схема совмещения листов

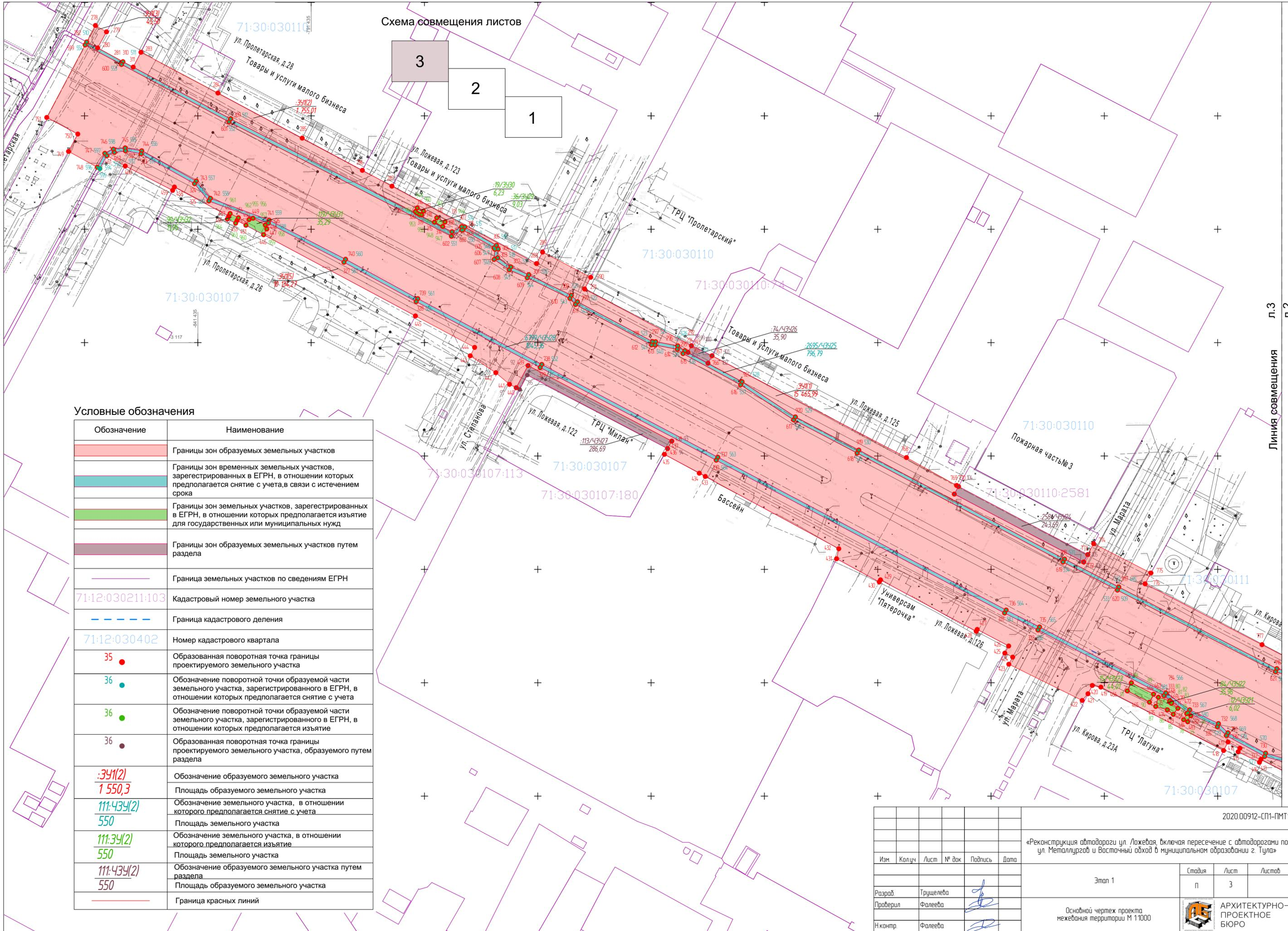


Условные обозначения

Обозначение	Наименование
	Границы зон образуемых земельных участков
	Границы зон временных земельных участков, зарегистрированных в ЕГРН, в отношении которых предполагается снятие с учета, в связи с истечением срока
	Границы зон образуемых земельных участков путем раздела
	Границы зон земельных участков, зарегистрированных в ЕГРН, в отношении которых предполагается изъятие для государственных или муниципальных нужд
	Граница земельных участков по сведениям ЕГРН
71:12:030211:103	Кадастровый номер земельного участка
	Граница кадастрового деления
71:12:030402	Номер кадастрового квартала
35 ●	Образованная поворотная точка границы проектируемого земельного участка
36 ●	Обозначение поворотной точки образуемой части земельного участка, зарегистрированного в ЕГРН, в отношении которых предполагается снятие с учета
36 ●	Образованная поворотная точка границы проектируемого земельного участка, образуемого путем раздела
36 ●	Обозначение поворотной точки образуемой части земельного участка, зарегистрированного в ЕГРН, в отношении которых предполагается изъятие
<u>341(2)</u> 1 550,3	Обозначение образуемого земельного участка Площадь земельного участка
<u>111:434(2)</u> 550	Обозначение земельного участка, в отношении которого предполагается снятие с учета Площадь образуемого земельного участка
<u>111:434(2)</u> 550	Обозначение образуемого земельного участка путем раздела Площадь образуемого земельного участка
<u>111:34(2)</u> 550	Обозначение земельного участка, в отношении которого предполагается изъятие Площадь земельного участка
	Граница красных линий

					2020.00912-СП1-ПМТ1		
					«Реконструкция автодороги ул. Ложевая, включая пересечение с автодорогами по ул. Металлургов и Восточный обход в муниципальном образовании г. Тула»		
Изм.	Кол.ч.	Лист	№ док.	Подпись	Дата		
Этап 1						Стая	Лист
						п	2
Разраб.	Трущелева						
Проверил	Фалеева						
Н.контр.	Фалеева						
Основной чертёж проекта межевания территории М 1:1000						АРХИТЕКТУРНО-ПРОЕКТНОЕ БЮРО	

Схема совмещения листов



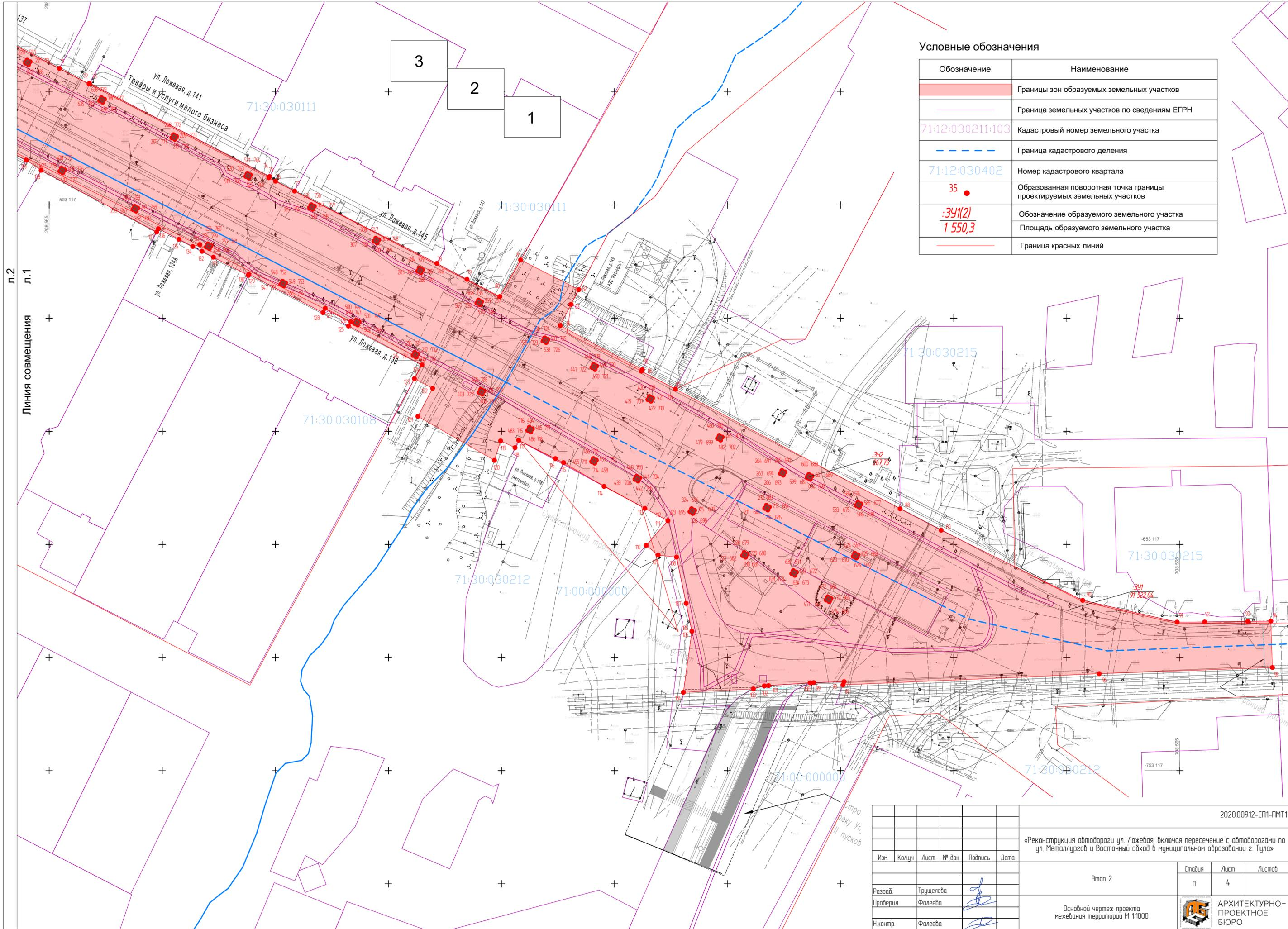
Условные обозначения

Обозначение	Наименование
	Границы зон образуемых земельных участков
	Границы зон временных земельных участков, зарегистрированных в ЕГРН, в отношении которых предполагается снятие с учета, в связи с истечением срока
	Границы зон земельных участков, зарегистрированных в ЕГРН, в отношении которых предполагается изъятие для государственных или муниципальных нужд
	Границы зон образуемых земельных участков путем раздела
	Граница земельных участков по сведениям ЕГРН
71:12-030211:103	Кадастровый номер земельного участка
	Граница кадастрового деления
71:12-030402	Номер кадастрового квартала
35 ●	Образованная поворотная точка границы проектируемого земельного участка
36 ●	Обозначение поворотной точки образуемой части земельного участка, зарегистрированного в ЕГРН, в отношении которых предполагается снятие с учета
36 ●	Обозначение поворотной точки образуемой части земельного участка, зарегистрированного в ЕГРН, в отношении которых предполагается изъятие
36 ●	Образованная поворотная точка границы проектируемого земельного участка, образуемого путем раздела
<u>:341(2)</u> 1 550,3	Обозначение образуемого земельного участка Площадь образуемого земельного участка
<u>111:434(2)</u> 550	Обозначение земельного участка, в отношении которого предполагается снятие с учета Площадь земельного участка
<u>111:34(2)</u> 550	Обозначение земельного участка, в отношении которого предполагается изъятие Площадь земельного участка
<u>111:434(2)</u> 550	Обозначение образуемого земельного участка путем раздела Площадь образуемого земельного участка
	Граница красных линий

					2020.00912-СП1-ПМТ1				
					«Реконструкция автодороги ул. Ложевая, включая пересечение с автодорогами по ул. Металлургов и Восточный обход в муниципальном образовании г. Тула»				
Изм.	Колуч.	Лист	№ док.	Подпись	Дата	Этап 1	Стая	Лист	Листов
							п	3	
Разраб.	Трущелева					Основной чертеж проекта межевания территории М 1:1000		АРХИТЕКТУРНО-ПРОЕКТОНОЕ БЮРО	
Проверил	Фалеева								
Н.контр.	Фалеева								

Линия совмещения л.2 л.3

Л.2
Л.1
Линия совмещения



Условные обозначения

Обозначение	Наименование
	Границы зон образуемых земельных участков
	Граница земельных участков по сведениям ЕГРН
71:12:030211:103	Кадастровый номер земельного участка
	Граница кадастрового деления
71:12:030402	Номер кадастрового квартала
35 ●	Образованная поворотная точка границы проектируемых земельных участков
:341(2) 1550,3	Обозначение образуемого земельного участка Площадь образуемого земельного участка
	Граница красных линий

Изм.	Колуч.	Лист	№ док.	Подпись	Дата
Разраб.	Трущелева				
Проверил	Фалева				
Нконтр.	Фалева				

20200912-СП1-ПМ11

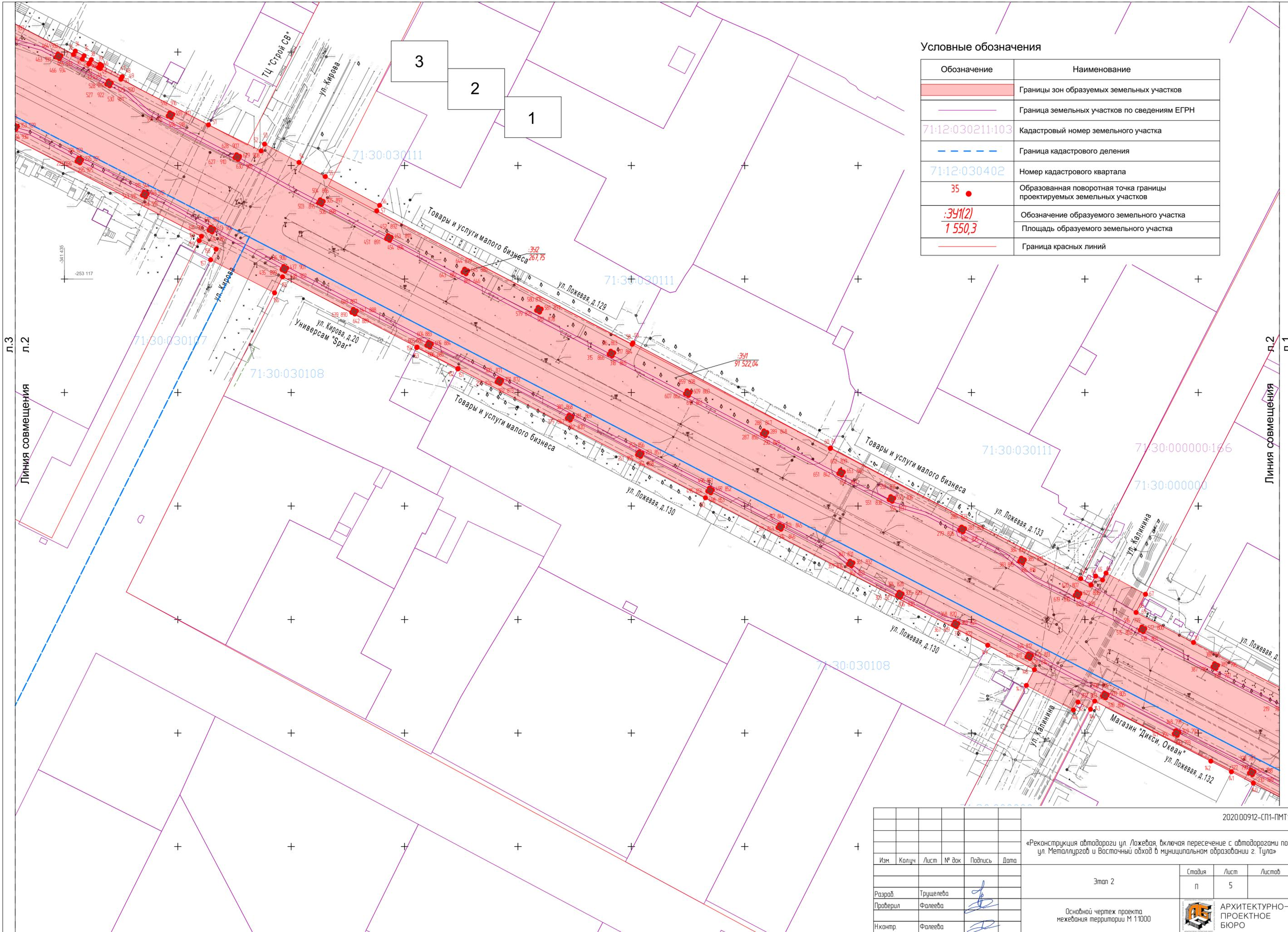
«Реконструкция автодороги ул. Ложевая, включая пересечение с автодорогами по ул. Металлургов и Восточный отход в муниципальном образовании г. Тула»

Этап 2

Основной чертёж проекта межевания территории М 1:1000

Стадия	Лист	Листов
п	4	

АРХИТЕКТУРНО-ПРОЕКТНОЕ БЮРО



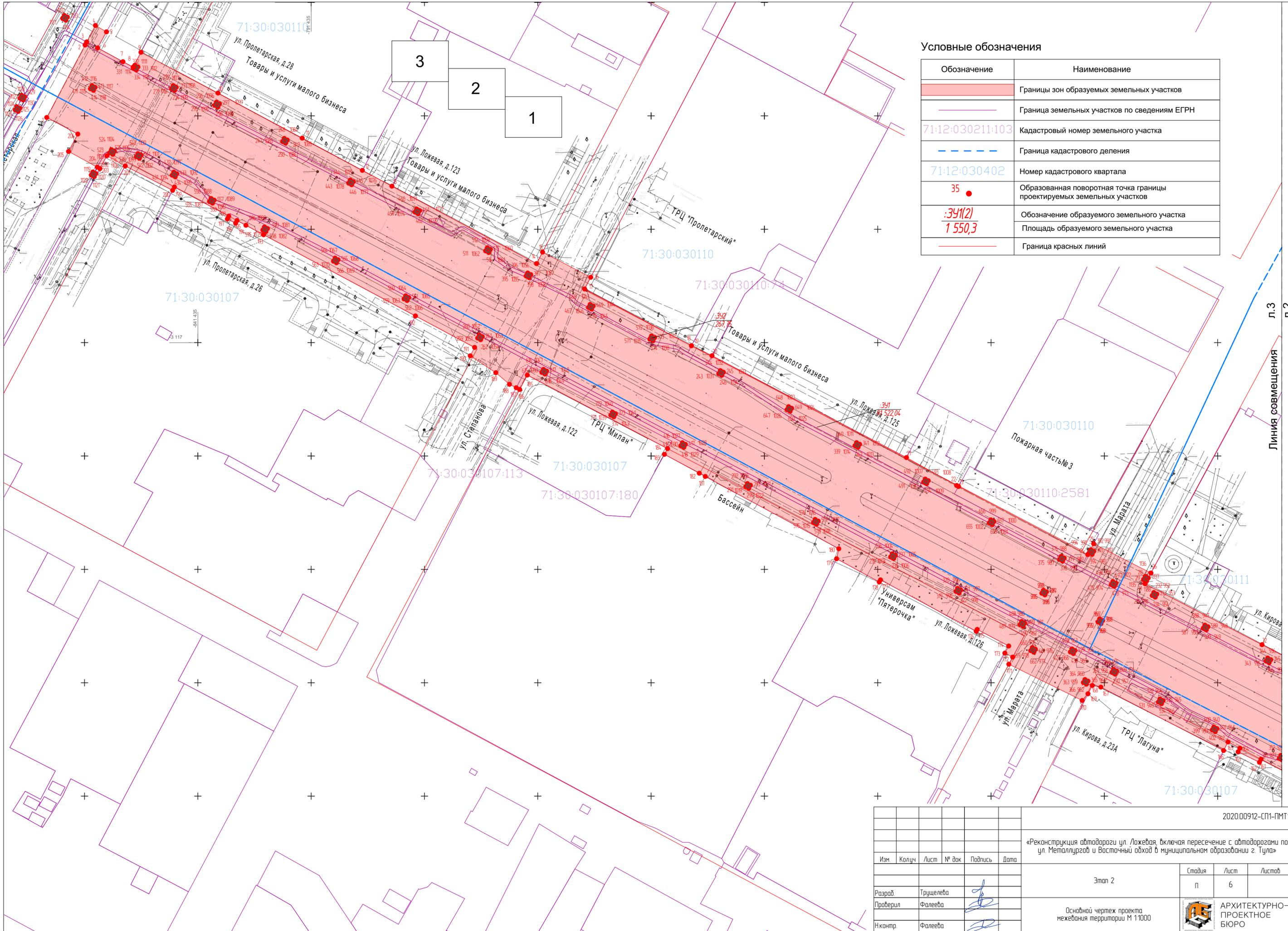
Условные обозначения

Обозначение	Наименование
	Границы зон образуемых земельных участков
	Граница земельных участков по сведениям ЕГРН
71:12:030211:103	Кадастровый номер земельного участка
	Граница кадастрового деления
71:12:030402	Номер кадастрового квартала
35 ●	Образованная поворотная точка границы проектируемых земельных участков
$\frac{.391(2)}{1\ 550,3}$	Обозначение образуемого земельного участка Площадь образуемого земельного участка
	Граница красных линий

л.3
л.2
Линия совмещения

л.2
л.1
Линия совмещения

					2020.00912-СП1-ПМ11		
					«Реконструкция автодороги ул. Ложевая, включая пересечение с автодорогами по ул. Металлургов и Восточный обход в муниципальном образовании г. Тула»		
Изм.	Колуч.	Лист	№ док.	Подпись	Дата	Этап 2	
						Стация	Лист
						п	5
Разраб.	Трущелева					Основной чертеж проекта межевания территории М 1:1000	
Проверил	Фалева					АРХИТЕКТУРНО-ПРОЕКТНОЕ БЮРО	
Н.контр.	Фалева						



Условные обозначения

Обозначение	Наименование
	Границы зон образуемых земельных участков
	Граница земельных участков по сведениям ЕГРН
71:12:030211:103	Кадастровый номер земельного участка
	Граница кадастрового деления
71:12:030402	Номер кадастрового квартала
35 ●	Образованная поворотная точка границы проектируемых земельных участков
$\frac{.391(2)}{1550,3}$	Обозначение образуемого земельного участка Площадь образуемого земельного участка
	Граница красных линий

Л.3
Л.2
Линия совмещения

					20200912-СП1-ПМ11				
					«Реконструкция автодороги ул. Ложевая, включая пересечение с автодорогами по ул. Металлургов и Восточный обход в муниципальном образовании г. Тула»				
Изм.	Колуч.	Лист	№ док.	Подпись	Дата	Этап 2	Стая	Лист	Листов
						п	п	6	
Разраб.		Трущелева				Основной чертёж проекта межевания территории М 1:1000	АРХИТЕКТУРНО-ПРОЕКТНОЕ БЮРО		
Проверил		Фалеева							
Нконтр.		Фалеева							